

جمهورية مصر العربية



رَأْسِيَّةُ الْجُمْهُورِيَّةِ

الجريدة الرسمية

الثمن ١٥ جنيهاً

السنة السادسة والستون	الصادر في ١٧ جمادى الآخرة سنة ١٤٤٤ هـ الموافق (١٠ يناير سنة ٢٠٢٣ م)	العدد الأول مكرر (أ)
--------------------------	--	-------------------------

قرار رئيس مجلس الوزراء

رقم ٩٠ لسنة ٢٠٢٣

رئيس مجلس الوزراء

بعد الاطلاع على الدستور ؛

وعلى قانون نظام الإدارة المحلية الصادر بالقانون رقم ٤٣ لسنة ١٩٧٩
ولائحته التنفيذية ؛

وعلى القانون رقم ١٠ لسنة ١٩٩٠ بشأن نزع ملكية العقارات للمنفعة العامة
ولائحته التنفيذية ؛

على قرار رئيس الجمهورية رقم ٢٧٩ لسنة ٢٠١٨ بالتفويض فى بعض الاختصاصات ؛
وعلى قرار رئيس مجلس الوزراء رقم ٣٠٢٨ لسنة ٢٠٢١ باعتبار مشروع تطوير
محور ٢٦ يوليو وإنشاء محاور مرورية متصلة به فى نطاق محافظة الجيزة من أعمال
المنفعة العامة ؛

وعلى قرار رئيس مجلس الوزراء رقم ١٧٨٨ لسنة ٢٠٢٢ باستبدال الخرائط
وجداول الإحداثيات المرفقة بهذا القرار بالخرائط والإحداثيات المرفقة بقرار رئيس

مجلس الوزراء رقم ٣٠٢٨ لسنة ٢٠٢١ المشار إليه ؛

وبناءً على ما عرضه وزير التنمية المحلية ؛

قرر:

(المادة الأولى)

يُعتبر من أعمال المنفعة العامة مشروع تطوير محور ٢٦ يوليو والمحاور المتصلة
به فى النطاق المحصور بين طريق القاهرة / الإسكندرية الصحراوى غرباً حتى نهر النيل
شرقاً داخل الحدود الإدارية لمحافظة الجيزة .

(المادة الثانية)

يستولى بطريق التنفيذ المباشر على العقارات اللازمة لتنفيذ المشروع المشار إليه فى المادة السابقة ، والمبين موقعها وحدودها وأسماء ملاكها الظاهرين بالمذكرة الإيضاحية والخرائط المساحية والكشوف المرفقة .

(المادة الثالثة)

يلغى ما يخالف أحكام هذا القرار .

(المادة الرابعة)

ينشر هذا القرار فى الجريدة الرسمية .

صدر برئاسة مجلس الوزراء فى ١٧ جمادى الآخرة سنة ١٤٤٤ هـ

(الموافق ١٠ يناير سنة ٢٠٢٣) .

رئيس مجلس الوزراء

دكتور/ مصطفى كمال مدبولى

وزارة التنمية المحلية

مذكرة إيضاحية

لمشروع قرار رئيس مجلس الوزراء

بإضفاء صفة النفع لمشروع تطوير محور ٢٦ يوليو

وإنشاء محاور مرورية متصلة به لصالح محافظة الجيزة

فى النطاق المحصور من طريق القاهرة إسكندرية الصحراوى غرباً

حتى نهر النيل شرقاً داخل الحدود الإدارية لمحافظة الجيزة

رقم ٩٠ لسنة ٢٠٢٣

أتشرف بعرض الآتى :

صدر قرار السيد الدكتور رئيس مجلس الوزراء رقم ٣٠٢٨ لسنة ٢٠٢١ باعتبار مشروع تطوير محور ٢٦ يوليو وإنشاء محاور مرورية متصلة به فى النطاق المحصور من طريق القاهرة إسكندرية الصحراوى غرباً حتى نهر النيل شرقاً داخل الحدود الإدارية لمحافظة الجيزة .

كما صدر قرار السيد الدكتور رئيس مجلس الوزراء رقم ١٧٨٨ لسنة ٢٠٢٢ باستبدال الخرائط والإحداثيات الخاصة بالمشروع ليصبح المسار وفقاً للخرائط والإحداثيات المرفقة بهذا القرار .

ورد كتاب الأمانة العامة لوزارة الدفاع متضمناً إضافة جزء جديد إلى مشروع المنفعة العامة المشار إليه الأمر الذى يتطلب إضفاء صفة النفع العام على هذا الجزء الجديد .

ورد كتاب محافظة الجيزة رقم (٣) المؤرخ ٣/١/٢٠٢٣ مرفقاً به مذكرة إيضاحية

تتضمن طلب المحافظة تقرير صفة النفع العام على كامل مسار مشروع محور ٢٦ يوليو

والمحاور المتصلة به فى النطاق المحصور من طريق القاهرة إسكندرية الصحراوى غرباً حتى نهر النيل شرقاً داخل الحدود الإدارية لمحافظة الجيزة ومنها والخاص بميدان سفنكس والمطالع والمنازل المحيطة به وذلك طبقاً لكشوف الملاك الظاهرين الوارد بكتاب المحافظة المشار إليه والاستيلاء على الأراضى والعقارات بطريق التنفيذ المباشر .

وحيث يتطلب الأمر استصدار قرار جديد بتقرير صفة النفع العام على كامل مسار المشروع شامل الجزء المضاف طبقاً لآخر رفع مساحى على الطبيعة بحسب التشغيل الفعلى للمشروع وإلغاء ما يخالف أحكام هذا القرار .

وحيث انتهت مديرية المساحة بالجيزة من إعداد كشوف حصر الملاك الظاهرين والخرائط المساحية لكامل المشروع بما فيه الجزء المضاف .

ومحافظة الجيزة على استعداد لدفع التعويضات النهائية التى تنتهى إليها لجنة تقدير التعويضات المشكلة طبقاً للمادة السادسة من القانون رقم ١٠ لسنة ١٩٩٠ حيث أرفق بالأوراق كشوف بأسماء الملاك الظاهرين للعقارات والأراضى المطلوب نزع ملكيتها ، والاستيلاء عليها بطريق التنفيذ المباشر .

ولما كان مشروع تطوير محور ٢٦ يوليو وكذا إنشاء محاور مرورية متصلة به لصالح محافظة الجيزة يحقق نفعاً عاماً لأهالى المحافظة الأمر الذى يتطلب اتخاذ الإجراءات اللازمة لتقرير هذه الصفة له والاستيلاء بطريق التنفيذ المباشر على الأراضى والعقارات اللازمة .

لذلك وإعمالاً لأحكام القانون رقم ٤٣ لسنة ١٩٧٩ بشأن نظام الإدارة المحلية والقوانين المعدلة له ولائحته التنفيذية والقانون رقم ١٠ لسنة ١٩٩٠ وتعديلاته بشأن نزع ملكية العقارات للمنفعة العامة ولائحته التنفيذية .

فقد أعد مشروع القرار المرفق والمتضمن إلغاء ما يخالفه من أحكام .
برجاء - فى حالة الموافقة - التوجيه بإصداره .

وزير التنمية المحلية

لواء/ هشام عبد الغنى آمنة



المطابق لأبواب الأمانة العامة
صورة الكارثونية لإيطاليا عند التناول

٥/٤

تطبيق الملائح الظاهريين لموضوع ترسيمة محضر 26 يناير

قائمة الترسيمية العامة للتسوية
مترتبة الترسيمية بالجدول
ملاك الملاكات

الترسيمات	الوصف	الاسم	المساحة بطنان مربع	المساحة بطنان م ²	المساحة بطنان م ²	الطاقة	الصفحة	التاريخ	الترسيم
M31	ارض زراعية	رواية قسيبة الراجعي عبد الحليمون	1,769,600	0	10	2,653	3	3	1
	حقلية		70,39	0	0	9,695	معاقل مع مشروع 18	تسوية	2
	ارض زراعية		27,92	0	0	3,83	3	3	3
M212	ارض زراعية	محمد بن محمد	169,97	0	0	15,08	3	3	4
	حقلية		96,89	0	0	13,28	3	3	5
			222,41	0	1	5,80	3	3	6
M30	ارض قضاء تيمية التامري	محمد بن محمد والقيس بن محمد والراجعي بن محمد	2,34	0	0	0,32	معاقل مع مشروع 18	تسوية	7
	ارض قضاء تيمية التامري	حسن بن محمد	51,40	0	0	7,06	3	3	8
	حقلية		84,23	0	0	11,53	3	3	9
	ارض قضاء		14,42	0	0	1,98	3	3	10
M30b	ارض قضاء تيمية التامري	حسن بن محمد	14,34	0	0	1,97	معاقل مع مشروع 18	تسوية	11
	ارض قضاء		113,96	0	0	15,63	3	3	12
	ارض قضاء تيمية التامري	محمد بن محمد	18,13	0	0	2,49	معاقل مع مشروع 18	تسوية	13
M30c	ارض قضاء تيمية التامري	محمد بن محمد	10,68	0	0	1,45	معاقل مع مشروع 18	تسوية	14
	حقلية		156,09	0	0	21,27	3	3	15
	ارض قضاء		20,70	0	0	2,84	3	3	16
M30d	ارض قضاء تيمية التامري	احمد محمد بن محمد	12,22	0	0	1,66	معاقل مع مشروع 18	تسوية	17
	حقلية		387,36	0	2	5,12	3	3	18
M32	ارض زراعية	محمد بن محمد	22,32	0	0	3,06	معاقل مع مشروع 18	تسوية	19
	حقلية		35,21	0	0	4,83	3	3	20
	ارض زراعية		278,45	0	1	13,77	3	3	21
	حقلية		4,56	0	0	0,63	3	3	22
M33	ارض زراعية	محمد بن محمد	7,51	0	0	1,03	معاقل مع مشروع 18	تسوية	23

مجلس
الولاية
الجزائرية

محمد بن محمد
رئيس المجلس

محمد بن محمد
رئيس المجلس

محمد بن محمد
رئيس المجلس

تختلف الملاكات الطائرتين لمطروح 26 وناير

١٧

الجهة المصرية العامة المسماة
مطوية الصناعة والمطوح
مكتب المطوحات

التملكات	الوصف	الاسم	التملكات	المساحة	الطاقة	الارتفاع	العمق	المساحة
m 34	ارض زراعية	ارض سوسو جباريلق - مستطويك - مطوح بوروك	0	17,280	3	مقابل مع مطوح 18	مصري	24
	ارض الزراعة		0	1,111	3	مقابل مع مطوح 18	مصري	28
	مبنى		0	2,384	3	مقابل مع مطوح 18	مصري	26
	ارض الزراعة		0	0	3	مقابل مع مطوح 18	مصري	27
m 35	ارض الزراعة	مخيم	0	0,711	3	مقابل مع مطوح 18	مصري	28
m 36	ارض الزراعة	مخيم	0	8,154	3	مقابل مع مطوح 18	مصري	29
m 37	ارض الزراعة	مخيم	0	3,200	3	مقابل مع مطوح 18	مصري	30
m 38	ارض الزراعة	مخيم	0	6,255	3	مقابل مع مطوح 18	مصري	31
m 39	مطوح	مخيم	0	8,181	3	مقابل مع مطوح 18	مصري	32
m 40	مطوح	مخيم	0	7,944	3	مقابل مع مطوح 18	مصري	33
	مطوح	مخيم	0	0,539	3	مقابل مع مطوح 18	مصري	34
	مطوح	مخيم	0	2,552	3	مقابل مع مطوح 18	مصري	35
m 41	ارض زراعية	لم يمتلاك	0	4,117	3	مقابل مع مطوح 18	مصري	36
	مبنى		0	2,011	3	مقابل مع مطوح 18	مصري	37
	ارض زراعية		0	12,855	3	مقابل مع مطوح 18	مصري	38
	ارض زراعية		0	20,311	3	مقابل مع مطوح 18	مصري	39
m 42	ارض زراعية	مستطويك - مطوح بوروك	0	3,339	3	مقابل مع مطوح 18	مصري	40
	مبنى		0	8,388	3	مقابل مع مطوح 18	مصري	41
	ارض زراعية		0	20,597	3	مقابل مع مطوح 18	مصري	42
m 43	ارض زراعية	لم يمتلاك	0	4,778	3	مقابل مع مطوح 18	مصري	43
	مطوح		0	1,773	3	مقابل مع مطوح 18	مصري	44
m 44	ارض زراعية	مخيم	0	20,556	3	مقابل مع مطوح 18	مصري	45
	ارض زراعية		0	2,855	3	مقابل مع مطوح 18	مصري	46
m 45	ارض زراعية	مخيم	0	21,030	3	مقابل مع مطوح 18	مصري	47
	ارض زراعية		0	3,044	3	مقابل مع مطوح 18	مصري	48

مخيم
مخيم

مخيم

مخيم

مخيم

كشف السجل العقاري لمشروع تربية سمور 26 يناير

٤٧

الولاية المصرية العامة المسجلة
مديرية المساحة بطهريه
مكتب التطويرات

الصفحة	الوصف	الاسم	المساحة بالقطر			القطعة	الرقم	التسمية	العدد
			ق	ط	م				
m 46	ارض زراعية	جبل عن سمور ابو ظفر	146.38	0	20.34	3 قطر			49
m 47	ارض زراعية	قطر سمور وطلو	8.59	0	7.43	مطابق مع مشروع 18 سمور			50
			8.64	0	1.31	مطابق مع مشروع 18 سمور			51
m29	ارض قطنة	صالح بورت	170.74	0	23.41	35 - 2 قطر			52
			83.60	0	11.46	3 قطر			53
m30a	ارض قطنة	سمور ابو محمد	109.74	0	16.05	3 قطر			54
			10.06	0	1.30	مطابق مع مشروع 18 سمور			55
	تخراج	سنة ٢٠٢١	67.61	0	9.27	3 قطر			56
									57

قطر السمور لعدد 16

ابو دوايك

البحر



٧

كافة فئات العاملين بالقطاع أربعة عشر 26 يناير

هيئة تنفيذية على المستوى
مؤوية تنفيذية بالهيئة
مكتب الخدمة مع

م	المركز	التسمية	المؤخر	الوظيفة	المستحقات		الاسم	الوصف	الملاحظات
					س	ف			
31					0.39	0	177.90	م	
32					15.00	0	109.36	م	رواق على صالون المؤتمرات
33					11.51	0	299.58	م	مكتب مدير
34					16.95	0	123.63	م	مكتب مدير
35					10.68	0	601.02	م	مكتب مدير
36					4.74	1	209.61	م	مكتب مدير
37					2.68	2	369.47	م	مكتب مدير
38					1.00	0	11.57	م	مكتب مدير
39					11.07	0	69.74	م	مكتب مدير
40					5.99	0	37.54	م	مكتب مدير
41					1.31	0	9.63	م	مكتب مدير
42					1.59	0	11.59	م	مكتب مدير
43					0.65	0	4.75	م	مكتب مدير
44					5.19	0	37.84	م	مكتب مدير
45					3.54	0	25.64	م	مكتب مدير
46					10.52	0	75.72	م	مكتب مدير
47					8.91	0	95.01	م	مكتب مدير
48					11.47	0	89.66	م	مكتب مدير
49					0.69	0	62.72	م	مكتب مدير
50					2.33	0	17.01	م	مكتب مدير
51					6.08	0	44.31	م	مكتب مدير
52					5.98	0	43.61	م	مكتب مدير
53					2.47	0	18.02	م	مكتب مدير
54					1.08	0	113.67	م	مكتب مدير
55					1.08	0	113.67	م	مكتب مدير
56					11.38	0	92.81	م	مكتب مدير
57					4.06	0	33.27	م	مكتب مدير
58					5.73	0	70.94	م	مكتب مدير
59					11.17	0	81.45	م	مكتب مدير
60								م	

هاجر العلي كراسة لعدد 12
أبو رولان
الوجه

مدير
مدير

مدير

مدير

مدير



مخلافات الحسابات المحسوبة على الميزانية العامة لسنة 2023

الهيئة المحسوبة عليها الميزانية
مخزينة الميزانية العامة
مخزينة الحسابات

م	المركز	التسمية	الوصف	المطابق	المستطوع		المطابق	المطابق	المطابق	المطابق	المطابق
					ب	ب					
61				38	0	10,489	0	0	0	0	0
62				36	0	23,020	0	0	0	0	0
63				132	0	4,580	0	0	0	0	0
64				132	0	2,880	0	0	0	0	0
65				132	0	10,633	0	0	0	0	0
66				132	0	6,177	0	0	0	0	0
67				132	0	5,724	0	0	0	0	0
68				132	0	2,771	0	0	0	0	0
69				34	0	1,980	0	0	0	0	0
70				34	0	5,885	0	0	0	0	0
71				34	0	5,911	0	0	0	0	0
72				34	0	9,333	0	0	0	0	0
73				147	0	2,688	0	0	0	0	0
74				34	0	1,881	0	0	0	0	0
75				34	0	3,582	0	0	0	0	0
76				147	0	6,911	0	0	0	0	0
77				34	0	2,932	0	0	0	0	0
78				34	0	13,111	0	0	0	0	0
79				132	0	0,700	0	0	0	0	0
80				132	0	8,433	0	0	0	0	0
81				34	0	0,960	0	0	0	0	0
82				132	0	8,658	0	0	0	0	0
83				132	0	9,104	0	0	0	0	0
84				132	0	11,000	0	0	0	0	0
85				132	0	6,533	0	0	0	0	0
86				132	0	6,177	0	0	0	0	0
87				132	0	12,112	0	0	0	0	0
88				130	2	3,985	0	2	0	0	0

حاجب اعلى مخزينة لمرارة 12
مخزينة
مخزينة

مخزينة
مخزينة
مخزينة

مخزينة
مخزينة

مخزينة
مخزينة

مخزينة
مخزينة

٢٥

تفصيل الحسابات المحاسبية لبيان الميزانية العامة لسنة 2023

الهيئة العامة للغذاء والدواء
مملكة البحرين
السلطنة

رقم الحساب	الوصف	البيان	المبلغ بالدينارية	عدد	المبلغ بالدينارية	عدد	المبلغ بالدينارية	عدد	المبلغ بالدينارية	عدد	المبلغ بالدينارية	عدد
m 33	رخص تراخيص	مخصص لريادة مشاريع تطوير	348,21	0	23,74	0	130	0	89	0	130	0
m 34	رخص التراخيص	مخصص لريادة مشاريع تطوير	385,69	0	2	4,88	0	2	90	0	130	0
m 37	رخص التراخيص	مخصص لريادة مشاريع تطوير	40,37	0	5,64	0	0	0	91	0	130	0
m 38	رخص التراخيص	مخصص لريادة مشاريع تطوير	491,22	0	19,35	0	2	0	92	0	130	0
m 41	رخص التراخيص	مخصص لريادة مشاريع تطوير	330,01	0	21,25	0	1	0	93	0	130	0
m 42	رخص التراخيص	مخصص لريادة مشاريع تطوير	670,02	0	19,87	0	3	0	94	0	130	0
m 43	رخص التراخيص	مخصص لريادة مشاريع تطوير	21,52	0	2,95	0	0	0	95	0	130	0
m 44	رخص التراخيص	مخصص لريادة مشاريع تطوير	751,64	0	7,06	0	4	0	96	0	130	0
m 45	رخص التراخيص	مخصص لريادة مشاريع تطوير	22,37	0	3,07	0	2	0	97	0	130	0
m 46	رخص التراخيص	مخصص لريادة مشاريع تطوير	383,70	0	2,04	0	0	0	98	0	130	0
m 47	رخص التراخيص	مخصص لريادة مشاريع تطوير	14,06	0	4,03	0	2	0	99	0	130	0
m 48	رخص التراخيص	مخصص لريادة مشاريع تطوير	379,46	0	1,97	0	0	0	100	0	130	0
m 49	رخص التراخيص	مخصص لريادة مشاريع تطوير	14,34	0	19,55	0	1	0	101	0	130	0
m 50	رخص التراخيص	مخصص لريادة مشاريع تطوير	317,55	0	6,07	0	2	0	102	0	130	0
m 51	رخص التراخيص	مخصص لريادة مشاريع تطوير	394,35	0	18,74	0	0	0	103	0	130	0
m 52	رخص التراخيص	مخصص لريادة مشاريع تطوير	136,68	0	0,19	0	0	0	104	0	130	0
m 53	رخص التراخيص	مخصص لريادة مشاريع تطوير	1,401,63	0	9,61	0	0	0	105	0	130	0
m 54	رخص التراخيص	مخصص لريادة مشاريع تطوير	70,10	0	18,91	0	0	0	106	0	130	0
m 48	رخص التراخيص	مخصص لريادة مشاريع تطوير	137,95	0	4,74	0	0	0	107	0	130	0
m 49	رخص التراخيص	مخصص لريادة مشاريع تطوير	34,89	0	10,56	0	1	0	108	0	130	0
m 50	رخص التراخيص	مخصص لريادة مشاريع تطوير	252,07	0	11,64	0	0	0	109	0	130	0
m 51	رخص التراخيص	مخصص لريادة مشاريع تطوير	64,86	0	12,17	0	1	0	110	0	130	0
m 52	رخص التراخيص	مخصص لريادة مشاريع تطوير	253,81	0	14,50	0	0	0	111	0	130	0
m 53	رخص التراخيص	مخصص لريادة مشاريع تطوير	1,05,78	0	20,01	0	0	0	112	0	130	0
m 54	رخص التراخيص	مخصص لريادة مشاريع تطوير	145,90	0	2,34	0	6	0	113	0	130	0
m 55	رخص التراخيص	مخصص لريادة مشاريع تطوير	1,087,27	0	5,07	0	0	0	114	0	130	0
m 56	رخص التراخيص	مخصص لريادة مشاريع تطوير	39,99	0	18,89	0	1	0	115	0	130	0
m 57	رخص التراخيص	مخصص لريادة مشاريع تطوير	312,78	0		0			116	0	130	0

مخصص لريادة مشاريع تطوير

مخصص لريادة مشاريع تطوير

مخصص لريادة مشاريع تطوير

مخصص لريادة مشاريع تطوير

مخصص لريادة مشاريع تطوير

٩

تخلف صاحب المليون المبرمج خمسة مودر 28 بولكو

الهيئة القومية للملكة المسجلة
مدينة العاصمة الإدارية
عقب المودر 28

الملكيات	الوصف	الاسم	المساحه بالمتر مربع	ن ف	ن ط	مساحه	القطعة	المساحه	الرجوع	الرقم	الرقم
m 55	مساحة مودر المودر المودر	شركة مودر المودر المودر	276,277	0	1	13,588	60-48	المساحه	1177		
m 66	المودر المودر	المودر المودر المودر	136,776	0	0	18,775	60-59	المساحه	1188		
	مطبخ		15,668	0	0	2,145	69-45	المساحه	1199		
	مطبخ		12,377	0	0	1,681	69-45	المساحه	1200		
m 57	المودر المودر	مؤسسة مودر المودر	1,802,898	0	10	7,221	69-48	المساحه	1211		
m 58	المودر المودر	مؤسسة مودر المودر	312,245	0	1	18,244	69	المساحه	1222		
m 59	المودر المودر	مؤسسة مودر المودر	1,106,022	0	6	7,659	69	المساحه	1243		
m 6	المودر المودر	مؤسسة مودر المودر	30,000	0	0	4,244	132	المساحه	1244		
m 60	المودر المودر	مؤسسة مودر المودر	429,000	0	2	10,332	69	المساحه	1255		
m 51	المودر المودر	مؤسسة مودر المودر	208,898	0	1	4,855	69	المساحه	1266		
m 52	المودر المودر	مؤسسة مودر المودر	70,359	0	0	9,581	69	المساحه	1277		
	مطبخ		7,732	0	0	1,061	69	المساحه	1288		
m 53	مطبخ	مؤسسة مودر المودر	591,777	0	3	9,144	69	المساحه	1299		
	مطبخ		23,356	0	0	3,200	69	المساحه	1310		
	مطبخ		8,161	0	0	1,121	69	المساحه	1321		
	مطبخ		87,600	0	0	12,071	69	المساحه	1332		
m 64	المودر المودر	مؤسسة مودر المودر	794,448	0	4	7,459	69	المساحه	1343		
m 55	المودر المودر	مؤسسة مودر المودر	184,000	0	1	1,223	69	المساحه	1354		
	مطبخ		12,044	0	0	1,659	69	المساحه	1365		
m 56	المودر المودر	مؤسسة مودر المودر	499,689	0	2	19,281	69	المساحه	1376		
	مطبخ		11,141	0	0	1,452	69	المساحه	1387		
m 67	المودر المودر	مؤسسة مودر المودر	92,101	0	0	12,693	69	المساحه	1398		
	مطبخ		3,175	0	0	0,449	69	المساحه	1409		
m 68	المودر المودر	مؤسسة مودر المودر	16,722	0	0	2,289	69	المساحه	1420		
m 7	المودر المودر	مؤسسة مودر المودر	83,633	0	0	11,399	132	المساحه	1431		
m 8	المودر المودر	مؤسسة مودر المودر	72,327	0	0	9,911	132	المساحه	1442		
m 9	المودر المودر	مؤسسة مودر المودر	61,241	0	0	8,339	132	المساحه	1453		
	المودر المودر	مؤسسة مودر المودر	92,522	0	0	12,689	132	المساحه	1464		
m 28	المودر المودر	مؤسسة مودر المودر	199,701	0	1	3,398	132	المساحه	1475		

مجاهد المودر المودر المودر
المودر المودر

مؤسسة مودر المودر المودر
مؤسسة مودر المودر المودر

مؤسسة مودر المودر المودر
مؤسسة مودر المودر المودر

مؤسسة مودر المودر المودر
مؤسسة مودر المودر المودر

مؤسسة مودر المودر المودر
مؤسسة مودر المودر المودر

١٠

تحت إشراف اللجنة الوطنية للمرجع أروسة سور 26 يناير

الهيئة الوطنية للمرجع أروسة
مجلس المراجعين

المنطقة	الوصف	الاسم	المنوع بالقرع	المنوع بالقرع		المنطقة	العرض	القيمة	المرجع	م
				ل	س					
م31	ريف رابعية	ريف رابعية	1,202.63	0	6	20.90	30	لشن 30	أروسة سور	146
	حجر	حجر	33.73	0	0	4.82	38	لشن 38	أروسة سور	147
	حجر	حجر	334.09	0	1	21.87	24	لشن 24	أروسة سور	148
	صهاريق الترابية	صهاريق الترابية	2,195.21	0	12	13.00	3770	طرح 3770	أروسة سور	149
	صهاريق الترابية	صهاريق الترابية	195.48	0	1	2.76	4378	طرح 4378	أروسة سور	150
	صهاريق الترابية	صهاريق الترابية	214.47	0	1	5.41	182	لشن 182	أروسة سور	151
	لشن الترابية	لشن الترابية	18.42	0	0	2.86	132	لشن 132	أروسة سور	152
	حجر	حجر	67.77	0	0	9.28	147	لشن 147	أروسة سور	153
	حجر	حجر	1,285.44	0	7	8.25	13642	لشن 13642	أروسة سور	154
	حجر	حجر	10.71	0	0	1.47	139	لشن 139	أروسة سور	155
	حجر	حجر	158.36	0	0	21.44	174	لشن 174	أروسة سور	156

حاجر اعالي كروية لمرجع 12

أروسة سور

أروسة سور

١٥

تخلف صاحب الاموال عن التسديد خمسة مئور 28 يناير

قائمة المبررة لخدمة المصلحة
مباركة لخدمة المصلحة
لصاحب المصلحة

المرجع	الوصف	الاسم	القيمة المبررة	القيمة المدفوعة	القيمة المتبقية	العدد	القيمة	العدد	القيمة	العدد	القيمة
m 96	لصاحب المصلحة	بني محمد رواتش	718,89	0	4	2,57	12	12	12	12	27
m 97	لصاحب المصلحة	بني محمد رواتش	127,66	0	0	17,50	12	12	12	12	28
m 98	لصاحب المصلحة	سعود الاحمد عبد القادر	61,18	0	0	8,39	12	12	12	12	29
m 99	تصف المبرور		15,85	0	0	2,17	21	21	21	21	30
m 100	مبنى المبرور مبالغ المصلحة	عبد محمد عبد الرحيم	111,80	0	0	15,33	21	21	21	21	31
	وجبة عظمى	سليمان	947,51	0	5	9,82	12	12	12	12	32



١٣٥
٥٤

كتاب المحلة الطابوق لمشروع لزراعة سمور 26 مايو

الهيئة العمومية لخدمة المسجلة
بمدينة المساهلة بالجزيرة
مكتب المراقبة عام

الملاحظات	الوصف	الاسم	المساحة بالمتر مربع	المساحة بالمتن			القطعة	التاريخ	التسمية	المركز	م
				ل	ع	م					
M 209	ارض زراعية	المساحات ابو اعلم المساحات	216.10	0	1	5.63	مسن 69			1	
M 210	مقابل	ربيع علي السوي	32.66	0	0	4.48	مسن 68			2	
M 74	مياه سطوح حثيثا	زوايا كفي مبروك علي	6.83	0	0	0.94	مسن 64			3	
M 75	قطعة ارض المزرعي	زوايا سيد احمد سيد	156.06	0	0	21.40	مسن 65			4	
M 76	ارض زراعية	سويح و علي مخرمي	140.90	0	0	19.32	مسن 66			5	
	ارض زراعية		598.09	0	3	10.01	مسن 64			6	
	ارض زراعية		814.95	0	5	5.45	مسن 66			7	
	ارض زراعية		402.40	0	2	7.18	مسن 64			8	
	ارض زراعية		903.80	0	5	3.93	مسن 68			9	
	ارض زراعية		74.00	0	0	10.15	مسن 86			10	
	مزرعة		14.29	0	0	1.96	مسن 90			11	
M 77	مزرعة	شعيل فرحات عبد السلام مكرز	5.99	0	0	0.77	مسن 68			12	
M 78	ارض زراعية	لمعان فرحات عبد السلام مكرز	122.62	0	0	18.81	مسن 68			13	
M 83	ارض زراعية	عبد الله و المساحات سميرة المساحات علي	598.73	0	3	5.96	مسن 67			14	
	ارض زراعية		39.40	0	0	5.40	مسن 69			15	

حاجر اهالي بني مجدول نمره 13

ابو رشيد

اوسيج



مخطط الملك الطاهرين لمشروع توسعة محور 26 يوليو

الهيئة المصرية العامة للمساحة
مديرية المساحة بالجيزة
مكتب المشروعات

١٤٠

الامتدادات	الوصف	الاسم	المسطح		المنطقة	الارتفاع	الارتفاع	الارتفاع
			المساحة	الارتفاع				
m 211	قرية	علاء سعود نصر	375.93	0	2	3.55	73	ضمن
m 66	مخاض	سعود مسعد - ربيع حرم - السيد علي السيد ابو طاهر	2.32	0	0	0.32	69	ضمن
m 67	مخاض	رواية صوفي علي مكيور	6.83	0	0	0.94	74	ضمن
m 68	مخاض	علاء سعود نصر سعود	78.34	0	0	10.74	73	ضمن
m 69	قرية	علاء سعود نصر سعود	9.17	0	0	1.26	73	ضمن
m 70	مخاض	علاء سعود نصر سعود	223.64	0	1	6.65	73	ضمن
m 71	مخاض	علاء سعود نصر سعود	11.30	0	0	1.55	73	ضمن
m 72	مخاض	علاء سعود نصر سعود	339.46	0	1	22.54	73	ضمن
m 73	مخاض	علاء سعود نصر سعود	41.38	0	0	5.67	73	ضمن
m 74	مخاض	علاء سعود نصر سعود	591.17	0	3	9.06	73	ضمن
m 75	مخاض	علاء سعود نصر سعود	47.67	0	0	6.52	73	ضمن
			1,106.67	0	6	7.74	73	ضمن
			37.82	0	0	5.19	73	ضمن
			23.40	0	0	3.21	73	ضمن
			1,349.58	0	7	17.05	73	ضمن



رئيس المديرية العامة للمساحة
علاء كريمة

رئيس مكتب المشروعات
علاء كريمة

القائم بالمساحة
علاء كريمة

أبو خطاب بناية 15
أبو رواش
أبو

15/2

كشف الملك الطاهر بن المبروك توشة محضر 26 يوليو

الهيئة المصرية العامة للمساحة
مديرية المساحة بالبحيرة
مكتب المحررات

م	الرقم	الكلية	الموطن	القطعة	من	إلى	المساحة بالمتر مربع	الاسم	الوصف	ملاحظات
1					0	0	1.91		غرة	
2					0	0	1.91		غرة	
3					3	3	1.04		ارض زراعية	
					0	0	0.52		غرة	
					0	0	3.71		غرة	
					0	0	0.22		غرة	
					0	0	5.82		الحد حسن عبد الوهاب	
					0	0	42.47		ارض زراعية	
					0	0	32.97		ارض زراعية	
					4	4	19.33		ارض قضاء	
4					0	0	8.14		عقل	
					0	0	69.36		ارض زراعية	
					0	0	0.87		السراخة	
5					0	0	7.48		ارض زراعية	
					0	0	54.57		ارض زراعية	
					4	4	23.47		ارض زراعية	
					0	0	8.34		ارض زراعية	
6					0	0	1.14		ارض زراعية	
					0	0	96.75		ارض زراعية	
7					0	0	13.13		ارض زراعية	
					0	0	21.28		ارض زراعية	
					0	0	155.20		ارض زراعية	

ابراهيم باشا حليم نمرة 1 قسم ثاني

بني سجون

البرديوم

مهاشم احمد كريمة المساحة بالبحيرة

رئيس القضاة

رئيس مكتب المحررات

القائم بالمساحة

كشف الملاك الظاهري لمشروع توسعة محور 26 يوليو

ملاحظات	الوصف	الإسم	المساحة		المساحة		القطاع	المساحة	الخصائص	التأجيل	المركز	م
			بالمتر المربع	فا	ط	سن						
m 109	ارض زراعية	محمّد قاضي اسماحيل	439,05	0	2	12,20		10	ضمن			1
m 110	ارض زراعية	عبداس الوزيه الشريف	726,38	0	4	3,60		10	ضمن			2
m 111	ارض زراعية	محمد خليفة الشريف	1,896,40	0	10	20,03		10	ضمن			3
m 112	قضاء	الهاب سليمان عبد الرحمن	293,21	0	1	16,20		11	ضمن			4
	ارض زراعية		6,562,84	1	13	14,87		12	ضمن			5
m 113	ارض زراعية	وردية عبد اللطيف عبد الرحمن	448,39	0	2	13,48		مقتطع مع مشروع 18 تصويب				6
m 114	ارض زراعية	مجددي عبد الفتاح خليل	2,289,81	0	13	1,97		14	ضمن			7
m 205	ارض زراعية	محمد مصطفي محمود	22,14	0	0	3,04		10	ضمن			8
	مصرف عربة الشبيبي	منقعة ربي	111,26	0	0	15,26		14	ضمن			9
	شوارع	منقعة طرق	87,53	0	0	12,00		14	ضمن			10

بمقتضى هذا القرار
مؤتمن لاسم الظاهرية المسماة بالمشروع



الوزير المساعد
عبدالله بن محمد بن عبدالمجيد بن عبدالعزيز

رئيس مكتب المشروع
عبدالله بن محمد بن عبدالمجيد بن عبدالعزيز

المكتب الرئيسي
عبدالله بن محمد بن عبدالمجيد بن عبدالعزيز

17

الهيئة العامة للغذاء والدواء
مديرية المنطقة الشرقية
مكتب المشروع

١٨

خلاف الملكيات القائمة في مشروع ترميم مسجد 26 يوليو

الهيئة المصرية العامة المسجلة
مديرية المساحة بالجيزة
مكتب المطرقات

المنطقة	الوصف	الاسم	المساحة بالمتر مربع	المساحة بالقدم			القطعة	الرقم	الوصف	التاريخ	المركز	رقم
				م	ط	د						
m 118	ارض زراعية	محمود ابو دينا	938.88	0	5	8.74	21	ضمن 21				1
			3,058.81	0	17	11.41	22	ضمن 22				2
			28.73	0	0	3.94	مشاكل مع مشروع 18 نصير					3
m 119	ارض زراعية	سليمان (ابن زينة)	172.56	0	0	23.66	23	ضمن 23				4
m 120	ارض زراعية	سيد ابو عجلة	341.18	0	1	22.78	23	ضمن 23				5
			363.33	0	2	1.82	23	ضمن 23				6
m 121	ارض زراعية	عبد القاسم حنظل علي	14.28	0	0	1.96	24	ضمن 24				7
	ارض زراعية		217.13	0	1	5.77	21	ضمن 21				8
m 204	غرفة	عاطي حسن سليم	3.35	0	0	0.46	21	ضمن 21				9
	مصرف السهل	منطقة زوي	88.23	0	0	12.10	مشروع رقم 4371					10
	مصرف كوم برية	منطقة زوي	181.95	0	1	0.95	مشروع رقم 4370					11

١٦

مكتب الملكة الطاهرين لمشاريع اريسة بعدد 28 م ابر

كادية العمرة اقلية المساحة
مديرية المساحة بالجزيرة
مكتب المشورحات

اللاخطات	الوصف	الاسم	المسطح بالمتر المربع	المسطح بقطان			القطعة	المركز التابعية المحروض	المركز	م
				ف	ط	س				
m 115	ارض زراعية	رضي رفاص الشهيبي	3,203.62	0	18	11.38	ضمن 24-27	الجزيرة	1	
m 116	ارض زراعية	محمود ابو بيانا - حسن ابو بيانا	1,209.96	0	6	21.90	ضمن 24	الجزيرة	2	
m 117	ارض زراعية	طله ابو ناصر	2,349.80	0	13	10.19	ضمن 21-24	الجزيرة	3	

١٠/١

تأليف المصنف القائم على المشروع أو نسبة حقوقه 28 بالمائة

الهيئة السعودية العامة للتمهنة
مطوية التمهنة بالجزيرة
مكتب المطورين

ملاحظات	الوقت	الاسم	المبلغ المقتضى	المبلغ الملائم		القيمة	التصنيف	الاسم	الرقم	الرقم
				ك	ط					
M 121	الخدمات الزراعية	عبد الحكيم مطير عبد	5,552.79	1	7	47,308	مخمس	19	مخمس	25
			3,192.73	0	18	5,771	مخمس	34	للشؤون والشؤون العامة	
M 122	الخدمات الزراعية	كمال عبد طالب	1,290.38	0	7	8,993	مخمس	26		





على المذيع التاليفين المبروكين خمسة موراد 26 يناير

الهيئة العامة للغذاء والدواء
مديرية الصحة بالجزيرة
مكتب المذيعين

اللائحة	الوصف	الاسم	المذيع	المذيع		القطعة	المساحة	المساحة و التاليفين	المساحة	المساحة
				ل	ط					
M 123	شقة مسكونة	عبد الحكيم مشرف ابو سليمان	127.75	0	17.52	37	مسكن	المساحة و التاليفين ٥٩	١	
M 124	ارض زراعية	عبد الحكيم مشرف ابو سليمان	1,311.54	0	14.33	43-39-38	مسكن		2	
M 125	ارض زراعية	ولادة سعد السيد	2,057.56	0	19.51	39-38	مسكن		3	
M 126	ارض زراعية	ولادة سعد السيد	194.78	0	2.71	39-38	مسكن		4	
M 127	ارض زراعية	ولادة سعد السيد	1,147.57	0	13.35	49	مسكن		5	
M 128	ارض زراعية	ولادة سعد السيد	1,123.53	0	10.07	51-50-48	مسكن		6	
M 129	ارض زراعية	مجدد علي احمد	1,467.17	0	8.17	94	مسكن		7	
M 130	ارض زراعية	مجدد علي احمد	21.23	0	2.91	51-48	مسكن		8	
M 131	ارض زراعية	عبد الحكيم عبد التاليفين	1,709.85	0	18.45	48	مسكن		9	
	ارض زراعية	مطلقة ليد	487.70	0	18.87	مطروحة رقم 3762			10	
	ارض زراعية	مطلقة ليد	116.80	0	16.02					

مجلس المذيعين
مجلس المذيعين
مجلس المذيعين

رئيس المجلس
مجلس المذيعين

رئيس مكتب المذيعين
مجلس المذيعين

القائم بالمصنوع
مجلس المذيعين



٤٢

خلف المسح الثانيين المشروع أوسمة جدول 26 يناير

الهيئة العمومية العامة المسماة
مخزنية المساحة بطوار
مكتب المشروع

ملاحظات	الوصف	الاسم	المسح بالمتري المربع	المسح بالقدم			القطعة	الحواف	التسمية	المركز	م
				القدم	القدم	القدم					
m 130	ارض زراعية	سلي مسعود طه امين	14,14	0	0	1,94	38	ضمن			1
m 131	ارض زراعية	عبد عبد المنعم عبد العالبي	5,98	0	0	0,82	38	ضمن			2
m 132	ارض زراعية	سلي مسعود طه امين	1,082,34	0	6	4,41	4	ضمن			3
m 133	ارض زراعية	مكرم حسين طاهر	4,704,90	1	2	21,12	4	ضمن			4
m 134	ارض زراعية	هيام قطي السيد احمد الرشيداني	2,288,39	0	13	1,77	6-5	ضمن			5

٥٣١
٢٠٢٣

كشف المبالغ الظاهريين لمخروج ترميمه محفل 26 يونيو

ملاحظات	الوصف	الاسم	المبلغ بغير الترتيب	المستحقات بالآلاف			اللقبة	الصفحة	المرکز	م
				ل	ب	م				
٣٣ 135	الضمان لاجه	حظي محمود علي ابراهيم مزعلق	212,440	0	1	5,12	٥2	صفحة	1	
٣٣ 138	الضمان لاجه	حكيم حسين شلتن	206,71	0	1	4,34	٥2	صفحة	2	
٣٣ 137	الضمان لاجه	محمد حسين احمد حود	329,89	0	1	21,23	54-53	صفحة	3	
٣٣ 138	الضمان لاجه	عبدالمطلب نصر عبدالمطلب	1,039,68	0	5	22,66	55-54	صفحة	4	
٣٣ 139	الضمان لاجه	سكرة حسين عبدالمطلب شلتن	2,590,23	0	14	19,16	57-56	صفحة	5	
	مصرف التوظيف	بنظمة لى	789,73	0	4	12,28	59	صفحة	6	
٣٣ 141	ارض قضيه	صحن علي علي القضي	27,40	0	0	3,76	59	صفحة	7	
				إجمالي			١٣٥٠٠٠٠			

مجلس أمن مديرية المصلحة بالجيزة

عبدالمطلب نصر عبدالمطلب

علي زاهر

عبدالمطلب نصر عبدالمطلب



٤٥

على صاحب المخطط رقم 26 تاريخ

جريدة الرسمية العدد ١ لسنة
٢٠٢٣
مجلس الوزراء

ملاحظات	الوصف	الاسم	المساحة والمساحة المخطط	المساحة			القطعة	المقطع والقطعة لمرحلة B قسم ثاني	الارتفاع	العمق
				المساحة	المساحة	المساحة				
	ارض اضمح		256.39	0	1	11.16				
	مطبخ	صين عدو عدو الثاني	124.77	0	0	17.11	3			
	مصرف السمكة صومالي	مشروع 388 نين	522.75	0	2	23.68	11			
	ارض الرابية	مطبخ طاعة مباح بوبه	582.50	0	3	5.13	12-11			
	مصرف الترابي	مطبخ نين	5.02	0	0	0.69	4-3			
	الارض الاصغر	مطبخ نين	119.91	0	0	16.44	12			

٤٥

٤٧٦

الملك محمد السادس ملك المغرب 26 يناير 2023

الملكة لeticia ابنة الملكة الراحلة
مديرة المندوبية الجهوية
مجلس المندوبين

رقم	المنطقة	البلديات	الاسم	المساحة بالهكتار		الخطية	التقسيم	البلديات	رقم
				م	ب				
1	مدينتي	مدينتي	مدينتي	37,056	0	5,038	مدينتي 13,8	1	1
2	مدينتي	مدينتي	مدينتي	1,837,21	0	18,728	مدينتي 13,8	2	2
3	مدينتي	مدينتي	مدينتي	156,34	0	21,44	مدينتي 18	3	3
4	مدينتي	مدينتي	مدينتي	1,821,99	0	18,659	مدينتي 17-18	4	4
5	مدينتي	مدينتي	مدينتي	25,82	0	3,50	مدينتي 18	5	5
6	مدينتي	مدينتي	مدينتي	1,830,57	0	11,00	مدينتي 18-17-16	6	6
7	مدينتي	مدينتي	مدينتي	3,117,85	0	17	مدينتي 18-17-16	7	7
8	مدينتي	مدينتي	مدينتي	1,264,22	0	8,09	مدينتي 15	8	8
9	مدينتي	مدينتي	مدينتي	2,080,83	0	13,48	مدينتي 25	9	9
10	مدينتي	مدينتي	مدينتي	3,709,83	0	21	مدينتي 4,13	10	10
11	مدينتي	مدينتي	مدينتي	47,51	0	6,51	مدينتي 47	11	11
12	مدينتي	مدينتي	مدينتي	1,231,29	0	1,10	مدينتي 47-43-41	12	12
13	مدينتي	مدينتي	مدينتي	1,958,35	0	4,52	مدينتي 48-47-46	13	13
14	مدينتي	مدينتي	مدينتي	2,925,96	0	16	مدينتي 45-44	14	14
15	مدينتي	مدينتي	مدينتي	1,347,81	0	7	مدينتي 44	15	15
16	مدينتي	مدينتي	مدينتي	39,84	0	5,44	مدينتي 14	16	16
17	مدينتي	مدينتي	مدينتي	189,84	0	23,26	مدينتي 13	17	17
18	مدينتي	مدينتي	مدينتي	211,84	0	5,02	مدينتي 31	18	18
19	مدينتي	مدينتي	مدينتي	73,41	0	10,07	مدينتي 25	19	19
20	مدينتي	مدينتي	مدينتي	44,29	0	6,07	مدينتي 47	20	20

تاريخ: 26 يناير 2023

مدينتي

مدينتي

مدينتي

مدينتي

١٧

كلية الملك سعود بن عبدالعزيز للعلوم والتقنية - ص.ب. ٢٦٨٠ الرياض

الهيئة العامة للغذاء والدواء
مديرية التفتيش بالمملكة العربية السعودية
مكتب التطوير والتدريب

الملاحظات	الوصف	الاسم	المساحة بالمتر مربع	المساحة بالقطر		القطعة	المرکز التامية الجغرافية	م
				ل	ط			
	مصرف الصرف	مملكة روم	87.87	0	0	21.05	21 ضمن	1
m 160 m 161	ارض زراعية	ميد تطير على طريقه الصحراوية بمصرف صرف على	3,306.28	0	48	21.34	48 ضمن	2
m 159	ارض زراعية	امد على حوزة قبية	2,762.51	0	15	18.78	48 ضمن	3
m 158	ارض زراعية	على حوزتين و سعة على و الحوزة	2,105.56	0	12	0.70	40 ضمن	4
m 157	شبكة محلول ارض زراعية	امد على حوزة احد قبية	150.03	0	0	20.57	48 ضمن	5
			253.58	0	1	10.77	48 ضمن	
m 156	ارض زراعية	والة تطير على الطريق على الطريق	997.33	0	5	16.75	48 ضمن	6
m 155	ارض زراعية	مطير 1 على حوزة احد قبية حوزة احد قبية	6,878.40	1	15	7.27	47 ضمن	7
m 162	ارض الضيف	مطير زراعي على	124.87	0	0	16.68	34 ضمن	8

٤٧٨

تخلف المالك القانوني لمشروع تربية سمك 26 يوليو

الهيئة المصرية العامة للسياحة
مديرية السياحة بحلوان
مكتب المشروعات

الملاحظات	توصيف	الاسم	المساحة بالمتر مربع	المساحة بـ			القطعة	الحدود	التأهيلية	التوزيع	رقم
				ل	ط	م					
b 93	ارض زراعية	ابراهيم حسن سليمان	259,88	0	1	11,63	307 فسخ				1
	ارض زراعية		1,315,01	0	7	42,31	194 فسخ				2
b 94	ارض زراعية	العبد السيد مهران	545,45	0	3	2,79	313-194 فسخ				3
b 95	ارض زراعية	مروان و مظهر و كرم السيد مهران	621,02	0	3	13,15	315-49-48 فسخ	الحدود غير واضحة 2			4

٤٩

الهيئة العمومية الوطنية للتخطيط
مخبرية المساحة والجغوية
مكتب المشروع على

كشف الملاك الظاهري للمشروع ترميمية محور 26 بوليف

البلديات	الوصف	الرقم	المساحة طبق البيانات	المساحة الظاهرة		المساحة المسجلة	المساحة المسجلة	المساحة المسجلة	المساحة المسجلة	المساحة المسجلة	المساحة المسجلة	المساحة المسجلة	المساحة المسجلة	المساحة المسجلة	المساحة المسجلة	المساحة المسجلة	المساحة المسجلة	المساحة المسجلة
				ب	ط													
K 33	ارض قضاء		122.05	0	0	16.73	38	مسن	43-42	مسن	42	مسن	42	مسن	42	مسن	42	مسن
K 34	ارض الزراعية		103.88	0	0	14.24	35	مسن	43-42	مسن	42	مسن	42	مسن	42	مسن	42	مسن
K 35	ارض وزراعية و ريفي بطنل		5,188.30	1	5	12.86	36-35	مسن	43-42	مسن	42	مسن	42	مسن	42	مسن	42	مسن
K 36	مطبخ		172.31	0	0	23.63	41-40-38	مسن	43-42	مسن	42	مسن	42	مسن	42	مسن	42	مسن
K 36			786.06	0	4	11.78	41-40-38	مسن	43-42	مسن	42	مسن	42	مسن	42	مسن	42	مسن
K 36			143.95	0	0	19.74	مسن	43-42	مسن	42	مسن	42	مسن	42	مسن	42	مسن	42
K 37	ارض زراعية		561.82	0	3	3.86	مسن	43-42	مسن	42	مسن	42	مسن	42	مسن	42	مسن	42
K 38	مطبخ		501.36	0	2	20.74	مسن	43-42	مسن	42	مسن	42	مسن	42	مسن	42	مسن	42
K 38			574.96	0	3	6.84	مسن	43-42	مسن	42	مسن	42	مسن	42	مسن	42	مسن	42
K 39	مطبخ		226.37	0	1	6.90	مسن	43-42	مسن	42	مسن	42	مسن	42	مسن	42	مسن	42
K 39			264.25	0	1	12.23	مسن	43-42	مسن	42	مسن	42	مسن	42	مسن	42	مسن	42
K 40	ارض قضاء		75.34	0	0	10.33	مسن	43-42	مسن	42	مسن	42	مسن	42	مسن	42	مسن	42
K 40			1,564.88	0	8	21.20	مسن	43-42	مسن	42	مسن	42	مسن	42	مسن	42	مسن	42
K 41	مطبخ		396.34	0	2	6.21	مسن	43-42	مسن	42	مسن	42	مسن	42	مسن	42	مسن	42
K 41			688.32	0	3	6.93	مسن	43-42	مسن	42	مسن	42	مسن	42	مسن	42	مسن	42
K 42	ارض زراعية		31.87	0	0	4.37	مسن	43-42	مسن	42	مسن	42	مسن	42	مسن	42	مسن	42
K 42	مطبخ		292.94	0	1	16.17	مسن	43-42	مسن	42	مسن	42	مسن	42	مسن	42	مسن	42



مدير المعهد الوطني للتخطيط
الداخلية
الجمهورية المغربية
الرباط

مدير مكتب المشروع على
الرباط

المقيم بالمساحة
الرباط

الطابقين لعمارة 6
الرباط

٣٦

كشف الملاك الطائرين لمشروع توسعة محور 26 بولبو

الهيئة المصرية العامة للمساحة
مخبرية المساحة بالجيزة
مكتب المشروع

ملاحظات	الوصف	الرقم	المساحة بالمتر مربع	ن	المساحة بالمتر مربع	ن	المساحة بالمتر مربع	ن	المساحة بالمتر مربع	ن	المساحة بالمتر مربع	ن	المساحة بالمتر مربع	ن
	عقل		168.66	0	0	23.14		132	مسن	134		1		
	عقل		53.22	0	0	7.30		134	مسن	20.36		2		
	جيرة	مسور عبد الرحمن محمد عبد الرحمن	148.42	0	0	20.36		134	مسن	134.133-132-93-90-88-86		3		
	ارض زراعية		7.399.27	1	18	6.56		147-88-93-92	مسن	145		4		
	ارض زراعية		5.547.15	1	7	16.61		145	مسن	145		5		
	مدى غير مسقول		201.65	0	1	3.85		145	مسن	145		6		
	مدى غير مسقول		672.01	0	3	20.15		145	مسن	145		7		
	ارض مسطحة مسقولة		545.51	0	3	2.80		145	مسن	145		8		
	ارض مسطحة مسقولة		56.94	0	0	7.67		146	مسن	146		9		
	جودة		306.30	0	1	18.01		146	مسن	146		10		
	مدى		443.15	0	2	12.77		146	مسن	147		11		
	مدى		26.25	0	0	3.80		147	مسن	147		12		
	ارضه تقع الترابية		951.89	0	5	10.52		92-147	مسن	92		13		
	ارض زراعية		22.43	0	0	3.08		92	مسن	92		14		
	ارض زراعية		28.17	0	0	3.86		92	مسن	92		15		
	ارض زراعية		24.16	0	0	3.31		92	مسن	92-147		16		
	ارض زراعية		52.08	0	0	7.14		146	مسن	146		17		
	ارض زراعية		0.08	0	0	0.01		92	مسن	92		18		
	ارضه		1.25	0	0	0.17						19		

الطائرين 6

تأهية
اجابة



مهندس
الطائرين
م. م. م. م.

مهندس مكتب المشروع
م. م. م. م.

م. م. م. م.

٣١

تدقيق الحسابات المحاسبين المحترفين مؤسسة سعودية للتدقيق والمحاسبة

الهيئة المصرية العامة للمحاسبة
مدرسة المحاسبة بالجامعة
مكتب المحاسبين المحترفين

الترتيب	الاسم	الصفة	الجنس	تاريخ الميلاد	الدرجة العلمية	الدرجة المهنية	الدرجة الوظيفية	الدرجة الوظيفية
1	محمد علي حيدر	مدير	م	11-14	3	3	1	1
2	محمد علي حيدر	مدير	م	14-77	3	3	2	2
3	محمد علي حيدر	مدير	م	0-24	3	3	11	3
4	محمد علي حيدر	مدير	م	15-94	3	3	2	4
5	محمد علي حيدر	مدير	م	21-70	3	3	8	5
6	محمد علي حيدر	مدير	م	9-09	3	3	19	6
7	محمد علي حيدر	مدير	م	3-81	4	4	18	7
8	محمد علي حيدر	مدير	م	9-50	4	4	22	8
9	محمد علي حيدر	مدير	م	7-34	4	4	0	9
10	محمد علي حيدر	مدير	م	4-81	4	4	0	10
11	محمد علي حيدر	مدير	م	8-35	4	4	0	11
12	محمد علي حيدر	مدير	م	8-93	4	4	0	12
13	محمد علي حيدر	مدير	م	14-73	4	4	8	13
14	محمد علي حيدر	مدير	م	19-96	4	4	0	14
15	محمد علي حيدر	مدير	م	13-87	4	4	22	15
16	محمد علي حيدر	مدير	م	11-02	4	4	1	16
17	محمد علي حيدر	مدير	م	5-99	4	4	11	17
18	محمد علي حيدر	مدير	م	17-70	4	4	21	18
19	محمد علي حيدر	مدير	م	21-89	4	4	0	19
20	محمد علي حيدر	مدير	م	21-89	4	4	15	20
21	محمد علي حيدر	مدير	م	21-62	4	4	0	21
22	محمد علي حيدر	مدير	م	8-74	4	4	22	22
23	محمد علي حيدر	مدير	م	13-32	4	4	1	23
24	محمد علي حيدر	مدير	م	0-80	4	4	22	24
25	محمد علي حيدر	مدير	م	0-96	4	4	17	25
26	محمد علي حيدر	مدير	م	21-70	4	4	6	26
27	محمد علي حيدر	مدير	م	9-53	4	4	2	27
28	محمد علي حيدر	مدير	م	19-58	4	4	1	28
29	محمد علي حيدر	مدير	م	9-96	4	4	2	29
30	محمد علي حيدر	مدير	م	23-77	4	4	3	30
31	محمد علي حيدر	مدير	م	4-899-27	4	4	1	31

مدير المحاسبين المحترفين

مدير المحاسبين المحترفين

مدير المحاسبين المحترفين

مدير المحاسبين المحترفين

مدير المحاسبين المحترفين

خطيف التملك الظاهريين المتطوعين ترميمه بمعدل 26 مليار دينار

الهيئة العمومية لحماية المستهلكة
العمومية المسماة بالهيئة
مجلس الشارقة عمارة

الامتيازات	الوصف	الاسم	المستطوع بالدين مبالغ	عدد	عدد	القيمة	التاريخ	الاسم	الرقم
K 33	ارض التعمير	ارض بئر صالح الدين	505,14	0	2	21,26	مستأقل مع مشروع 18 ميسر	32	
K 4	مطبخه مع الارض	عبد علي علي علي رزق	204,45	0	1	15,00	3 ميسر	33	
K 4A	ارض الزراعة	احمد عبد الصمد عوده	602,07	0	3	10,55	3 ميسر	34	
K 5	ارض الزراعة	ملاك بوياله	364,16	0	2	1,93	3 ميسر	35	
K 52	مطبخ	كاتب السمان علي	901,46	0	5	3,60	3 ميسر	36	
K 53	مطبخ	كاتب السمان علي	9,97	0	0	1,37	4 ميسر	37	
K 54	مطبخ	ابراهيم عبد الجواد - سوزوك - عبد الصمد السمان	59,98	0	0	8,22	4 ميسر	38	
K 55	مطبخ	عبد ربيع احمد	228,44	0	1	7,32	4 ميسر	39	
K 56	مطبخ	ملاك بوياله و مستأجرة ابراهيم عبد الصمد لور	1,43	0	0	0,20	4 ميسر	40	
K 6	ارض الزراعة	ملاك بوياله و مستأجرة ابراهيم عبد الصمد لور	1,208,35	0	6	21,41	3 ميسر	41	
K 6A	ارض الزراعة	لم يستكمل	105,53	0	0	14,47	3 ميسر	43	
K 7	ارض الزراعة	عبد القوي صانقر و بوياله علي احمد و ابراهيم احمد عبد و القوي صانقر	9,576,24	2	6	17,05	3 ميسر	44	
K 8	ارض الزراعة	عبد صالح صانقر و عبد عبد الصمد و عويان عطية و القوي صانقر	1,168,78	0	6	18,26	3 ميسر	45	
K 9	ارض الزراعة	اسماعيل عيسى و هالة صانقر و رشا كعاب و الهادي صانقر	3,259,76	0	18	14,96	3 ميسر	46	
K10A	ارض الزراعة	لم يستكمل	35,32	0	0	4,84	7 ميسر	47	
m 179	ارض الزراعة	ملاك بوياله و مستأجرة ابراهيم عبد الصمد لور	65,41	0	0	8,97	3 ميسر	48	
m 180	ارض الزراعة	ملاك بوياله و مستأجرة ابراهيم عبد الصمد لور	8,46	0	0	1,16	مستأقل مع مشروع 18 ميسر	49	
m 181	ارض الزراعة	ملاك بوياله و مستأجرة ابراهيم عبد الصمد لور	43,54	0	0	5,97	3 ميسر	50	
m 182	ارض الزراعة	ملاك بوياله و مستأجرة ابراهيم عبد الصمد لور	4,838,20	1	3	15,39	3 ميسر	51	
m 183	ارض الزراعة	ملاك بوياله و مستأجرة ابراهيم عبد الصمد لور	6,32	0	0	1,14	مستأقل مع مشروع 18 ميسر	52	
m 184	ارض الزراعة	ملاك بوياله و مستأجرة ابراهيم عبد الصمد لور	86,88	0	0	11,91	3 ميسر	53	
m 185	ارض الزراعة	ملاك بوياله و مستأجرة ابراهيم عبد الصمد لور	214,26	0	1	5,38	3 ميسر	54	
		عبد علي علي علي	92,06	0	0	12,62	مستأقل مع مشروع 18 ميسر	56	
		عبد علي علي علي	15,69	0	0	2,15	مستأقل مع مشروع 18 ميسر	57	
		احمد صديق ابراهيم علي عويان	1,947,44	0	11	3,02	3 ميسر	58	
		عبد علي علي علي	237,47	0	1	8,56	مستأقل مع مشروع 18 ميسر	59	
		عبد علي علي علي	9,217,51	2	4	15,87	3 ميسر	60	
		الاراضي الزراعية	3,871,65	0	22	2,86	3 ميسر	62	

المستوفى ب

التاريخ
٢٠٢٣

مجلس الشارقة العمومية المسماة بالهيئة

بمصادره

رئيس المجلس

رئيس المجلس

الامين العام

١١٣١
١٤٩

كشف السداد الخاص بالمشروع توسعة محور 26 بولاي

الرقم	الوصف	الكمية	القيمة	العدد	القيمة	العدد	القيمة	العدد	القيمة
1	ارض زراعية	121,442	0	0	16,66	مصرف المياه	30	مصرف المياه	30
2	ارض زراعية	332,63	0	1	21,80	مصرف المياه	30	مصرف المياه	30
3	ارض زراعية	694,62	0	3	23,24	مصرف المياه	30	مصرف المياه	30
4	ارض زراعية	355,62	0	2	0,75	مصرف المياه	30	مصرف المياه	30
5	ارض زراعية	363,98	0	2	1,91	مصرف المياه	30	مصرف المياه	30
6	ارض زراعية	756,99	0	4	7,80	مصرف المياه	30	مصرف المياه	30
7	ارض زراعية	32,90	0	0	4,51	مصرف المياه	30	مصرف المياه	30
8	ارض زراعية	1,226,04	0	7	0,11	مصرف المياه	33	مصرف المياه	33
9	ارض زراعية	4,803,57	1	3	10,65	مصرف المياه	149	مصرف المياه	149
10	ارض زراعية	2,010,80	0	11	11,71	مصرف المياه	159	مصرف المياه	159
11	ارض زراعية	30,91	0	0	4,24	مصرف المياه	149	مصرف المياه	149
12	ارض زراعية	2,103,44	0	12	0,41	مصرف المياه	168	مصرف المياه	168
13	ارض زراعية	35,54	0	0	4,87	مصرف المياه	156	مصرف المياه	156
14	ارض زراعية	428,82	0	2	10,80	مصرف المياه	1	مصرف المياه	1
15	ارض زراعية	5,14	0	0	0,70	مصرف المياه	13,80	مصرف المياه	13,80
16	ارض زراعية	273,65	0	1	7,44	مصرف المياه	3	مصرف المياه	3
17	ارض زراعية	54,24	0	0	7,44	مصرف المياه	3	مصرف المياه	3
18	ارض زراعية	603,76	0	3	10,79	مصرف المياه	3	مصرف المياه	3
19	ارض زراعية	640,40	0	3	2,10	مصرف المياه	3	مصرف المياه	3
20	ارض زراعية	179,25	0	1	0,58	مصرف المياه	313	مصرف المياه	313
21	ارض زراعية	373,23	0	2	3,18	مصرف المياه	12,14	مصرف المياه	12,14
22	ارض زراعية	263,54	0	1	12,14	مصرف المياه	324	مصرف المياه	324
23	ارض زراعية	373,71	0	2	3,24	مصرف المياه	150	مصرف المياه	150

الهيئة المصرية العامة للمساحة
مديرية المساحة بالجيزة
مكتب المحور 26

الرقم 5
ناتجة
الجارية

مهندسة
مهندسة المساحة والمساحة

رئيس القسم
عبدالله طارق

رئيس مكتب المحور 26
عبدالله طارق

مهندس المساحة
عبدالله طارق

١٤٤٤
١٤٤٤

خطف الحاج المالك المالكين المذخورين وتوسعة مصدر 26 بلاو 20

الهيئة العمومية للتأمينات
مديرية التسيمة بالجزيرة
مكتب المذخورين

ملاحظات	الوصف	الاسم	المساحة بالمتري مربع	المساحة بالقدمين			القطعة	الطبيعة المذخور	المرکز التابعة المذخور	م
				ل	ط	م				
M 186	ارض زراعية	وليد حسن	2,736,78	0	16	15,26	3	شخص 3	63	
M 190	ارض زراعية	عصم حسن احمد	28,31	0	0	3,88	3	شخص 3	64	
M 192	ارض زراعية	سلي عطيان	71,06	0	0	9,74	3	شخص 3	65	
	ارض زراعية		4,875,49	1	3	20,51	4	شخص 4	66	
	ارض زراعية		23,81	0	0	3,27	3	شخص 3	68	
M 198	ارض زراعية	السيد عبد النعم و تقيي لقيي و العزولان	58,37	0	0	8,00	3	شخص 3	69	
M 200	ارض زراعية	احمد حسي و محمد سيد و سيدي منصور و راتك السبي و الطارقات	6,995,10	1	15	23,14	3	شخص 3	70	
M 225	ارض زراعية	حسن الشبي	508,23	0	2	21,41	3	شخص 3	71	
M 226	ارض زراعية	ابو بكر صالح الدين	2,202,22	0	12	13,96	7	شخص 7	72	
M 226	عزلة	ابو بكر صالح الدين	9,09	0	0	1,25	7	شخص 7	74	
	مصرف العبيط	مطرفة زكي	2,074,79	0	11	20,49	6	شخص 6	75	
	شارع	مطرفة طلال	26,34	0	0	3,61	4	شخص 4	76	
	مصرف العبيط	مطرفة زكي	1,381,30	0	7	21,40	6	شخص 6	77	

١٦١

تدقيق الحسابات العامة لسنة 2026 المالية

الهيئة العامة للغرفة التجارية
مديرية التفتيش والتدقيق
مكتب التدقيق العام

الرقم	الاسم	الوظيفة	الدرجة	المرتبة	الدرجة	المرتبة	الرقم
b23	إيمان زياينة	معلمة تدريس اللغة العربية	ب23	0	2	21 36	34
b24	إيمان زياينة	معلمة تدريس اللغة العربية	ب24	0	0	5 89	35
b25	إيمان زياينة	معلمة تدريس اللغة العربية	ب25	0	0	14 36	36
b26	إيمان زياينة	معلمة تدريس اللغة العربية	ب26	0	0	4 02	37
b27	إيمان زياينة	معلمة تدريس اللغة العربية	ب27	0	0	9 90	38
b28	إيمان زياينة	معلمة تدريس اللغة العربية	ب28	0	0	3 22	39
b29	إيمان زياينة	معلمة تدريس اللغة العربية	ب29	0	0	7 33	40
b30	إيمان زياينة	معلمة تدريس اللغة العربية	ب30	0	0	5 94	41
b31	إيمان زياينة	معلمة تدريس اللغة العربية	ب31	0	0	14 37	42
b32	إيمان زياينة	معلمة تدريس اللغة العربية	ب32	0	1	10 36	43
b33	إيمان زياينة	معلمة تدريس اللغة العربية	ب33	0	1	3 09	44
b34	إيمان زياينة	معلمة تدريس اللغة العربية	ب34	0	1	11 03	45
b35	إيمان زياينة	معلمة تدريس اللغة العربية	ب35	0	1	5 95	46
b36	إيمان زياينة	معلمة تدريس اللغة العربية	ب36	0	0	1 91	47
b37	إيمان زياينة	معلمة تدريس اللغة العربية	ب37	0	0	13 96	48
b38	إيمان زياينة	معلمة تدريس اللغة العربية	ب38	0	1	16 15	49
b39	إيمان زياينة	معلمة تدريس اللغة العربية	ب39	0	0	7 31	50
b40	إيمان زياينة	معلمة تدريس اللغة العربية	ب40	0	0	12 15	51
b41	إيمان زياينة	معلمة تدريس اللغة العربية	ب41	0	0	4 72	52
b42	إيمان زياينة	معلمة تدريس اللغة العربية	ب42	0	0	3 20	53
b43	إيمان زياينة	معلمة تدريس اللغة العربية	ب43	0	0	8 78	54
b44	إيمان زياينة	معلمة تدريس اللغة العربية	ب44	0	0	2 94	55
b45	إيمان زياينة	معلمة تدريس اللغة العربية	ب45	0	0	7 89	56
b46	إيمان زياينة	معلمة تدريس اللغة العربية	ب46	0	0	17 48	57
b47	إيمان زياينة	معلمة تدريس اللغة العربية	ب47	0	0	6 32	58
b48	إيمان زياينة	معلمة تدريس اللغة العربية	ب48	0	0	13 73	59
b49	إيمان زياينة	معلمة تدريس اللغة العربية	ب49	0	0	13 72	60
b50	إيمان زياينة	معلمة تدريس اللغة العربية	ب50	0	0	11 65	61
b51	إيمان زياينة	معلمة تدريس اللغة العربية	ب51	0	0	12 35	62
b52	إيمان زياينة	معلمة تدريس اللغة العربية	ب52	0	3	15 82	63
b53	إيمان زياينة	معلمة تدريس اللغة العربية	ب53	0	5	14 13	64
b54	إيمان زياينة	معلمة تدريس اللغة العربية	ب54	0	1	12 01	65
b55	إيمان زياينة	معلمة تدريس اللغة العربية	ب55	0	0	6 36	66

مدير مكتب التدقيق العام
إيمان زياينة

رئيس القسم

رئيس مكتب التدقيق العام

مدير مكتب التدقيق العام
إيمان زياينة

مخلف المصالح العامة من المخرج اوتيرة محضر 286 طرابلس

الهيئة العمومية العامة للتسوية
مخيرية القسسية بالجمهورية
مكتب المحاماة و محاسبين

ملاحظات	الوصف	الاسم	المسحوق والمقدار	نوع	القيمة	التاريخ	م
	مطبخ		132.67	0	16.19		66
D44	مضخة مياه المظفر	المضخة مياه المظفر	466.21	0	6.34		67
D45	مضخة مياه المظفر	مضخة مياه المظفر	130.88	0	17.96		68
D46	مضخة مياه المظفر	مضخة مياه المظفر	10.69	0	1.47		69
D47	مضخة مياه المظفر	مضخة مياه المظفر	74.74	0	10.25		70
D48	مضخة مياه المظفر	مضخة مياه المظفر	16.72	0	2.29		71
D49	مضخة مياه المظفر	مضخة مياه المظفر	51.10	0	7.01		72
D50	مضخة مياه المظفر	مضخة مياه المظفر	27.04	0	3.70		73
D51	مضخة مياه المظفر	مضخة مياه المظفر	71.98	0	9.87		74
D52	مضخة مياه المظفر	مضخة مياه المظفر	46.76	0	6.27		75
D53	مضخة مياه المظفر	مضخة مياه المظفر	125.91	0	17.26		76
D54	مضخة مياه المظفر	مضخة مياه المظفر	113.41	0	15.56		77
D55	مضخة مياه المظفر	مضخة مياه المظفر	98.51	0	13.23		78
D56	مضخة مياه المظفر	مضخة مياه المظفر	63.46	0	8.70		79
D57	مضخة مياه المظفر	مضخة مياه المظفر	135.74	0	18.61		80
D58	مضخة مياه المظفر	مضخة مياه المظفر	51.56	0	7.07		81
D59	مضخة مياه المظفر	مضخة مياه المظفر	149.81	0	20.40		82
D60	مضخة مياه المظفر	مضخة مياه المظفر	73.26	0	10.06		83
D61	مضخة مياه المظفر	مضخة مياه المظفر	106.26	0	14.43		84
D62	مضخة مياه المظفر	مضخة مياه المظفر	108.46	0	14.60		85
D63	مضخة مياه المظفر	مضخة مياه المظفر	210.40	0	4.05		86
D64	مضخة مياه المظفر	مضخة مياه المظفر	126.80	0	17.38		87
D65	مضخة مياه المظفر	مضخة مياه المظفر	65.98	0	7.68		88
D66	مضخة مياه المظفر	مضخة مياه المظفر	19.14	0	2.62		89
D67	مضخة مياه المظفر	مضخة مياه المظفر	201.27	1	3.60		90
D68	مضخة مياه المظفر	مضخة مياه المظفر	143.06	0	19.62		91
D69	مضخة مياه المظفر	مضخة مياه المظفر	81.95	0	11.24		92
D70	مضخة مياه المظفر	مضخة مياه المظفر	36.20	0	4.96		93
D71	مضخة مياه المظفر	مضخة مياه المظفر	175.81	0	0.11		94
D72	مضخة مياه المظفر	مضخة مياه المظفر	139.17	0	19.08		95
D73	مضخة مياه المظفر	مضخة مياه المظفر	120.68	0	16.56		96
D74	مضخة مياه المظفر	مضخة مياه المظفر	110.73	0	15.18		97
D75	مضخة مياه المظفر	مضخة مياه المظفر	290.06	0	15.77		98
D76	مضخة مياه المظفر	مضخة مياه المظفر		0			99
D77	مضخة مياه المظفر	مضخة مياه المظفر		1			00

المجموع
المجموع
المجموع

مخلف المصالح العامة من المخرج اوتيرة محضر 286 طرابلس

مخلف المصالح العامة من المخرج اوتيرة محضر 286 طرابلس

مخلف المصالح العامة من المخرج اوتيرة محضر 286 طرابلس

مخلف المصالح العامة من المخرج اوتيرة محضر 286 طرابلس

٣٩

على طبق القانون المعدل وتضمنه جدول 26 بتاريخ 20/01/2023

لجنة الجمعية العامة للمملكة
مخيمه المملكة بالعمارة
مخيم الحجاز - مكة

م.م	الاسم	الجنسية	الجنس	التاريخ	اللقب	الجنس	الجنس	الجنس	الجنس	الجنس
129	بدرية بن عبد الله	سعودية	م	20/01/2023	بدرية بن عبد الله	م	م	م	م	م
130	بدرية بن عبد الله	سعودية	م	20/01/2023	بدرية بن عبد الله	م	م	م	م	م
131	بدرية بن عبد الله	سعودية	م	20/01/2023	بدرية بن عبد الله	م	م	م	م	م
132	بدرية بن عبد الله	سعودية	م	20/01/2023	بدرية بن عبد الله	م	م	م	م	م
133	بدرية بن عبد الله	سعودية	م	20/01/2023	بدرية بن عبد الله	م	م	م	م	م
134	بدرية بن عبد الله	سعودية	م	20/01/2023	بدرية بن عبد الله	م	م	م	م	م
135	بدرية بن عبد الله	سعودية	م	20/01/2023	بدرية بن عبد الله	م	م	م	م	م
136	بدرية بن عبد الله	سعودية	م	20/01/2023	بدرية بن عبد الله	م	م	م	م	م
137	بدرية بن عبد الله	سعودية	م	20/01/2023	بدرية بن عبد الله	م	م	م	م	م
138	بدرية بن عبد الله	سعودية	م	20/01/2023	بدرية بن عبد الله	م	م	م	م	م
139	بدرية بن عبد الله	سعودية	م	20/01/2023	بدرية بن عبد الله	م	م	م	م	م
140	بدرية بن عبد الله	سعودية	م	20/01/2023	بدرية بن عبد الله	م	م	م	م	م
141	بدرية بن عبد الله	سعودية	م	20/01/2023	بدرية بن عبد الله	م	م	م	م	م
142	بدرية بن عبد الله	سعودية	م	20/01/2023	بدرية بن عبد الله	م	م	م	م	م
143	بدرية بن عبد الله	سعودية	م	20/01/2023	بدرية بن عبد الله	م	م	م	م	م
144	بدرية بن عبد الله	سعودية	م	20/01/2023	بدرية بن عبد الله	م	م	م	م	م
145	بدرية بن عبد الله	سعودية	م	20/01/2023	بدرية بن عبد الله	م	م	م	م	م
146	بدرية بن عبد الله	سعودية	م	20/01/2023	بدرية بن عبد الله	م	م	م	م	م
147	بدرية بن عبد الله	سعودية	م	20/01/2023	بدرية بن عبد الله	م	م	م	م	م
148	بدرية بن عبد الله	سعودية	م	20/01/2023	بدرية بن عبد الله	م	م	م	م	م
149	بدرية بن عبد الله	سعودية	م	20/01/2023	بدرية بن عبد الله	م	م	م	م	م
150	بدرية بن عبد الله	سعودية	م	20/01/2023	بدرية بن عبد الله	م	م	م	م	م
151	بدرية بن عبد الله	سعودية	م	20/01/2023	بدرية بن عبد الله	م	م	م	م	م
152	بدرية بن عبد الله	سعودية	م	20/01/2023	بدرية بن عبد الله	م	م	م	م	م
153	بدرية بن عبد الله	سعودية	م	20/01/2023	بدرية بن عبد الله	م	م	م	م	م
154	بدرية بن عبد الله	سعودية	م	20/01/2023	بدرية بن عبد الله	م	م	م	م	م
155	بدرية بن عبد الله	سعودية	م	20/01/2023	بدرية بن عبد الله	م	م	م	م	م
156	بدرية بن عبد الله	سعودية	م	20/01/2023	بدرية بن عبد الله	م	م	م	م	م

مخيم الحجاز - مكة
مخيم المملكة بالعمارة

٣٩

على طبق القانون المعدل وتضمنه جدول 26 بتاريخ 20/01/2023

لجنة الجمعية العامة للمملكة
مخيمه المملكة بالعمارة
مخيم الحجاز - مكة

٤٤٠
٤٤١

عقود الملاك الظاهريين المبرورين في ١٠ يناير سنة ٢٠٢٣

الهيئة العمومية القومية للتسجيل
عمومية التسجيل والقيود
مكتب الظهورات

ملاحظات	الوصف	الاسم	المساح وطول الدورية	القطر	المساحة	القطعة	التفاصيل	التقنية	المرجع
	مظفر	الراحم محمد التاجر عمير	101,7٠٠	٠	٠	٠	٠	٠	
m1777	مظفر	الراحم محمد التاجر عمير	٢٠,3٢٢	٠	٠	٠	٠	٠	
m1778	ارض زراعية	الملك توبك تاجية الوزارية تاجر مساحين ومسجلين بالراحم	٢1٠,٢٢٤	٠	٠	٠	٠	٠	
m178	مظفر	مسجلين بالراحم عمير تاجر مساحين ومسجلين بالراحم	٢١٠,٢٢٤	٠	٠	٠	٠	٠	
m179	ارض زراعية	الملك توبك تاجية الوزارية تاجر مساحين ومسجلين بالراحم	١٧٢,٢٠٩	٠	٠	٠	٠	٠	
	مظفر	مسجلين بالراحم عمير تاجر مساحين ومسجلين بالراحم	١٧٢,٢٠٩	٠	٠	٠	٠	٠	
m179 a	مظفر	مسجلين بالراحم عمير تاجر مساحين ومسجلين بالراحم	٧٢,٢٠٩	٠	٠	٠	٠	٠	
	ارض زراعية	مسجلين بالراحم عمير تاجر مساحين ومسجلين بالراحم	١٠٠,٩٩٥	٠	٠	٠	٠	٠	
m180	ارض زراعية	الملك تاجية الوزارية تاجر مساحين ومسجلين بالراحم	٢١,٢١٤	٠	٠	٠	٠	٠	
m187	ارض زراعية	الملك تاجية الوزارية تاجر مساحين ومسجلين بالراحم	١٠,٥٢٦,٤١	٠	٠	٠	٠	٠	
m188	ارض زراعية	الملك تاجية الوزارية تاجر مساحين ومسجلين بالراحم	٧,٢٨٧,٢٧	٠	٠	٠	٠	٠	
m189	ارض زراعية	الملك تاجية الوزارية تاجر مساحين ومسجلين بالراحم	١,٥٤٠,٢٣	٠	٠	٠	٠	٠	
m189a	ارض زراعية	الملك تاجية الوزارية تاجر مساحين ومسجلين بالراحم	٢,١٢١,١٨	٠	٠	٠	٠	٠	
m189b	ارض زراعية	الملك تاجية الوزارية تاجر مساحين ومسجلين بالراحم	١,٥٠٠,٧٢	٠	٠	٠	٠	٠	
m17	ارض زراعية	الملك تاجية الوزارية تاجر مساحين ومسجلين بالراحم	١١,٥٢٦	٠	٠	٠	٠	٠	
m 140	ارض زراعية	الملك تاجية الوزارية تاجر مساحين ومسجلين بالراحم	٢١,٢١٤	٠	٠	٠	٠	٠	
m 192 b	ارض زراعية	الملك تاجية الوزارية تاجر مساحين ومسجلين بالراحم	٢١,٢١٤	٠	٠	٠	٠	٠	
m 192	مظفر	الملك تاجية الوزارية تاجر مساحين ومسجلين بالراحم	٢١,٢١٤	٠	٠	٠	٠	٠	
m 191	ارض زراعية	الملك تاجية الوزارية تاجر مساحين ومسجلين بالراحم	٢١,٢١٤	٠	٠	٠	٠	٠	
m 192 a	ارض زراعية	الملك تاجية الوزارية تاجر مساحين ومسجلين بالراحم	٢١,٢١٤	٠	٠	٠	٠	٠	
m 191 a	ارض زراعية	الملك تاجية الوزارية تاجر مساحين ومسجلين بالراحم	٢١,٢١٤	٠	٠	٠	٠	٠	
m 192 a	ارض زراعية	الملك تاجية الوزارية تاجر مساحين ومسجلين بالراحم	٢١,٢١٤	٠	٠	٠	٠	٠	
m193	مظفر	الملك تاجية الوزارية تاجر مساحين ومسجلين بالراحم	٢١,٢١٤	٠	٠	٠	٠	٠	

مدير
مدير مكتب التسجيل والقيود

مدير مكتب التسجيل والقيود

مدير مكتب التسجيل والقيود

مدير مكتب التسجيل والقيود

الملك تاجية الوزارية

٤١

مكتب الملكة العاترين مشروع توصية محدد 26 يوليو

الهيئة العمومية المدنية المسماة

معمارية العمارة المعمورة

مكتب العمارة المعمورة

ملاحظات	الوصف	القيم	المبلغ بدينار الليبي	عدد	المبلغ بدينار الليبي	القطعة	الموضوع	التعليق	الموقع	رقم
	M222 الرصا زراعية	رأيه بن السيد	1,782.89	0	4.46	حسين 233-231				182
	M222a الرصا زراعية	عبد جبار الهادي عبد الرحمن	19.04	0	2.61	حسين 233				183
	M223 الرصا زراعية	لحمية عبد اللطيف حسين	2,722.67	0	13.35	حسين 245-233				184
	M233a الرصا زراعية	مهاجر خليل جباري	78.62	0	10.78					185
	M1	علي عبد السيد عمر	173.90	0	23.84					186
	M2	عبد جباري	64.22	0	9.81					187
	M3	سليمان السيد عبد فراخ	150.51	0	20.64					188
	M4	ورقة افرح السيد عبد فراخ	208.01	0	4.52					189
	M5	سعد السيد عمر	246.22	0	9.76					190
		عبد جباري	199.30	0	3.33	19				191
		اربع اعضاء	29.60	0	4.06					192
	M6	عبد جباري	224.96	0	8.85					193
		ورقة حسين حسين	71.76	0	9.84					194
	M7	عبد جباري	26.78	0	3.67					195
		عبد جباري	84.96	0	11.65					196
		اربع اعضاء	7.33	0	1.00					197
		عبد جباري	30.16	0	5.24					198
	M8	ورقة عبد السلام حسين عبد الجواد	119.51	0	16.39					199
		اربع اعضاء	13.73	0	1.88					200
	M9	عبد جباري	48.64	0	6.67					201
		عبد جباري	69.73	0	9.56					202
	M9-M10	عبد جباري	7.53	0	1.03	19				203
	M10	عبد جباري	79.98	0	10.97					204
		عبد جباري	5.46	0	0.75					205
	M11	عبد جباري	34.06	0	4.67					206
		عبد جباري	108.30	0	14.85					207
	M12	عبد جباري	109.09	0	14.96					208
		عبد جباري	82.48	0	11.31					209
	M13	عبد جباري	197.52	0	3.06					210

السنة ثمانية
درك الخيام
البريد

عبد جباري
عبد جباري

عبد جباري
عبد جباري

عبد جباري
عبد جباري

عبد جباري
عبد جباري

٤٤٤

كثف الملاك القاطنين لمشروع توسعة محور 26 بولاية

الهيئة العمومية العامة المسماة
مؤسسة المسماة بالولاية
مكتب الشؤون عات

ملاحظات	الوصف	الصفة الظاهر	رقم	المساحة بالمترا	المساحة بالمترا	رقم القاطنة	الموضع	التاريخ	المركز
			ب	م	م				
K154a	الارض البيضاء	لم يستعمل	0	0,28	2,08	119,87			
K155	الارض البيضاء	مادة حقل من الارض البيضاء	0	10,33	75,38	143,142			
K156	الارض البيضاء	مادة حقل من الارض البيضاء	0	3,05	22,20	142			
K157-K158	الارض البيضاء	مادة حقل من الارض البيضاء	0	3,41	199,83	113,142			
K159	الارض البيضاء	مادة حقل من الارض البيضاء	0	1,23	9,80	143,142			
K160	الارض البيضاء	مادة حقل من الارض البيضاء	0	11,46	133,60	143,142			
K161	الارض البيضاء	مادة حقل من الارض البيضاء	0	3,99	48,942	143,142			
K161a	الارض البيضاء	مادة حقل من الارض البيضاء	0	18,75	118,17	143,142			
K161b	الارض البيضاء	مادة حقل من الارض البيضاء	0	18,24	96,725	143,142			
K162	الارض البيضاء	مادة حقل من الارض البيضاء	0	3,61	21,142	142			
K162a	الارض البيضاء	مادة حقل من الارض البيضاء	0	3,29	46,448	142			
K163	الارض البيضاء	مادة حقل من الارض البيضاء	0	3,22	17,46	142			
K164	الارض البيضاء	مادة حقل من الارض البيضاء	0	10,42	78,01	142			
K165	الارض البيضاء	مادة حقل من الارض البيضاء	0	3,17	23,12	142			
K166	الارض البيضاء	مادة حقل من الارض البيضاء	0	10,44	78,46	142			
K167	الارض البيضاء	مادة حقل من الارض البيضاء	0	3,13	22,05	142			
K168	الارض البيضاء	مادة حقل من الارض البيضاء	0	10,22	74,54	142			
K169	الارض البيضاء	مادة حقل من الارض البيضاء	0	3,17	23,09	142			
K170	الارض البيضاء	مادة حقل من الارض البيضاء	0	10,80	78,73	142			
K171	الارض البيضاء	مادة حقل من الارض البيضاء	0	3,12	22,79	142			
K172	الارض البيضاء	مادة حقل من الارض البيضاء	0	10,05	73,27	142			
K173	الارض البيضاء	مادة حقل من الارض البيضاء	0	4,70	34,23	142			
K174	الارض البيضاء	مادة حقل من الارض البيضاء	0	15,70	114,51	142			
K175	الارض البيضاء	مادة حقل من الارض البيضاء	0	2,37	17,30	142			
K176	الارض البيضاء	مادة حقل من الارض البيضاء	0	6,15	44,88	142			
K177	الارض البيضاء	مادة حقل من الارض البيضاء	0	0,93	6,76	142			
K178	الارض البيضاء	مادة حقل من الارض البيضاء	0	10,97	79,96	142			
K179	الارض البيضاء	مادة حقل من الارض البيضاء	0	0,25	1,80	142			
K180	الارض البيضاء	مادة حقل من الارض البيضاء	0	7,06	22,56	142			
K181	الارض البيضاء	مادة حقل من الارض البيضاء	0	9,32	67,94	142			
K182	الارض البيضاء	مادة حقل من الارض البيضاء	0	3,81	27,78	142			
K183	الارض البيضاء	مادة حقل من الارض البيضاء	0	9,14	68,69	142			
K184	الارض البيضاء	مادة حقل من الارض البيضاء	0	3,73	27,19	142			
K185	الارض البيضاء	مادة حقل من الارض البيضاء	1	8,29	23,53	142			
K186	الارض البيضاء	مادة حقل من الارض البيضاء	0	10,73	78,24	142			

الطرق 10

الولاية

الجزيرة

مدير الشؤون عات

مدير الشؤون عات

مدير الشؤون عات

مدير الشؤون عات

٤٥٨

كشف الحسابات الظاهري لمشروع توسعة محور 26 يوليو

الهيئة الحكومية العامة للتخطيط
مديرية المصحة بالجزيرة
مكتب التخطيط وحل

ملاحظات	الوصف	نوع التكلفة	رقم التكلفة	المبلغ بالعملة المحلية	المبلغ بالعملة الأجنبية	القيمة	العملة
		رقم	رقم	م	د		
K176	تصميم دراسة	0	17.11	124.81	0	59	مليون
K177	تصميم دراسة	0	0	10.06	0	59	مليون
K178	تصميم دراسة	0	0	20.53	0	68	مليون
K179	تصميم دراسة	0	1	5.80	0	68	مليون
K180	تصميم دراسة	0	6	10.06	0	110	مليون
K180a	تصميم دراسة	0	0	0.73	0	110	مليون
K181	تصميم دراسة	0	3	21.75	0	71	مليون
K181a	تصميم دراسة	0	0	1.30	0	71	مليون
K181b	تصميم دراسة	0	0	2.07	0	71	مليون
K181c	تصميم دراسة	0	0	0.02	0	71	مليون
K182	تصميم دراسة	0	3	21.12	0	121	مليون
K183	تصميم دراسة	0	7	17.21	0	121	مليون
K184	تصميم دراسة	0	6	21.99	0	121	مليون
K184a	تصميم دراسة	0	0	0.25	0	121	مليون
K185	تصميم دراسة	0	0	12.37	0	121	مليون
K186	تصميم دراسة	0	0	10.34	0	121	مليون
K187	تصميم دراسة	0	1	7.40	0	121	مليون
K188	تصميم دراسة	0	1	2.31	0	121	مليون
K189	تصميم دراسة	0	0	21.97	0	121	مليون
K190	تصميم دراسة	0	0	23.20	0	121	مليون
K191	تصميم دراسة	0	0	3.28	0	121	مليون
K191a	تصميم دراسة	0	0	3.09	0	121	مليون
K191b	تصميم دراسة	0	0	17.86	0	121	مليون
K191c	تصميم دراسة	0	0	1.89	0	121	مليون
K191d	تصميم دراسة	0	2	1.11	0	121	مليون
K192	تصميم دراسة	0	0	3.57	0	121	مليون
K193	تصميم دراسة	0	0	0.80	0	121	مليون
K194	تصميم دراسة	0	0	1.56	0	121	مليون
K195	تصميم دراسة	0	0	6.89	0	121	مليون
K196	تصميم دراسة	0	1	11.97	0	121	مليون
K197	تصميم دراسة	0	0	4.06	0	121	مليون
K198	تصميم دراسة	0	1	18.31	0	121	مليون
K199	تصميم دراسة	0	0	21.28	0	121	مليون

المقالة رقم 10

الجزء

الجزء

مدير مشروع التطوير الحضري

مدير مشروع التطوير الحضري

مدير مشروع التطوير الحضري

مدير مشروع التطوير الحضري

٤٧
كشف الملاك الطائرين المشروع 26 يوليو

الهيئة العمومية الوطنية للمصلحة
عمومية المصلحة والمصلحة
مكتب الطائرين

ملاحظات	الرقم	الصفحة	المساحة بالمتر المربع	رقم العقيدة	العمود	التسمية	المساحة
K65	مكتبة زروق مسعود	0	17.01	34	مستعمرة	الطائرة	34
K66	مكتبة زروق مسعود	0	42.73	34	مستعمرة	الطائرة	34
K67	مكتبة زروق مسعود	0	16.53	34	مستعمرة	الطائرة	34
K68	مكتبة زروق مسعود	0	201.51	34	مستعمرة	الطائرة	34
K69	مكتبة زروق مسعود	0	8.04	34	مستعمرة	الطائرة	34
K70	مكتبة زروق مسعود	0	17.92	34	مستعمرة	الطائرة	34
K71	مكتبة زروق مسعود	0	8.07	34	مستعمرة	الطائرة	34
K72	مكتبة زروق مسعود	0	13.63	34	مستعمرة	الطائرة	34
K73	مكتبة زروق مسعود	0	13.63	34	مستعمرة	الطائرة	34
K74	مكتبة زروق مسعود	0	3.97	34	مستعمرة	الطائرة	34
K75	مكتبة زروق مسعود	0	0.52	34	مستعمرة	الطائرة	34
K76	مكتبة زروق مسعود	0	7.59	34	مستعمرة	الطائرة	34
K77	مكتبة زروق مسعود	0	6.76	34	مستعمرة	الطائرة	34
K78	مكتبة زروق مسعود	0	10.75	34	مستعمرة	الطائرة	34
K79	مكتبة زروق مسعود	0	12.70	34	مستعمرة	الطائرة	34
K80	مكتبة زروق مسعود	0	92.58	34	مستعمرة	الطائرة	34
K81	مكتبة زروق مسعود	0	101.69	34	مستعمرة	الطائرة	34
K82	مكتبة زروق مسعود	0	99.74	34	مستعمرة	الطائرة	34
K83	مكتبة زروق مسعود	0	21.55	34	مستعمرة	الطائرة	34
K84	مكتبة زروق مسعود	0	98.81	34	مستعمرة	الطائرة	34
K85	مكتبة زروق مسعود	0	9.20	34	مستعمرة	الطائرة	34
K86	مكتبة زروق مسعود	0	2.96	34	مستعمرة	الطائرة	34
K87	مكتبة زروق مسعود	0	0.27	34	مستعمرة	الطائرة	34
K88	مكتبة زروق مسعود	0	60.32	34	مستعمرة	الطائرة	34
K89	مكتبة زروق مسعود	0	14.91	34	مستعمرة	الطائرة	34
K90	مكتبة زروق مسعود	0	10.80	34	مستعمرة	الطائرة	34
K91	مكتبة زروق مسعود	0	12.91	34	مستعمرة	الطائرة	34
K92	مكتبة زروق مسعود	0	13.58	34	مستعمرة	الطائرة	34
K93	مكتبة زروق مسعود	0	14.35	34	مستعمرة	الطائرة	34
K94	مكتبة زروق مسعود	0	14.35	34	مستعمرة	الطائرة	34
K95	مكتبة زروق مسعود	0	15.75	34	مستعمرة	الطائرة	34
K96	مكتبة زروق مسعود	0	22.09	34	مستعمرة	الطائرة	34
K97	مكتبة زروق مسعود	0	2.62	34	مستعمرة	الطائرة	34
K98	مكتبة زروق مسعود	0	10.17	34	مستعمرة	الطائرة	34
K99	مكتبة زروق مسعود	0	13.64	34	مستعمرة	الطائرة	34
K00	مكتبة زروق مسعود	0	14.30	34	مستعمرة	الطائرة	34
K01	مكتبة زروق مسعود	0	13.35	34	مستعمرة	الطائرة	34
K02	مكتبة زروق مسعود	0	6.79	34	مستعمرة	الطائرة	34
K03	مكتبة زروق مسعود	0	97.33	34	مستعمرة	الطائرة	34
K04	مكتبة زروق مسعود	0	49.61	34	مستعمرة	الطائرة	34
K05	مكتبة زروق مسعود	0	69.89	34	مستعمرة	الطائرة	34

مكتبة زروق مسعود
مكتبة زروق مسعود

مكتبة زروق مسعود

مكتبة زروق مسعود

مكتبة زروق مسعود

الطائرة 10

الطائرة

الطائرة

٤٦
 كشف الحساب الظاهري لمشروع توسعة محور 26 بوليس

الهيئة العمومية لخدمة المستهلكة
 مديرية المستهلك بالجزيرة
 مكتب المحاسبة

ملاحظات	الوصف	المدة الظاهر	المبلغ بالدين		المبلغ بغير الدين	المبلغ بالدين	رقم الفاتحة	التاريخ	التعليق	البريد
			ب	ط						
	مهم بوزر غير مستوف	لمدة ايام ايام من	0	9,87	71,97	36	مدين			
	هتافه ايام الظرف	لمدة ايام ايام من	0	1,73	9,180	36	مدين			
	اوس هتافه	استحقاق المدة مع اوس	0	13,47	98,23	36	مدين			
	مهم بوزر غير مستوف	مدة كلفه ايام من المدة	0	9,77	71,28	36	مدين			
	هتافه ايام الظرف	مدة المدة ايام من المدة	0	4,08	28,76	36	مدين			
	مهم بوزر غير مستوف	المدة من المدة ايام	0	9,96	72,61	36	مدين			
	استحقاق المدة	المدة من المدة ايام	0	3,96	29,05	36	مدين			
	اوس هتافه	مدة ايام من المدة	0	13,68	99,74	36	مدين			
	مهم بوزر غير مستوف	مدة ايام من المدة	0	6,76	71,16	36	مدين			
	استحقاق المدة	مدة ايام من المدة	0	4,12	30,04	36	مدين			
	اوس هتافه	مدة ايام من المدة	0	11,66	85,04	36	مدين			
	اوس هتافه	مدة ايام من المدة	0	16,27	118,86	36	مدين			
	اوس هتافه	مدة ايام من المدة	0	16,36	119,29	36	مدين			
	اوس هتافه	مدة ايام من المدة	0	2,26	16,46	68	مدين			

الظاهرة لمدة ٩٥

الظاهرة

الظاهرة

٤٣٧

كاتب الحسابات العام من الشؤون وتربية سمور 26 يناير

الهيئة العمومية العامة المسماة
معمرية السلطة بالجزيرة
مكتب الشؤون

الترتيب	المرجع	التسمية	الموقف	القطعة	المساحة بالقطن			المساحة بالقرع	الاسم	الوصف	التفاصيل
					ل	ط	س				
1					0	0	1,48	عمره بيلال	ارض زراعية		
2					0	0	2,48	خالد خالد عبد الحميد	مطلق		
3					0	0	8,74	حسن جمال احمد	ارض زراعية		
4					0	0	23,57	خالد خالد عبد الحميد	ارض زراعية		
5				٣	0	0	15,69	سليمة السيد عويدة	ارض زراعية		
6					0	0	1,85	الزيرة الوافي	ارض زراعية		
7					0	0	9,38	خالد خالد عبد الحميد	ارض قضاء		

كتاب الملك الطاهر بن عبد العزيز رقم 26 مؤرخ

الجهة المعنية بالحق المسجل

مديرية صحة الجيزة
مكتب العقارات

59

الامتياز	الوصف	الاسم	المسقط بغير سداد	المسقط بطلان		الطاقة	المرجع القانوني	المرکز	رقم
				س	ب				
K 43	مطلق	خالد خالد عبد الحليم	120,01	0	0	1	قانون		1
K 44	ارض زراعية	عبدمنعم جمال احمد	92,39	0	0	1	قانون		2
K 45	ارض زراعية	خالد خالد عبد الحميد	104,16	0	0	14,28	2-1	قانون	3
K 46	ارض زراعية	سليمة السيد حورية	5,36	0	0	0,73	3	قانون	4
K 47	ارض زراعية	وزارة الاوقاف	12,98	0	0	1,78	4	قانون	5
K 48	ارض قضاء	خالد خالد عبد الحميد	18,51	0	0	2,54	4	قانون	6
K 49	ارض قضاء	وزارة العدل القادة	74,45	0	0	10,21	5	قانون	7
K 50	ارض قضاء	مهن قلبي سليم	64,53	0	0	8,86	7-6	قانون	8
K 51	ارض قضاء	مصطفى وكرم عبد الرحمن	50,54	0	0	6,93	7	قانون	9

الهيئة العامة للغذاء والدواء
مطابقية المملكة العربية السعودية
مكتبه العام - الرياض

كشف الحالات الظاهرين لتسريح توصية محور 26 بتاريخ

ملاحظات	الرموز	الاسم الكامل	رقم بطاقة	نوع	تاريخ الميلاد	تاريخ التسريح	رقم الحالة	الحرجون	التسمية	الجهة
	K100	احمد بن احمد	0	0	13-36	57-41	38	مجنون		
	K101	احمد بن احمد	0	0	20-63	151-89	36	مجنون		
	K102	احمد بن احمد	0	0	8-00	58-33	36	مجنون		
		احمد بن احمد	0	0	2-90	21-18	36	مجنون		
		احمد بن احمد	0	0	14-45	105-42	36	مجنون		
		احمد بن احمد	0	0	5-33	38-84	36	مجنون		
		احمد بن احمد	0	0	13-52	56-63	36	مجنون		
		احمد بن احمد	0	0	20-34	148-32	36	مجنون		
		احمد بن احمد	0	0	16-68	121-63	36	مجنون		
		احمد بن احمد	0	0	2-32	16-96	36	مجنون		
		احمد بن احمد	0	0	3-63	22-08	36	مجنون		
		احمد بن احمد	0	0	3-64	26-54	36	مجنون		
		احمد بن احمد	0	0	7-32	714-04	37-36	مجنون		
		احمد بن احمد	0	0	11-74	1-003-57	37-36	مجنون		
		احمد بن احمد	0	0	11-74	260-98	38-37-36	مجنون		
		احمد بن احمد	0	0	18-66	1720-13	38-37-36	مجنون		
		احمد بن احمد	0	0	10-27	249-96	39-37-36	مجنون		
		احمد بن احمد	0	0	15-85	465-64	39-37-36	مجنون		
		احمد بن احمد	0	0	18-57	133-40	39-37-36	مجنون		
		احمد بن احمد	0	0	3-20	23-30	39-37-36	مجنون		
		احمد بن احمد	0	0	19-26	315-50	42-161-147	مجنون		
		احمد بن احمد	0	0	7	22-52	42-161-147	مجنون		
		احمد بن احمد	0	0	23-65	1-222-67	44-43	مجنون		
		احمد بن احمد	0	0	4-41	32-19	43	مجنون		
		احمد بن احمد	0	0	11-29	62-24	43	مجنون		
		احمد بن احمد	0	0	5-47	39-92	42	مجنون		
		احمد بن احمد	0	0	18-61	113-67	42-161-147	مجنون		
		احمد بن احمد	0	0	14-24	104-17	42-161-147	مجنون		
		احمد بن احمد	0	0	4-77	34-78	47	مجنون		
		احمد بن احمد	0	0	2-17	15-80	47	مجنون		
		احمد بن احمد	0	0	3-83	27-92	47	مجنون		
		احمد بن احمد	0	0	0-96	7-51	44-45	مجنون		
		احمد بن احمد	0	0	10-20	74-42	44-45	مجنون		
		احمد بن احمد	0	0	11-24	81-86	44-45	مجنون		
		احمد بن احمد	0	0	13-73	100-99	44-45	مجنون		
		احمد بن احمد	0	0	10-26	74-79	44-45	مجنون		
		احمد بن احمد	0	0	2-76	20-12	74	مجنون		
		احمد بن احمد	0	0	13-65	89-51	74-45	مجنون		
		احمد بن احمد	0	4	18-65	838-16	74-45	مجنون		
		احمد بن احمد	0	0	14-91	108-74	47	مجنون		
		احمد بن احمد	0	1	7-9	231-67	47	مجنون		
		احمد بن احمد	0	2	7-01	401-18	47	مجنون		

الظرة لمرءة 10

البراهيل
الجزيرة

يطلب من
مطابقية المملكة العربية السعودية

مطابقية المملكة العربية السعودية

الهيئة العامة للغذاء والدواء

الهيئة العامة للغذاء والدواء

٥٥

مخلف الملاكي الطاقويين لمشروع توسعة محور 26 يوليو

المخلفات	الوصف	المدة التقدير	المساحات بالقطن		المساحات بغير القطن	المساحة الكلية	الخصائص	التعليق	المركز
			ب	ب					
A181	شريحة التوربين		0	1	2.12	190.50	خصائص 114		
A182	حجر		0	0	7.41	54.02	خصائص 113		
A183	حجر		0	0	10.97	80.02	خصائص 112		
A184	مخلفات		0	0	9.22	67.24	خصائص 111		
A185	أرضية إسفلتية مغطاة بمسحوق		0	0	13.28	96.86	خصائص 109		
A186	أرضية إسفلتية		0	0	1.75	12.76	خصائص 107		
A186	أرضية إسفلتية مغطاة بمسحوق		0	0	1.73	12.60	خصائص 106		
A187	حجر		0	0	0.88	72.04	خصائص 105		
A187	مخلفات إسفلتية مغطاة بمسحوق		0	0	2.38	16.97	خصائص 105		
A187	مخلفات إسفلتية مغطاة بمسحوق		0	0	4.21	30.72	خصائص 105		
A187	مخلفات إسفلتية مغطاة بمسحوق		0	0	2.90	21.14	خصائص 105		
A188	مخلفات إسفلتية مغطاة بمسحوق		0	0	8.86	63.27	خصائص 104		
A189	حجر		0	1	4.23	205.91	خصائص 102		
A190	حجر		0	0	8.88	206.55	خصائص 101		
A190A	حجر		0	0	0.16	64.75	خصائص 99		
A190B	حجر		0	1	4.14	101	خصائص 99		
A191	حجر		0	1	16.05	1.13	خصائص 98		
A192	حجر		0	0	4.79	292.08	خصائص 97		
A193	حجر		0	0	6.60	34.91	خصائص 97		
A193A	حجر		0	0	6.60	46.10	خصائص 97		
A194	مخلفات إسفلتية مغطاة بمسحوق		0	3	19.12	584.56	خصائص 97		
A195	مخلفات إسفلتية مغطاة بمسحوق		0	0	13.07	95.31	خصائص 97		
A196	حجر		0	0	16.88	123.11	خصائص 97		
A197	حجر		0	0	13.00	94.62	خصائص 97		
A198	حجر		0	0	2.39	17.40	خصائص 97		
A233	حجر		0	0	9.12	89.52	خصائص 98		
A234	حجر		0	0	9.18	89.53	خصائص 98		
A235	حجر		0	0	10.38	78.74	خصائص 98		
A236	حجر		0	0	0.36	2.87	خصائص 98		
AZ36	حجر		0	0	0.22	1.60	خصائص 116		
	حجر		0	0	3.10	22.63	خصائص 98		
	حجر		0	0	0.81	5.89	خصائص 96		
	حجر		0	15	13.19	2,721.74	خصائص 71		
	حجر		0	8	23.50	1,571.65	خصائص 71		
	حجر		0	0	23.50	4,956.30	خصائص 71		
	حجر		0	0	23.50	2,464.07	خصائص 71		

مختصين في مجالين متماثلين المتماثلة بالاختصاص

مختصين في مجالين متماثلين المتماثلة بالاختصاص

مختصين في مجالين متماثلين المتماثلة بالاختصاص

مختصين في مجالين متماثلين المتماثلة بالاختصاص

الهيئة المصرية العامة للمساحة
مديرية المساحة بالجيزة
مكتب المسحورات

كشف الملاك الظاهري لمشروع توسعة محور 26 بواجر

٥٤٢

الهيئة المصرية العامة للمساحة
مديرية المساحة بطريق
مكتب المشروع ح/ك

التلاخيص	الوصف	المالك الظاهر	المساحات		المساحة المربع	المساحة بغير المربع	المساحة الكلية	رقم القطعة	الموطن	التاريخ	المساحة
			م ²	م ²							
D1	عقار	وزارة خزانة بحري	0	0	0.26	1.92	40 مس	عرقان الدرية لمرآة 4	١٩٦٤	١٩٦٤	
D10	عقار	شركة سويديز	0	0	12.56	91.71	40 مس				
D11	ارض مسطحة مملوكة	عقار عبد الوهاب مدين	0	0	4.36	31.98	40 مس				
D12	ارض زراعية	عقار احمد ابو مبروك	0	14	19.96	2,994.03	39,35,32 مس				
D13	ارض زراعية	المساحة م/الاحمد مدين	0	10	0.72	1,791.19	32,31,28 مس				
D14	عقار	المنطقة م/عبد الوهاب	0	0	0.85	6.17	27 مس				
D15	ارض مسطحة	المنطقة م/عبد الوهاب	0	0	11.36	84.42	27 مس				
D16	عقار	عقار علي كامل الفيل	0	0	21.26	154.97	27 مس				
D17	عقار	عقار سمير ممدود	0	0	10.40	75.86	27 مس				
D18	عقار	عقار سمير ممدود مدين	0	0	10.32	75.28	27 مس				
D19	عقار	عقار زكيه مدين	0	0	10.40	75.85	27 مس				
D2	عقار	عقار احمد علي	0	0	6.99	50.80	40 مس				
D20	ارض مسطحة	عقار علي السيد ابو حريت	0	0	20.81	151.77	27 مس				
D22	عقار	عقار علي ممدود	0	0	1.46	13.62	27 مس				
D23	عقار	عقار السيد ممدود	0	0	0.17	1.27	27 مس				
D24	عقار	عقار السيد ممدود	0	0	6.53	46.56	27 مس				
D25	عقار	عقار زكيه مدين	0	0	9.69	70.59	27 مس				
D26	عقار	عقار زكيه مدين	0	0	9.92	70.58	27 مس				
D27	عقار	عقار زكيه مدين	0	0	6.74	50.80	27 مس				
D28	عقار	عقار زكيه مدين	0	0	9.99	72.89	27 مس				
D29	عقار	عقار زكيه مدين	0	0	0.86	7.00	27 مس				
D30	عقار	عقار زكيه مدين	0	0	12.00	87.48	27 مس				
D31	عقار	عقار زكيه مدين	0	0	1.19	6.88	27 مس				
D32	عقار	عقار زكيه مدين	0	0	13.99	102.01	27 مس				
D33	عقار	عقار زكيه مدين	0	0	1.39	10.14	27 مس				
D34	عقار	عقار زكيه مدين	0	0	5.42	39.62	27 مس				
D35	عقار	عقار زكيه مدين	0	0	21.71	158.32	27 مس				

مهندس / مبرور محمد السيد بطريق
١٩٦٤

المنطقة م/عبد الوهاب

عقار زكيه مدين / رئيس مكتب المشروع ح/ك

المنطقة م/عبد الوهاب

كشف الملاك الطائرين المتزوج ترميزه مجوز 26 يونيو

البلديات	الوصف	الموقع الطائر	السطح بالطن	المسطح بالعمود	المسطح بالطن	رقم القطعة	العمود	التسمية	المركز
D28	ارض خصبة	مطلة على البحر الكرم	0	12,88	54,03	27	عمود		
D28	بحر	مطلة على البحر الكرم	0	12,95	54,44	27	عمود		
D3	بحر	بحر اصغر مطول	0	8,32	50,68	40	عمود		
D30	بحر	ارض ابيض كرم مطول	0	3,77	27,48	27	عمود		
D30	مطلة على البحر	ارض ابيض كرم مطول	0	0,85	5,29	27	عمود		
D31	بحر	ارض خصبة مطول	0	5,85	42,53	22-23	عمود		
D32	بحر	مطلة على البحر الكرم	0	16,51	120,40	22-23	عمود		
D33	بحر	ارض خصبة مطول	0	16,20	118,13	22-23	عمود		
D34	بحر	ارض خصبة مطول	0	13,40	97,75	23	عمود		
D36	بحر	ارض خصبة مطول	0	10,62	77,45	23	عمود		
D36	بحر	ارض خصبة مطول	0	5,25	38,33	23	عمود		
D37	بحر	ارض خصبة مطول	0	9,17	66,87	23	عمود		
D38	ارض خصبة	ارض خصبة مطول	0	4,78	34,73	23	عمود		
D38A	ارض خصبة	ارض خصبة مطول	0	1,59	14,51	23	عمود		
D39	ارض خصبة	ارض خصبة مطول	0	3,07	22,39	22	عمود		
D46	ارض خصبة	ارض خصبة مطول	0	8,60	62,74	40	عمود		
D47	ارض خصبة	ارض خصبة مطول	0	10,86	144,84	22	عمود		
D47	ارض خصبة	ارض خصبة مطول	1	17,51	303,48	22	عمود		
D48	ارض خصبة	ارض خصبة مطول	0	12,08	89,12	22	عمود		
D48	ارض خصبة	ارض خصبة مطول	0	13,91	101,44	22	عمود		
D48	ارض خصبة	ارض خصبة مطول	0	10,40	75,82	22	عمود		
D48	ارض خصبة	ارض خصبة مطول	0	17,05	128,72	22	عمود		
D48	ارض خصبة	ارض خصبة مطول	0	0,72	5,23	22	عمود		
D47	ارض خصبة	ارض خصبة مطول	0	16,23	118,34	22	عمود		
D48	ارض خصبة	ارض خصبة مطول	0	18,65	136,04	22	عمود		
D48	ارض خصبة	ارض خصبة مطول	1	13,71	274,59	22	عمود		
D5	بحر	ارض خصبة مطول	0	11,32	82,57	40	عمود		
D50	ارض خصبة	ارض خصبة مطول	0	18,83	137,31	22	عمود		
D51	ارض خصبة	ارض خصبة مطول	0	18,82	137,22	22	عمود		
D52	ارض خصبة	ارض خصبة مطول	0	8,00	58,37	22	عمود		
D53	ارض خصبة	ارض خصبة مطول	0	1,19	1,058,88	18	عمود		
D54	ارض خصبة	ارض خصبة مطول	1	21,02	328,31	17	عمود		
D55	ارض خصبة	ارض خصبة مطول	0	13,34	97,25	17	عمود		
D56	بحر	ارض خصبة مطول	0	14,19	103,46	17	عمود		
D57	بحر	ارض خصبة مطول	0	13,04	95,08	17	عمود		
D58	بحر	ارض خصبة مطول	0	21,92	159,85	17	عمود		

مختار / مختار متولية المنطقة بالجماعة

مختار / مختار متولية المنطقة بالجماعة

مختار / مختار متولية المنطقة بالجماعة

مختار / مختار متولية المنطقة بالجماعة

عمود قرولية لمرآة 4

ميد حقا

المرآة

الهيئة العمومية البلدية المسماة
مطوية المنطقة بالجماعة
مكتب المطور وحك

٦. الجريدة الرسمية - العدد الأول مكرر (أ) في ١٠ يناير سنة ٢٠٢٣

كشف الحسابات الظاهريين لمشروع توسعة محور 26 يوليو

الملاحظات	الوصف	المدة الظاهر	المبلغ بالدين		المبلغ بالدين العمري	رقم الخاتمة	العمري	التبعية	العمري
			ف	ب					
D861	زمن اضاءة	عدد زمن يتم على	0	17,75	129,43	17	مدين		
D6	عطر	لم يتم	0	10,97	79,98	40	مدين		
D860	عطر	تخليق حصى الكرم	0	2,89	21,92	17	مدين		
D81	عطر	احصاء اوز ريش	0	0,24	1,72	14	مدين		
D82	عطر	موازين حصى حيون	0	13,67	85,14	14	مدين		
D83	عطر	احصاء اوز حيون	0	13,67	101,12	14	مدين		
D84	عطر	احصاء اوز حيون	0	18,25	118,82	14	مدين		
D85	عطر	احصاء اوز حيون	0	21,51	156,98	14	مدين		
D86	عطر	احصاء اوز حيون	0	20,26	322,80	14	مدين		
D86a	عطر	احصاء اوز حيون	0	15,96	116,41	14	مدين		
D86b	عطر	احصاء اوز حيون	0	0,70	0,70	14	مدين		
D86c	عطر	احصاء اوز حيون	0	1,67	12,20	13	مدين		
D86d	عطر	احصاء اوز حيون	0	10,96	80,05	40	مدين		
D7	عطر	احصاء اوز حيون	0	8,96	66,32	13	مدين		
D70	عطر	احصاء اوز حيون	0	10,50	79,69	13	مدين		
D71	عطر	احصاء اوز حيون	0	16,08	117,11	13	مدين		
D72	عطر	احصاء اوز حيون	0	0,46	47,00	13	مدين		
D73	عطر	احصاء اوز حيون	0	9,53	69,51	13	مدين		
D74	عطر	احصاء اوز حيون	0	8,89	64,77	13	مدين		
D75	عطر	احصاء اوز حيون	0	13,39	97,80	13	مدين		
D76	عطر	احصاء اوز حيون	0	6,76	49,37	13	مدين		
D77	عطر	احصاء اوز حيون	0	3,18	23,18	9	مدين		
D78	عطر	احصاء اوز حيون	0	10,32	76,25	9	مدين		
D79	عطر	احصاء اوز حيون	0	1,35	184,85	40	مدين		
D80	عطر	احصاء اوز حيون	0	12,09	88,16	9	مدين		
D81	عطر	احصاء اوز حيون	0	14,75	107,57	9	مدين		
D82	عطر	احصاء اوز حيون	0	8,73	63,84	9	مدين		
D83	عطر	احصاء اوز حيون	0	12,32	88,98	9	مدين		
D84	عطر	احصاء اوز حيون	0	9,24	67,36	9	مدين		
D85	عطر	احصاء اوز حيون	0	9,62	70,17	9	مدين		
D86	عطر	احصاء اوز حيون	0	1,98	14,29	9	مدين		
D87	عطر	احصاء اوز حيون	0	17,78	136,53	6	مدين		
D88	عطر	احصاء اوز حيون	0	0,18	1,34	6	مدين		
D89	عطر	احصاء اوز حيون	0	9,26	242,57	8	مدين		
D9	عطر	احصاء اوز حيون	0	16,43	119,84	40	مدين		
D90	عطر	احصاء اوز حيون	0	8,22	236,00	8	مدين		

مؤيدان أمين مديرية المساحة والبحرية

مؤيدان أمين مديرية المساحة والبحرية

مؤيدان أمين مديرية المساحة والبحرية

مؤيدان أمين مديرية المساحة والبحرية

الهيئة المصرية العامة للمساحة
مديرية المساحة الطبيعية
مكتب المساحة مكتب

كشف الملاك الظاهري لمشروع توسعة محور 26 بوليف

٥٥٧

الملاحظات	الوصف	الملاك الظاهر	المساحة بقطاعات		المساحة بعمق الشريط	المساحة الكلية	رقم القطعة	المحيط	التسمية	المركز
			ق	ط						
			0	1	0.01	204.26	6			
			0	1	3.37	1361.20	6			
			0	1	2.96	196.84	6			
			0	0	6.65	12.06	2			
			0	1	7.89	233.27	2			
			0	7	18.99	1,363.72	2			
			0	1	9.02	240.82	2			
			0	1	9.58	69.86	2			
			0	0	8.96	65.36	2			
			0	0	2.74	20.04	89			
			0	0	2.74	19.96	86			
			0	0	4.17	30.39	98			
			0	0	11.85	85.06	88			
			0	1	3.53	200.77	87			
			0	0	11.36	82.66	87			
			0	0	13.23	82.66	87			
			0	0	1.24	96.51	87			
			0	0	16.27	9.05	87			
			0	1	13.63	274.42	87			
			0	2	18.93	488.19	86			
			0	0	10.92	79.64	85			
			0	0	21.50	156.78	85			
			0	0	3.74	27.31	88			
			0	0	20.96	142.86	88			
			0	0	4.64	33.11	88			
			0	0	8.88	64.95	88			
			0	3	4.36	595.52	85			
			0	1	1.86	188.29	85			
			0	4	7.78	591.73	85			
			0	0	0.32	2.32	85			
			0	0	10.37	75.61	85			
			0	2	19.32	490.96	83			
			0	1	1.90	188.90	83			
			0	0	2.62	19.14	83			
			0	0	8.07	58.84	83			
			0	1	8.43	221.96	83			

مهندس / مهندس مدبرة المنطقة بالقطعة

مهندس / مهندس

مهندس / مهندس

مهندس / مهندس

إدارة التنمية الحضرية والريفية
مدبرة المنطقة بالقطعة
مهندس / مهندس

محيط الزراعة لمرحلة 4

أ.ب.ب.ب.ب.

القطعة

٥٧

كثف الملك الطاهرين المشروع توسعة محور 26 يوليو

الهيئة العمومية العامة المسماة
مطوية المساحة بالعمارة
مكتب المشروعات

الملاحظات	الوصف	الملك الطاهر	المساحة بالمترا		المساحة بالمترا المربع	رقم القطعة	التحويل	التأجيل	السرور
			ل	ط					
M29	مدرسة	مدرسة الزينية	0	1	21,98	مسن 78-77			
M8	محل	علا علي المسنة علي	0	0	8,16	مسن 88			
M30	مدرسة تج المسنة الزينية	مدرسة الزينية	0	0	20,19	مسن 77			
M31	مطبخ	مدرسة الزينية	0	0	5,07	مسن 77			
M31	ارضين قضاء تابعة المسنة	ارضين الزينية	0	1	5,03	21,72			
M32	مطبخ تج تابع المسنة الزينية	مدرسة الزينية	0	0	10,37	75,63			
M33	ارضين قضاء تابعة المسنة	مدرسة الزينية	0	0	8,49	81,90			
M34	مدرسة	مدرسة الزينية	0	0	0,35	2,55			
M34	مدرسة	مدرسة زينج المسنة	0	0	4,24	30,69	مسن 78-75		
M34	مدرسة	مدرسة زينج المسنة	0	0	8,74	49,17	مسن 76-75		
M34	مدرسة	مدرسة زينج المسنة	0	8	18,25	1,518,78	مسن 78-75		
M35	ارضين المسنة	مدرسة زينج علي	0	1	12,49	266,10	مسن 74-73		
M36	ارضين الزينج	مدرسة زينج علي	0	2	22,62	515,05	مسن 74-73		
M37	مدرسة تابع المسنة الزينج	مدرسة زينج علي	0	0	3,01	21,95	مسن 74-73		
M37	محل	مدرسة زينج علي	0	0	1,44	10,49	مسن 74-73		
M37	ارضين تابع المسنة الزينج	مدرسة زينج علي	0	0	13,31	97,07	مسن 74-73		



الهيئة المصرية العامة للمساحة
مديرية المساحة بالقاهرة
مكتب المساحات

كثف الملاط الطاهرين لمشروع توسعة محور 26 يوليو

المنتجات	الوصف	الاسم الطاهر	الكمية	الاسم الطاهر	الكمية	رقم الطلب	الواحد	الاسم	المركز
M437	سلك	سلك	0	2.43	17.70	ممن 74.73			
M44	سلك	سلك	0	3.71	27.08	ممن 80			
M42	الزهر لسانه حياطة سلك	سلك	0	21.81	1,657.98	ممن 96-95			
M43	الزهر لسانه حياطة سلك	سلك	0	22.69	185.46	ممن 61-80			
M44	الزهر لسانه حياطة سلك	سلك	0	16.51	470.51	ممن 61-80			
M45	الزهر لسانه حياطة سلك	سلك	0	10.59	252.28	ممن 57-80			
M46	الزهر لسانه حياطة سلك	سلك	0	12.11	438.41	ممن 67			
M47	الزهر لسانه حياطة سلك	سلك	0	12.22	439.20	ممن 67			
M48	الزهر لسانه حياطة سلك	سلك	0	7.94	633.08	ممن 58			
M49	الزهر لسانه حياطة سلك	سلك	0	11.69	929.42	ممن 53			
M5	الزهر لسانه حياطة سلك	سلك	0	4.67	980.40	ممن 53			
M50	الزهر لسانه حياطة سلك	سلك	0	14.63	34.06	ممن 88			
M51	الزهر لسانه حياطة سلك	سلك	0	19.18	806.81	ممن 52-48			
M6	الزهر لسانه حياطة سلك	سلك	0	1.87	314.91	ممن 46-43			
M7	الزهر لسانه حياطة سلك	سلك	0	4.70	1,839.03	ممن 52-48-47-46-43			
M8	الزهر لسانه حياطة سلك	سلك	0	13.69	34.89	ممن 88			
M9	الزهر لسانه حياطة سلك	سلك	0	7.61	99.84	ممن 88			
M9	الزهر لسانه حياطة سلك	سلك	0	5.52	65.52	ممن 88			
M9	الزهر لسانه حياطة سلك	سلك	0	12.67	92.42	ممن 88			
M9	الزهر لسانه حياطة سلك	سلك	0	0.93	6.76	ممن 88			
M9	الزهر لسانه حياطة سلك	سلك	0	1.02	7.42	ممن 88			
M9	الزهر لسانه حياطة سلك	سلك	0	0.85	6.08	ممن 58			
M9	الزهر لسانه حياطة سلك	سلك	0	1.08	7.90	ممن 66-65			
M9	الزهر لسانه حياطة سلك	سلك	0	18.79	487.10	ممن 71			
M9	الزهر لسانه حياطة سلك	سلك	0	12.16	861.85	ممن 40			
M9	الزهر لسانه حياطة سلك	سلك	0	18.35	308.97	ممن 40			
M9	الزهر لسانه حياطة سلك	سلك	0	2.70	544.90	ممن 6-2			
M9	الزهر لسانه حياطة سلك	سلك	0	23.19	344.14	ممن 10			
M9	الزهر لسانه حياطة سلك	سلك	0	18.62	485.86	ممن 17-14			
M9	الزهر لسانه حياطة سلك	سلك	0	11.70	280.34	ممن 27-23			
M9	الزهر لسانه حياطة سلك	سلك	0	19.12	488.53	ممن 22			
M9	الزهر لسانه حياطة سلك	سلك	0	17.90	480.95	ممن 87-86			

مهندس / مدير مديرية المساحة بالقاهرة

مهندس / مدير مديرية المساحة بالقاهرة

مهندس / مدير مديرية المساحة بالقاهرة

مهندس / مدير مديرية المساحة بالقاهرة

مهندس / مدير مديرية المساحة بالقاهرة

مهندس / مدير مديرية المساحة بالقاهرة

مهندس / مدير مديرية المساحة بالقاهرة



كلية حضر المحل الظاهر بين المقاطنين مع فصل مشروع الصور البديل



الهيئة العمومية العامة للمساحة
مديرية المساحة بالجزيرة
مكتب الشؤني على

١١١١	أرض قضاء	0	01	2.30	16.77	98	مسطح	مسطح	الحجرية
	القرية				4.070.48				
	ملاحة				3.366.51				
	طريق				307.92				



٧

تخلف الملاك القائم بين المشرق و مؤسسة محور 26 يوليو

الهيئة العامة للخدمات
مطوية المسجلة بالجزيرة
مكتب المشرق حك

الممتلكات	الوصف	الاسم	المساحة بالمتر المربع	المساحة بـالقطر			القطعة	التوضيح	التاريخية	المركز	رقم
				ل	ط	س					
M 224	ارض زراعية	تم استقل	3,346.85	0	19	3,18	1 ضمن				1
M 225	ارض زراعية	ضمن القليبي	722.43	0	4	3,06	1 ضمن				2
M 227	ارض زراعية	ربيع احمد عيسى و حسن علي و سجاد علي و نجاة طير و العماد	3,582.09	0	20	11,16	5 ضمن				3
M 227a	ارض زراعية	ربيع احمد عيسى و حسن علي و سجاد علي و نجاة طير و العماد	165.20	0	0	22,65	6 ضمن				4
M 227b	ارض زراعية	الملك تويبة	212.36	0	1	5,12	7 ضمن				5
	مصرفنا المصطف	مطوية ربي	2,325.98	0	13	6,92	4 ضمن				6



٧١

كتاب خصص الملاك العقاريين المتأهلين مع مسجلو شركة مساهمة 26 يناير

الهيئة المصرية العامة للمساحة
مديرية المساحة بالجيزة
مكتب المطبوعات

ملاحظات	الوسط	المساحة المقامة	المساحة بالمترين	رقم القامة	الوسط	التاريخ	المركز
		من	من				
A24	مطر	مبنى متعلق مع الجوز	1	8.26	235.25	3	مركز
A24A	مطر	التراب (أرض) غير	0	0.53	6.80	3	مركز
A25	مطر	إجمالي مع المظلم	0	18.01	131.37	4	مركز
A25A	مطر	30 كم مربع غير موزن	0	15.85	144.34	4	مركز
A25B	مطر	إجمالي مساحات	0	0	3.79	4	مركز
A26	مطر	إجمالي مساحات المسجل	0	4.17	202.45	8	مركز
A26A	مطر	إجمالي مساحات المسجل	0	8.14	60.09	8	مركز
A27	مطر	إجمالي مساحات المسجل	0	2.70	194.70	17	مركز
A28	مطر	إجمالي مساحات المسجل	0	2.65	164.38	16	مركز
A28A	مطر	إجمالي مساحات المسجل	0	0.35	144.52	17	مركز
A30	مطر	مجموعه القامة	0	19.82	2.52	22	مركز
A31	مطر	إجمالي مساحات المسجل	3	5.85	15.647.88	22	مركز
A31A	مطر	إجمالي مساحات المسجل	0	4.37	217.79	23	مركز
A32	مطر	إجمالي مساحات المسجل	0	19.50	31.80	23	مركز
A33	مطر	إجمالي مساحات المسجل	0	5.02	142.97	29	مركز
A33A	مطر	إجمالي مساحات المسجل	0	6.58	211.66	30	مركز
A34	مطر	إجمالي مساحات المسجل	0	8.34	47.95	30	مركز
A34A	مطر	إجمالي مساحات المسجل	0	3.52	235.82	33	مركز
A35	مطر	إجمالي مساحات المسجل	2	5.72	391.80	33	مركز
A35A	مطر	إجمالي مساحات المسجل	0	14.85	108.31	34	مركز
A35B	مطر	إجمالي مساحات المسجل	0	7.94	67.21	34	مركز
A35B8	مطر	إجمالي مساحات المسجل	0	7.15	52.14	34	مركز
A37	مطر	إجمالي مساحات المسجل	4	9.67	245.53	34	مركز

مكتب المساحة العامة بالجيزة

رئيس مكتب المساحة العامة

رئيس مكتب المساحة العامة

مكتب المساحة العامة

٢٥/١

مكتب مدير المصلحة المتكاملين مع سكرتيرة محول 268 بوليف

الهيئة العمومية للمصلحة المتكاملين
مديرية المصلحة بالجنوة
مكتب المدير م.ع.ك

ملاحظات	الوصف	المصلحة	الوظيفة	ل	ط	م	المسقط بالقرع	المسقط بالقرع المربع	رقم المنظمة	الجنسية الوظيف	الدرجة
A37A	المحاسب	المصلحة	المحاسب	0	0	23,45	171,04	34	مجن		
A3B	مدير	المصلحة	مدير	0	0	22,42	163,55	37	مجن		
A3B4	مدير	المصلحة	مدير	0	0	11,07	86,57	37	مجن		
A3B8	مدير	المصلحة	مدير	0	0	0,58	4,26	37	مجن		
A39	مدير	المصلحة	مدير	0	1	10,05	248,30	38	مجن		
A39	مدير	المصلحة	مدير	0	0	4,00	29,19	39	مجن		
A40	مدير	المصلحة	مدير	0	0	17,03	124,17	42	مجن		
A41	مدير	المصلحة	مدير	0	0	23,61	172,20	39	مجن		
A42	مدير	المصلحة	مدير	0	2	23,81	523,68	43	مجن		
A43	مدير	المصلحة	مدير	0	1	3,52	200,70	50	مجن		
A43A	مدير	المصلحة	مدير	0	1	2,05	14,98	51	مجن		
A44	مدير	المصلحة	مدير	0	1	10,21	248,53	51	مجن		
A45	مدير	المصلحة	مدير	0	0	12,66	92,34	56	مجن		
A45A	مدير	المصلحة	مدير	0	0	14,32	104,44	56	مجن		
A45B	مدير	المصلحة	مدير	0	0	7,08	57,46	56	مجن		
A46	مدير	المصلحة	مدير	0	1	0,33	177,46	59	مجن		
A47	مدير	المصلحة	مدير	0	1	0,19	178,40	59	مجن		
A48	مدير	المصلحة	مدير	0	1	15,85	290,72	60	مجن		
A48	مدير	المصلحة	مدير	0	0	4,60	33,55	60	مجن		
A49	مدير	المصلحة	مدير	0	0	12,21	89,06	60	مجن		
A50	مدير	المصلحة	مدير	0	0	11,31	82,60	60	مجن		
A50A	مدير	المصلحة	مدير	0	0	11,21	81,77	60	مجن		
A50B	مدير	المصلحة	مدير	0	0	8,33	60,79	60	مجن		
A50C	مدير	المصلحة	مدير	0	0	0,29	2,10	65	مجن		
A51	مدير	المصلحة	مدير	0	0	18,95	138,23	70	مجن		
A51A	مدير	المصلحة	مدير	0	0	16,43	119,60	70	مجن		

خرفنا بحري الخيرة لثرة 2
م.ع.ك

مدير المصلحة المتكاملين
م.ع.ك

مدير المصلحة المتكاملين
م.ع.ك

مدير المصلحة المتكاملين
م.ع.ك

مدير المصلحة المتكاملين
م.ع.ك

١٧٤

يخلف حصص الملك الظاهر بين المتنازعين مع سجل توتومة محضر 28 يناير

الولاية المصرية العلية المسماة
مديرة المساحة بجمهورية
مكتب المحررات

ملاحظات	الوظيفة	ملك الظاهر	المساحة بالمتر			المساحة بالمتر المربع	رقم القلمية	الوصف	التسمية	البراز
			ك	ط	م					
A75A	ارتباط المساحة بها بمعايير	توتومة زكريا حسن الاقطاع والمسير	4	16	12.08	18.601.89	124 من 131	مصر	مصر	مصر
A76	مصر	صلاح علي حسن	0	0	17.72	129.20	29 من 29	مصر	مصر	مصر
A76A	مصر	محمد علي احمد	0	0	2.46	17.96	29 من 29	مصر	مصر	مصر
	كارتون	شفيقة طارق	0	20	18.40	3.634.89	133 من 133	مصر	مصر	مصر
	الخطوط المرسومة	شفيقة طارق	1	17	14.29	7.280.65	98 من 133	مصر	مصر	مصر

٧٤

تخفيف حصر التذاكر الطائر بين المتكاملين مع سبل ترويسة مسعود 26 بوزن

الهيئة المصرية العامة للمساحة
مديرية المساحة بالجيزة
مكتب التخطيط وعملات

ملاحظات	الوصف	المراد التاجر	رقم	المساحة بالقطر	مساحة	المساحة بالقطر المربع	رقم القطعة	الوصف	التاريخ	البريد
	AS2	مطر	0	16.56	130.74	مسن 96- مسن 70				
	AS3	مطر	0	4.15	380.54	مسن 72				
	AS4	مطر	0	13.54	98.77	مسن 77				
	AS4A	مطر	0	8.63	62.95	مسن 77				
	AS4B	مطر	0	8.27	45.73	مسن 77				
	AS5	مطر	0	17.35	126.62	مسن 78				
	AS5A	مطر	0	46.22	118.31	مسن 78				
	AS5B	مطر	0	4.34	31.65	مسن 78				
	AS6	مطر	0	4.30	205.43	مسن 83				
	AS6A	مطر	0	11.39	259.12	مسن 83				
	AS7	مطر	0	6.01	233.48	مسن 85				
	AS8	مطر	0	11.51	64.69	مسن 87				
	AS8A	مطر	0	13.22	96.40	مسن 87				
	AS8B	مطر	0	20.71	151.08	مسن 87				
	AS9	مطر	0	8.50	61.96	مسن 87				
	AS9A	مطر	0	0.17	351.24	مسن 96				
	AS9B	مطر	0	1.24	3.02	مسن 96				
	AS0	مطر	0	13.70	274.82	مسن 98				
	AS1	مطر	0	1.96	14.28	مسن 98				
	AS2	مطر	0	10.80	79.50	مسن 99				
	AS2A	مطر	0	13.27	96.81	مسن 99				
	AS2B	مطر	0	6.61	43.85	مسن 99				
	AS3	مطر	0	4.48	342.75	مسن 102				
	AS3A	مطر	0	9.79	71.38	مسن 102				
	AS4	مطر	0	1.08	182.94	مسن 103				
	AS4A	مطر	0	19.93	145.34	مسن 102				
	AS4B	مطر	0	8.20	59.84	مسن 107				

حرف على بحري العقدة لمر 2

الجيزة



مديرية المساحة بالجيزة
مكتب التخطيط وعملات

رئيس القسم

رئيس مكتب المساحة وعملات

القائم بالمساحة

٦٥

تتطلب حصر الممتلكات المملوكة للمواطنين مع مساهمة بمعدل 26 يناير

الهيئة الحكومية العامة للمساعدة
معمارية المساحة بالجزيرة
مكتب المخطوطة

ملاحظات	الوصف	نوع الممتلكات	المساحة بالمترين	المساحة بالمترين	رقم العقيدة	العرض	المنطقة
رقم	نوع	نوع	متر	متر	متر	متر	متر
AV56	مبنى	مبنى	11,98	262,42	108 - ضمن 107	حوش بحري	الجزيرة
AV57	مبنى	مبنى	1,88	397,36	108 - ضمن 110	حوش بحري	الجزيرة
AV7	مبنى	مبنى	20,92	157,58	114 - ضمن 113	حوش بحري	الجزيرة
AV7	مبنى	مبنى	12,43	265,98	114 - ضمن 113	حوش بحري	الجزيرة
AV7A	مبنى	مبنى	17,43	127,11	114 - ضمن 113	حوش بحري	الجزيرة
AV8	مبنى	مبنى	0,30	178,65	114 - ضمن 113	حوش بحري	الجزيرة
AV8	مبنى	مبنى	4,34	206,67	115 - ضمن 115	حوش بحري	الجزيرة
AV8	مبنى	مبنى	3,78	27,46	115 - ضمن 115	حوش بحري	الجزيرة
AV8	مبنى	مبنى	0,80	5,84	115 - ضمن 115	حوش بحري	الجزيرة
AV8	مبنى	مبنى	9,76	246,19	115 - ضمن 115	حوش بحري	الجزيرة
AV8	مبنى	مبنى	1,42	8,17	115 - ضمن 115	حوش بحري	الجزيرة
AV8	مبنى	مبنى	15,31	461,70	117 - ضمن 118	حوش بحري	الجزيرة
AV8	مبنى	مبنى	19,26	840,61	117 - ضمن 118	حوش بحري	الجزيرة
AV1	مبنى	مبنى	21,16	154,31	117 - ضمن 118	حوش بحري	الجزيرة
AV1	مبنى	مبنى	1,64	13,39	117 - ضمن 118	حوش بحري	الجزيرة
AV1	مبنى	مبنى	2,22	16,17	117 - ضمن 118	حوش بحري	الجزيرة
AV1	مبنى	مبنى	0,24	1,72	117 - ضمن 118	حوش بحري	الجزيرة
AV1	مبنى	مبنى	0,27	1,97	117 - ضمن 118	حوش بحري	الجزيرة
AV2	مبنى	مبنى	18,44	494,56	118 - ضمن 121	حوش بحري	الجزيرة
AV2	مبنى	مبنى	10,03	73,13	119 - ضمن 121	حوش بحري	الجزيرة
AV2	مبنى	مبنى	0,62	4,50	119 - ضمن 121	حوش بحري	الجزيرة
AV2	مبنى	مبنى	4,12	30,05	121 - ضمن 121	حوش بحري	الجزيرة
AV2	مبنى	مبنى	22,25	697,34	122 - ضمن 122	حوش بحري	الجزيرة
AV3	مبنى	مبنى	13,48	98,96	123 - ضمن 122	حوش بحري	الجزيرة
AV3	مبنى	مبنى	7,89	24,66	123 - ضمن 122	حوش بحري	الجزيرة
AV3	مبنى	مبنى	3,38	24,66	123 - ضمن 122	حوش بحري	الجزيرة
AV3	مبنى	مبنى	3,67	26,06	123 - ضمن 122	حوش بحري	الجزيرة
AV3	مبنى	مبنى	1,31	9,56	123 - ضمن 122	حوش بحري	الجزيرة
AV3	مبنى	مبنى	16,50	820,44	125 - ضمن 127	حوش بحري	الجزيرة
AV3	مبنى	مبنى	14,67	3,607,89	128 - ضمن 128	حوش بحري	الجزيرة
AV5	مبنى	مبنى	4,89	36,38	131 - ضمن 127	حوش بحري	الجزيرة



مختار بن علي بن محمد بن عبد الوهاب
مختار بن علي بن محمد بن عبد الوهاب
مختار بن علي بن محمد بن عبد الوهاب

مختار بن علي بن محمد بن عبد الوهاب

مختار بن علي بن محمد بن عبد الوهاب

مختار بن علي بن محمد بن عبد الوهاب



مكتب فحص اللقاحات والأمراض المعدية مع سجل توصية 26 يناير

الهيئة السعودية العامة للصحة العامة
مديرية الصحة العامة بالقطيف
مكتب التطعيمات

ملاحظات	الوصف	اللقاح الخاص	المستحق باللقاح		المستحق بالقرعة	المستحق بالقرعة	يوم القطة	التاريخ	التمنية	التعليق
			ن	م						
	قطر	حفظ عين الملقح	0	1	12,344	295,06	13-15			
AB01	قطر (قطر)	قطر عين مودع	0	0	1,571	10,98	15			
AB1	قطر (قطر)	قطر عين مودع	0	0	3,933	28,63	15			
AB2	قطر (قطر)	قطر عين مودع	0	0	4,333	31,59	15			
AB3	قطر (قطر)	قطر عين مودع	0	0	3,92	28,62	15			
AB4	قطر (قطر)	قطر عين مودع	0	0	22,38	163,22	15			
AB5	قطر (قطر)	قطر عين مودع	0	0	14,48	83,80	15			
AB6	قطر (قطر)	قطر عين مودع	0	0	17,34	126,44	15			
AB7	قطر (قطر)	قطر عين مودع	0	0	13,34	87,29	15			
AB8	قطر (قطر)	قطر عين مودع	0	0	7,55	65,09	15			
AB9	قطر (قطر)	قطر عين مودع	0	0	12,05	87,82	15			
AB10	قطر (قطر)	قطر عين مودع	0	0	3,06	22,94	15			
AB11	قطر (قطر)	قطر عين مودع	0	0	6,59	48,08	15			
AB12	قطر (قطر)	قطر عين مودع	0	0	6,81	48,23	15			
AB13	قطر (قطر)	قطر عين مودع	0	0	7,33	53,46	15			
AB14	قطر (قطر)	قطر عين مودع	0	0	5,13	37,43	15			
AB15	قطر (قطر)	قطر عين مودع	0	0	10,17	71,39	15			
AB16	قطر (قطر)	قطر عين مودع	0	0	21,48	158,83	15			
AB17	قطر (قطر)	قطر عين مودع	0	0	31,04	64,91	17			
AB18	قطر (قطر)	قطر عين مودع	0	0	2,81	16,49	17			
AB19	قطر (قطر)	قطر عين مودع	0	0	3,61	21,28	17			
AB20	قطر (قطر)	قطر عين مودع	0	0	2,82	20,93	17			
AB21	قطر (قطر)	قطر عين مودع	0	0	4,89	38,36	17			
AB22	قطر (قطر)	قطر عين مودع	0	0	1,65	84,54	17			
AB23	قطر (قطر)	قطر عين مودع	0	0	18,80	5,018,07	17			
AB24	قطر (قطر)	قطر عين مودع	0	0	18,92	0,588,82	17			
AB25	قطر (قطر)	قطر عين مودع	0	0	10,24	4,825,59	17			

مركز العناية بـ 91

مركز

مكتب فحص اللقاحات والأمراض المعدية
مكتب التطعيمات

مكتب فحص اللقاحات والأمراض المعدية
مكتب التطعيمات

مكتب فحص اللقاحات والأمراض المعدية
مكتب التطعيمات

مكتب فحص اللقاحات والأمراض المعدية
مكتب التطعيمات

٧٩

مكتب مدير المرافق العامة المتعاقد مع مكتب مشروع الممر الجبل

الهيئة المصرية العامة للمساحة
مطوية المساحة بالجيزة
مكتب الممرات - حات

ملاحظات	الوصف	كمية نظام	المواصفات	مواصفات	مواصفات	مواصفات	مواصفات	مواصفات	مواصفات	مواصفات
A133	مطر	وزن وحدة معدن حديد	0	0	14.13	103.07	18 حديد			
A133	مطر	وزن وحدة معدن حديد	0	0	0.67	4.87	18 حديد			
A133A	مطر	وزن وحدة معدن حديد	0	0	0.89	6.46	18 حديد			
A134	مطر	وزن وحدة معدن حديد	0	0	20.15	146.94	15 حديد			
A135	مطر	وزن وحدة معدن حديد	0	0	12.16	86.72	14 حديد			
A136	مطر	وزن وحدة معدن حديد	0	0	9.63	70.20	14 حديد			
A137	مطر	وزن وحدة معدن حديد	0	0	23.05	168.09	14 حديد			
A137A	مطر	وزن وحدة معدن حديد	0	0	5.01	36.54	14 حديد			
A138	مطر	وزن وحدة معدن حديد	0	0	8.99	60.99	13 حديد			
A139	مطر	وزن وحدة معدن حديد	0	0	4.31	26.04	13 حديد			
A140	مطر	وزن وحدة معدن حديد	0	0	14.16	278.29	12 حديد			
A141	مطر	وزن وحدة معدن حديد	0	0	4.02	204.53	11 حديد			
A142	مطر	وزن وحدة معدن حديد	0	0	17.17	125.24	11 حديد			
A142A	مطر	وزن وحدة معدن حديد	0	0	0.42	3.07	11 حديد			
A143	مطر	وزن وحدة معدن حديد	0	0	10.75	152.03	10 حديد			
A144	مطر	وزن وحدة معدن حديد	0	0	20.85	114.18	10 حديد			
A145	مطر	وزن وحدة معدن حديد	0	0	15.66	93.24	10 حديد			
A146	مطر	وزن وحدة معدن حديد	0	0	12.78	83.24	8 حديد			
A147	مطر	وزن وحدة معدن حديد	0	0	12.19	88.88	8 حديد			
A147A	مطر	وزن وحدة معدن حديد	0	0	2.40	17.49	7 حديد			
A148	مطر	وزن وحدة معدن حديد	0	0	9.26	67.51	7 حديد			
A148A	مطر	وزن وحدة معدن حديد	0	0	11.43	83.33	7 حديد			
A149A	مطر	وزن وحدة معدن حديد	0	0	2.44	17.82	7 حديد			
A150	مطر	وزن وحدة معدن حديد	0	0	23.97	174.80	6 حديد			
A151	مطر	وزن وحدة معدن حديد	0	0	10.58	77.13	6 حديد			
A152	مطر	وزن وحدة معدن حديد	0	0	4.30	208.42	6 حديد			
A152A	مطر	وزن وحدة معدن حديد	0	0	2.26	16.45	6 حديد			
A253	مطر	وزن وحدة معدن حديد	0	0	0.16	1.226.38	31 حديد			

حاصل للفترة لمرارة 18

التعليق

مدير الممرات
مكتب مدير الممرات

رئيس قسم الممرات

رئيس مكتب الممرات

مكتب الممرات

٧٦

كشفا محضر المناقشة الظاهر بين المتكلمين مع مجلس مشروع المحور الجديد

لجنة العمومية القومية للمساحة
معمارية المساحة بالعمارة
مكتب المشروع ط ١

ملاحظات	الوصف	البيانات	المساحة بقطر		المساحة بقطر المربع	رقم القاعة	التوصيف	الطابق
			م ²	ك.م				
A2555	محل	مساحة جرد المساحة عند القالب	0	0	26,78		17	مجلس
A2558A	محل	مساحة جرد المساحة عند القالب	0	0	43,59		17	مجلس
A2560	مجلس	مساحة الأوتاب	0	0	56,57		17	مجلس
A257	مساحة مسطحة أو جرد	مساحة الأوتاب	0	1	197,65		18	مجلس 17 - مجلس 18
A258	الارض المساحية العمودية مسطحة جرد	مساحة الأوتاب العمودية	0	4	753,43	22 - مجلس 21	23	مجلس 18 - مجلس 19
A259A	مساحة كورنيش	مساحة كورنيش	0	0	1.075,95	30 - 29 - 28 - 27	23	مجلس 20 - مجلس 21
A259B	مساحة العمودية	مساحة كورنيش	0	2	51,02		23	مجلس 22 - مجلس 23
A259c	مساحة العمودية	مساحة كورنيش	0	0	464,53		43	مجلس 43
A260A	مساحة العمودية	مساحة كورنيش	0	0	90,06		30	مجلس 30
A260B	مساحة العمودية	مساحة كورنيش	0	1	177,19		30	مجلس 30
		مساحة مستطحة جرد للسيرات	0	1	226,20		30	مجلس 30
		طريق	0	18	3.156,19			
		طريق	0	0	11,41			
		طريق	0	0	5,33			
		طريق	0	0	39,86			
		مساحة طريق	0	7	83,20			
		مساحة جرد المساحة	0	0	9,72			31
		مساحة جرد المساحة	0	0	1.296,14			
		مساحة جرد المساحة	0	0	65,69			
		مساحة جرد المساحة	0	0	7,81			
		مساحة جرد المساحة	0	0	10,97			
		مساحة جرد المساحة	0	0	79,97			
		مساحة جرد المساحة	0	0	50,83			
		مساحة جرد المساحة	0	0	1.540,69			
		مساحة جرد المساحة	0	0	19,26			
		مساحة جرد المساحة	0	0	0,03			
		مساحة جرد المساحة	0	0	0,24			



رئيس المجلس

رئيس مكتب المشروع ط ١

القائم بالمساحة

مجلس 18

كشف الملاك الظاهري لمشروع توسعة محور ٢١ يوليو

ملاحظات	الوصف	المالك الظاهر	المسطح بالقطر		المساحة بالمتر المربع	المساحة بالمتر المربع	رقم القطعة	الحوض	الناحية	المركز
			ف	ط						
A157	لم يسهل	أرض قضاء	0	6,61	48,24	7٠	مضيق ١١	حوض رزقة شعبان نغرة ٣	ميت عقبة	الجيزة
A158	لم يسهل	محل سكني	0	1,20	8,77	7٠	مضيق ١١			
A159	لم يسهل	محل سكني	0	1,40	10,23	7٠	مضيق ١١			
A160	لم يسهل	محل سكني	0	1,38	10,08	7٠	مضيق ١١			
A161	لم يسهل	فرض قضاء	0	16,37	119,42	٧٠ - مضيق ١١	مضيق ١١			
A162	عند الرضحة	محل	0	0,35	2,55	14	مضيق 14			
A163	الضفة	محل	0	4,98	36,35	14	مضيق 14			
A164	كامل المساحة	محل	0	19,37	141,27	14	مضيق 14			
A164A	دورة مياه	محل	0	0,89	6,51	14	مضيق 14			
A164B	كامل المساحة	أرض قضاء	0	7,45	54,32	14	مضيق 14			
A165	لم يسهل	محل	0	6,74	49,12	14	مضيق 14			
A165A	دورة مياه	محل	0	3,06	22,30	11	مضيق 11			
A165B	دورة مياه	محل	0	0	0	مضيق 11	مضيق 11			
A166	دورة مياه	محل	0	5,20	37,95	14	مضيق 14			
A166A	دورة مياه	محل	0	7,54	55,03	14	مضيق 14			
A166B	دورة مياه	محل	0	6,10	44,49	14	مضيق 14			
A166C	دورة مياه	محل	0	0,16	1,19	14	مضيق 14			
A166C	دورة مياه	محل	0	9,00	65,63	14	مضيق 14			
A167	دورة مياه	محل	0	1,32	9,61	14	مضيق 14			
A167A	دورة مياه	محل	0	18,75	144,01	14	مضيق 14			
A168	دورة مياه	محل	0	20,57	150,05	11	مضيق 11			
A169	دورة مياه	محل	0	10,54	76,87	11	مضيق 11			
A170	دورة مياه	محل	0	4,12	30,07	11	مضيق 11			
A171	دورة مياه	محل	0	6,05	44,14	11	مضيق 11			
A172	دورة مياه	محل	0	0,66	4,79	14	مضيق 14			
A172A	دورة مياه	محل	0	13,50	98,48	14	مضيق 14			
A173	دورة مياه	محل	0	0,46	3,35	14	مضيق 14			
A173A	دورة مياه	محل	0	17,26	125,80	14	مضيق 14			
A174	دورة مياه	محل	0	19,62	318,14	11	مضيق 11			
A175	دورة مياه	محل	0	1	7,25	11	مضيق 11			
A175A	دورة مياه	محل	0	3,62	26,44	11	مضيق 11			

مواصفات / دفتر مطوية المساحة بالجيزة

مواصفات / دفتر المساحة بالجيزة

مواصفات / دفتر المساحة بالجيزة

مواصفات / دفتر المساحة بالجيزة

كشف الملاك الظاهري لمشروع توسعة محور ٢٦ يوليو

ملاحظات	الوصف	المالك الظاهر	المساح بالقطان		المساح بالمتر المربع	رقم القطعة	الحوصن	الناحية	المركز
			ط	ف					
A176	المنطقة ملك	عقار	0	1	5.48	214.98	شمارك ٥٧ - شمارك ٦١		
A177	الخصي بديون	الزبير بن قيسه سميروه	0	0	17.78	129.68	شمارك ٥٥ - شمارك ٥٩		
A177	الخصي بديون	عروة	0	0	1.87	13.06	شمارك ٥٥ - شمارك ٥٩		
A177	الخصي بديون	عروة	0	0	2.00	14.62	شمارك ٥٥ - شمارك ٥٩		
A178	لم يسجل	الزبير بن قيسه سميروه	0	0	8.21	59.85	شمارك ٥٥		
A179	لم يسجل	الزبير بن قيسه سميروه	0	0	9.75	71.14	شمارك ٥٥		
A179	لم يسجل	عروة	0	0	13.02	94.89	شمارك ٥٥		
A180	المنطقة مسطحة بديون	عروة	0	1	1.93	188.38	شمارك ٥٢ - شمارك ٥٤		
A180A	دولة احمد جليل سلطان	مساح ارضيه	0	0	13.32	97.11	شمارك ٥٢ - شمارك ٥٤		
A180B	دولة نور الدين بن قيسه	عقار	0	0	12.53	91.35	شمارك ٥١ - شمارك ٥٣		
A180C	المنطقة مسطحة بديون	عروة	0	0	8.23	60.08	شمارك ٤٧ - شمارك ٤٨		
A180D	الخصي بديون	عروة	0	0	2.41	17.98	شمارك ٤٧ - شمارك ٤٨		
A180D	الخصي بديون	الزبير بن قيسه	0	0	1.82	13.24	شمارك ٤٧ - شمارك ٤٨		
A180D	الخصي بديون	عروة	0	0	0.54	3.96	شمارك ٤١ - شمارك ٤٣		
A180D	الخصي بديون	عروة	0	0	13.27	96.79	شمارك ٤١ - شمارك ٤٣		
A180E	المنطقة ملك	عقار	0	0	7.60	54.69	شمارك ٤١ - شمارك ٤٣		
A180F	المنطقة كورياه	مزارع كورياه البر اعلى	0	0	6.98	43.85	شمارك ٤١		
A180G	المنطقة ملك	عقار	0	0	1.61	11.74	شمارك ٤١		
A180H	المنطقة ملك	عقار	0	0	1.98	14.29	شمارك ٤١		
A180H	دولة احمد جليل سلطان	عقار	0	0	1.93	14.06	شمارك ٤١		
A181A	دولة سلطان جليل سلطان	عقار	0	0	1.01	7.36	شمارك ٤١		
A181B	دولة جليل سلطان	عقار	0	0	0.08	0.56	شمارك ٤١		
A181B	دولة جليل سلطان	عقار	0	0	0.22	1.58	شمارك ٤١		
A181C	دولة جليل سلطان	عقار	0	0	0.21	1.52	شمارك ٤١		
A238	المنطقة كورياه	عقار	0	0	0.50	3.66	شمارك ٤١		
	المنطقة كورياه	عقار	0	0	0.70	5.14	شمارك ٤١		
	المنطقة كورياه	عقار	0	0	0.49	3.59	شمارك ٤١		
	المنطقة كورياه	عقار	0	0	0.79	5.74	شمارك ٤١		
	المنطقة كورياه	عقار	0	0	1.02	7.44	شمارك ٤١		

الهيئة المصرية العامة للمساحة
مديرية المساحة بالجيزة
مكتب المشروعات

هوكل رقة شمارك ٢٤

ميد عقبة

الجيزة

مهندس / مبرور محمد المساحة بالجيزة

الزبير بن قيسه

رئيس مكتب المشروعات /

الانعام بالحصر

كشوف الملاك الظاهريين لمشروع توسعة محور ٢٦ يوليو

الهيئة العمومية العامة للمساحة
مطوية المساحة بالجيزة
مكتب المشروع

ملاحظات	الوصف	المالك الظاهر	المسطح بالقدان			المساحة بالمتر المربع	رقم القطعة	العروض	الناحية	المركز
			ل	ط	س					
	بنتبة كوبراه	كذلك	0	0	0.68	4.97	٤١ ضمن	حوض رزقة شعبان نمرة ٣	عين عطية	الجيزة
	بنتبة كوبراه	كذلك	0	0	1.72	12.51	٢٤ ضمن			
	بنتبة كوبراه	كذلك	0	0	2.35	17.13	٢٥ ضمن			
	بنتبة كوبراه	لوحة كوبراه	0	0	0.69	5.06	٢٢ ضمن			
	بنتبة كوبراه	لوحة كوبراه	0	0	0.81	5.93	٢٢ ضمن			
	بنتبة كوبراه	لوحة كوبراه	0	0	0.03	0.20	١٩ ضمن			
		طريق	0	0	4.25	30.98				
		طريق	2	2	9.39	8,820.21				
	بنتبة كوبراه	كذلك	0	0	0.01	0.09	٢٢ ضمن			

٧٤

تحقق مدير الملاك العام بين المتأهلين مع ممثل توكمة مطور 26 يناير

الهيئة المصرية العامة للمساحة
مديرية المساحة بالجيزة
مكتب المشاريع

ملاحظات	الوصف	المساحة المأثورة	مساحة كبرياء	ل	ب	المساح	بالمئات	من	المساح	بالمتر المربع	المساح	بالمتر المربع	رقم القطعة	الغرض	التاريخ	الحيث
A241	تلك كبرياء		0	0	0	0.48	3.57	10	مسكن	10						
A242	مزارع	المساح	0	0	0	1.07	7.33	10	مسكن	10						
A243	المنطقة زراعية بالقرية	المساح	0	0	0	0.63	4.38	10	مسكن	10						
A243	مزارع	المساح	0	0	0	1.95	14.23	10	مسكن	10						
A244	المنطقة	المساح	0	0	0	0.25	1.81	10	مسكن	10						
A244	المنطقة	المساح	0	0	0	15.85	115.57	10	مسكن	10						
A244A	توكمة مياه القرية والقرية المسكن	المساح	0	0	0	3.46	25.22	10	مسكن	10						
A245	المنطقة	المساح	0	0	0	1.60	11.67	10	مسكن	10						
A245	مدرسة جداري ابن بطوطة والقرية المسكن	المساح	0	0	0	8.18	59.67	10	مسكن	10						
A245	المنطقة	المساح	0	0	0	15.90	290.50	10	مسكن	10						
A246	مدرسة جداري ابن بطوطة والقرية المسكن	المساح	0	0	0	13.35	272.38	10	مسكن	10						
A246	المنطقة	المساح	0	0	0	12.83	93.64	10	مسكن	10						
A247	مزارع	المساح	0	0	0	12.78	93.18	10	مسكن	10						
A248	مساحة لوزن بئر المساح	المساح	0	0	0	5.19	37.84	10	مسكن	10						
A248	مزارع	المساح	0	0	0	15.12	110.28	10	مسكن	10						
A250	مزارع	المساح	0	0	0	15.83	115.45	10	مسكن	10						
A251	مساحة مطبخ	المساح	0	0	0	10.13	73.89	10	مسكن	10						
A252	المنطقة المساح	المساح	0	0	0	10.13	73.89	10	مسكن	10						
A252	المنطقة المساح	المساح	0	0	0	2.79	19.45	7	مسكن	7						
A252	المنطقة المساح	المساح	0	0	0	18.34	6,435.47	8	مسكن	8						
A252	المنطقة المساح	المساح	0	0	0	19.37	2,941.84	7	مسكن	7						
A253	المنطقة المساح	المساح	0	0	0	19.76	49,503.83	7	مسكن	7						
A253	المنطقة المساح	المساح	0	0	0	16.07	642.30	7	مسكن	7						
A253	المنطقة المساح	المساح	0	0	0	9.26	592.63	7	مسكن	7						

حوض القيلة نمرة 10

بات حجة

الجيزة

محمد حسن أمين مديرية المساحة بالجيزة

محمد حسن أمين

مدير مكتب المشاريع

محمد حسن أمين

كذلك حصر الملاك الطاقم بين المتأهلين مع تسليم كورسمة بموزر 28 بولندي

الهيئة المصرية العامة للمساحة
مديرية المساحة بالجيزة
مكتب الطورحات

75

ملاحظات	الوصف	الملاك الطاقم	المساح بالقدم			المساح بالمتر المربع	رقم القامحة	العمود	التسمية	المركز
			ب	ط	م					
	كبارى احدى عم ارض	شاهة طريق	0	2	23.76	523.48	7 حسن			
	كبارى احدى عم ارض	شاهة طريق	0	1	4.80	210.08	7 حسن			
	طريق		0	3	2.25	541.50	7 حسن			
	كبارى احدى عم ارض	شاهة طريق	0	5	5.14	912.67	7 حسن			
	كبارى احدى عم ارض	شاهة طريق	0	0	17.68	128.96	7 حسن			
	طريق		1	23	0.21	8.228.14	7 حسن			
	كبارى احدى عم ارض	شاهة طريق	0	3	18.66	661.21	7 حسن			
	طريق		0	1	18.90	312.96	7 حسن			
	كبارى	شاهة طريق	0	2	21.59	507.65	10-9 حسن			
	ارضى لعمارة	تم سفل	0	0	0.89	5.50	10 حسن			
	طريق	الملاك سكة حديد	1	18	12.67	7.443.87	10-9 حسن			
	طريق		1	3	21.41	4.892.07	8 حسن			

طول القامحة 10

أ

ب



٧٣١

تختلف حصر الملكة الظاهرين المتناظرين مع سجل ترسيمه محور 26 يوليو

الهيئة العمومية العامة للتسجيل
مديرية التسجيل، بالجزيرة
مكتب المطور ومات

ملاحظات	الوصف	الملك الظاهر	المسطح بالطنين			المسطح بالمتر المربع	رقم القطعة	العروض	التحفية	المركز
			ف	ط	س					
	طريق		0	0	12.617	92.02	81 ضمن	النجيلة نمره 25	ورائق العرب	إقليمية
	سكة حديد	املاك سكة حديد	0	0	11.98	87.37	88 - 87 ضمن			

٧٧

تخالف حصص الملاك الظاهريين المتعلقين مع سجل ترميمه مسود 26 يوليو

الهيئة العمومية الوطنية للاستصلاح
مخزنية المساحة بالجزيرة
مكتب المساحة والبيانات

ملاحظات	الوصف	المساحة الظاهر	المساح بالظن			المساح بقرن المربع	رقم القطعة	المعرض	التأجيل	المركز
			ل	ط	س					
A239	مطل	انحد ملاك	0	0	12.73	92.82				
A240	ارضين قضاء سمورة	لم يستلم	0	4	7.80	756.99	8			
		لم يستلم	0	2	9.43	418.87				
		لم يستلم	0	0	6.31	46.03	5			
A240A	ارضين قضاء سمورة	لم يستلم	0	0	0.11	0.77				
		لم يستلم	0	0	1.18	8.63	8			
		لم يستلم	0	0	10	11.15				
		لم يستلم	0	9	3.51	1,600.88				
		لم يستلم	2	1	4.31	8,608.11				
		لم يستلم	0	8	13.84	1,501.23	5-4-3-2-1			
		لم يستلم	0	0	23.95	174.67				
		لم يستلم	1	0	13.51	4,299.35				
		لم يستلم	0	0	8.74	63.75	8			
		لم يستلم	0	19	1.50	3,336.62				
		لم يستلم	0	14	10.36	2,526.02				
		لم يستلم	0	17	1.61	2,987.31				
		لم يستلم	0	1	12.38	266.34	5-4-3-2-1			
		لم يستلم	0	1	17.37	301.71				
		لم يستلم	0	0	0.06	0.41				

حوض السنة عشرين مرة 11 قسم ثان (الفرجين)

ماتة
ماتة

مهندسين امين عمومية المساحة بالجزيرة

١١٨٥٠٠
١١٨٥٠٠
١١٨٥٠٠

١١
١١
١١

١١
١١
١١

١١
١١
١١

الهيئة المصرية العامة للمساحة
مطوية المساحة بالفيديو 3
مكتب المساحة وعاءات

كتشف حفرة الممرات الظاهريين المتقاطعين مع جدول توكسة محور 26 يوليو

ملاحظات	الوصف	المكان الظاهر	المسطح بالقطر			المسطح يمشى المربع	رسم القطعة	الموضوع	التسمية	المركز
			قطر	م	م					
	كوبرى، الحفر حوالى	منطقة طريق	0	3	23.38	695.64		حوض السنة عشرين 11 قسم الاول (الشرقى)		
	كوبرى، الحفر حوالى	منطقة طريق	0	10	2.72	1,770.18	٥		عينا عطية	الفيديو
	كوبرى، الحفر حوالى	منطقة طريق	2	21	19.80	12,221.76				

مهندس الحفر مطوية المساحة بالفيديو 3

رئيس القسم

رئيس القسم

رئيس مكتب المساحة وعاءات /

القائم بالمسح

٧٩٦

الهيئة العمومية لعامة المملكة
الجزيرية للصحة بالجزيرة
مكتب المراقبة والتفتيش

كشف الحسابات التقديرية المبرمج توتبعه محضر 26 يناير

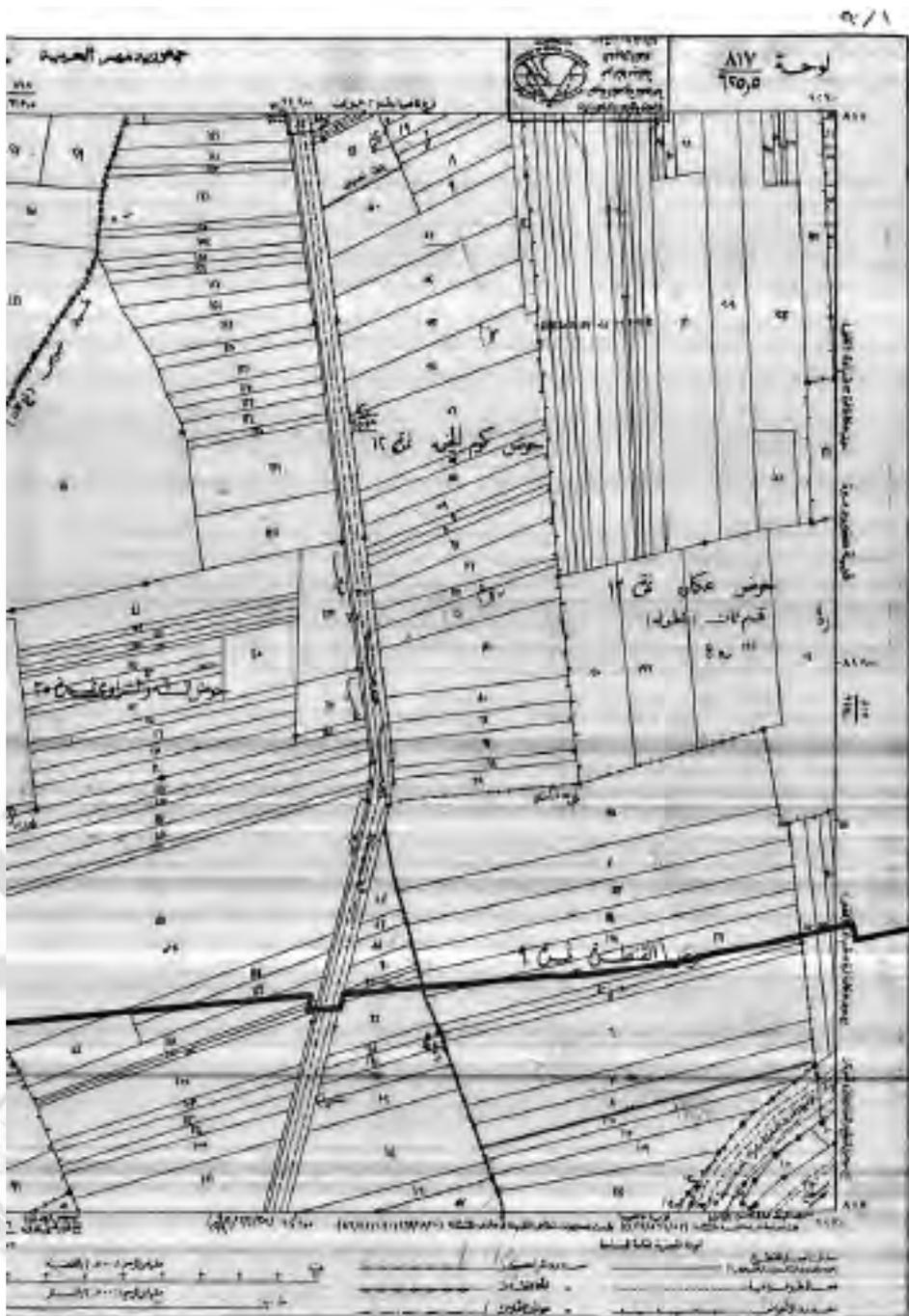
الرمز	الوصف	العدد	نصف الفدان	الفدان	المساحة بـ ١٠٠٠ م ²	المساحة بـ ١٠٠٠ م ²	نوع المنطقة	الخصائص	التاريخ	البيانات
0	المساحة بـ ١٠٠٠ م ²	0	18.43	0	18.43	134.30				
0	المساحة بـ ١٠٠٠ م ²	0	11.91	0	11.91	86.80				
0	المساحة بـ ١٠٠٠ م ²	0	0.18	0	0.18	1.34				
0	المساحة بـ ١٠٠٠ م ²	0	6.43	0	6.43	46.84				
0	المساحة بـ ١٠٠٠ م ²	0	2.10	0	2.10	15.23				
0	المساحة بـ ١٠٠٠ م ²	0	5.34	0	5.34	38.27				
0	المساحة بـ ١٠٠٠ م ²	0	0.63	0	0.63	4.54				
0	المساحة بـ ١٠٠٠ م ²	0	23.27	0	23.27	168.64				
0	المساحة بـ ١٠٠٠ م ²	0	1.75	0	1.75	12.70				
0	المساحة بـ ١٠٠٠ م ²	0	1.61	0	1.61	11.74				
0	المساحة بـ ١٠٠٠ م ²	0	0.64	0	0.64	4.62				
0	المساحة بـ ١٠٠٠ م ²	0	12.00	0	12.00	86.80				
0	المساحة بـ ١٠٠٠ م ²	0	2.17	0	2.17	15.23				
0	المساحة بـ ١٠٠٠ م ²	0	1.28	0	1.28	9.24				
0	المساحة بـ ١٠٠٠ م ²	0	0.01	0	0.01	0.07				
0	المساحة بـ ١٠٠٠ م ²	0	1.42	0	1.42	10.36				
0	المساحة بـ ١٠٠٠ م ²	0	0.47	0	0.47	3.45				
0	المساحة بـ ١٠٠٠ م ²	0	0.84	0	0.84	6.04				
0	المساحة بـ ١٠٠٠ م ²	0	29.40	0	29.40	213.32				
0	المساحة بـ ١٠٠٠ م ²	0	12.70	0	12.70	91.23				
0	المساحة بـ ١٠٠٠ م ²	0	13.62	0	13.62	98.48				
0	المساحة بـ ١٠٠٠ م ²	0	7.46	0	7.46	54.55				
0	المساحة بـ ١٠٠٠ م ²	0	15.25	0	15.25	109.13				
0	المساحة بـ ١٠٠٠ م ²	0	2.23	0	2.23	16.15				
0	المساحة بـ ١٠٠٠ م ²	0	4.40	0	4.40	32.71				
0	المساحة بـ ١٠٠٠ م ²	0	0.70	0	0.70	5.03				
0	المساحة بـ ١٠٠٠ م ²	0	0.71	0	0.71	5.11				
0	المساحة بـ ١٠٠٠ م ²	0	8.05	0	8.05	58.31				
0	المساحة بـ ١٠٠٠ م ²	0	0.01	0	0.01	0.07				
0	المساحة بـ ١٠٠٠ م ²	0	0.01	0	0.01	0.07				
0	المساحة بـ ١٠٠٠ م ²	0	17.80	0	17.80	128.57				
0	المساحة بـ ١٠٠٠ م ²	0	12.20	0	12.20	88.14				
0	المساحة بـ ١٠٠٠ م ²	0	3.92	0	3.92	28.24				
0	المساحة بـ ١٠٠٠ م ²	0	7.16	0	7.16	51.69				
0	المساحة بـ ١٠٠٠ م ²	0	18.64	0	18.64	136.27				

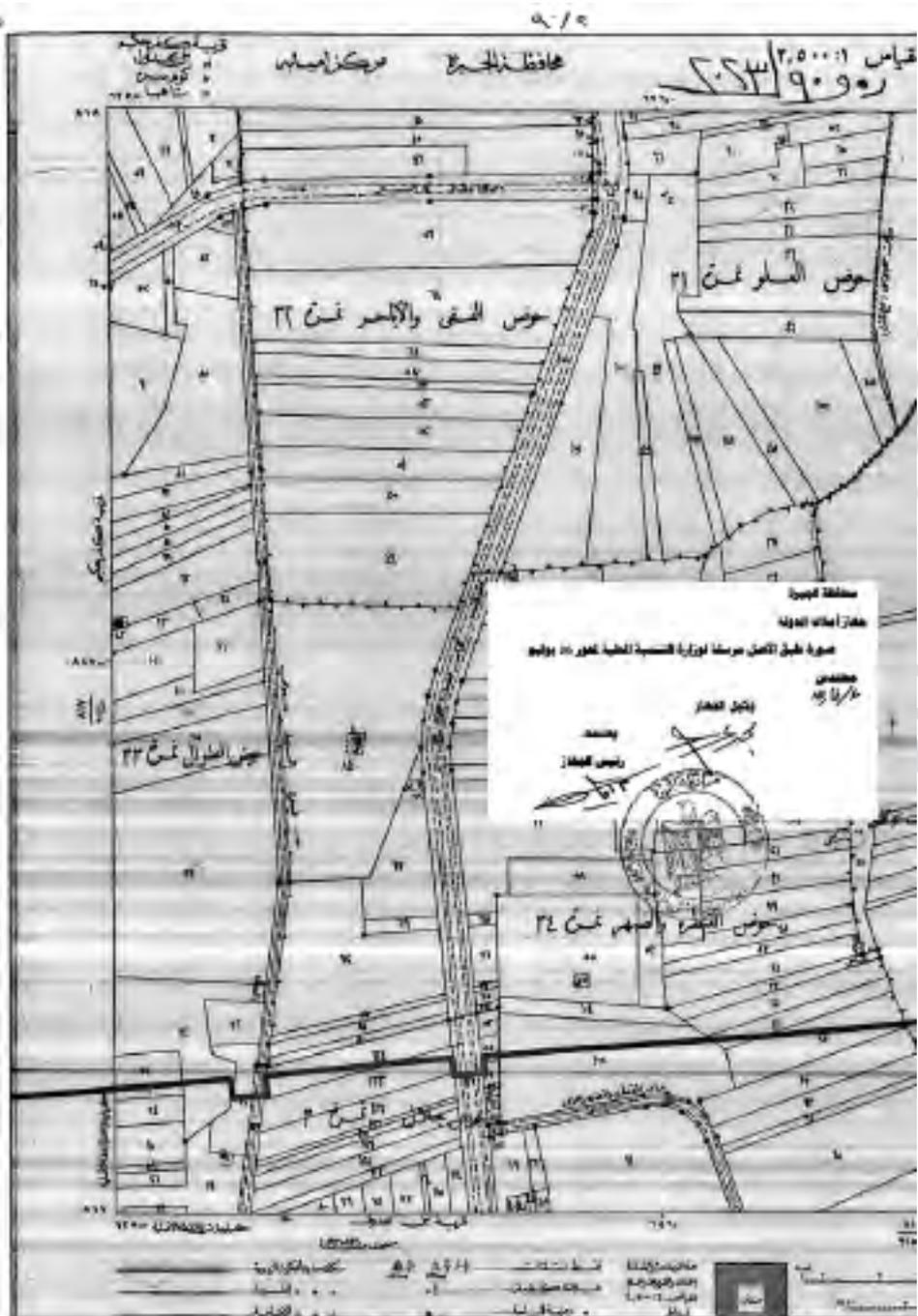


مدير المراقبة والتفتيش
د. محمد بن عبد العزيز بن عبد الله

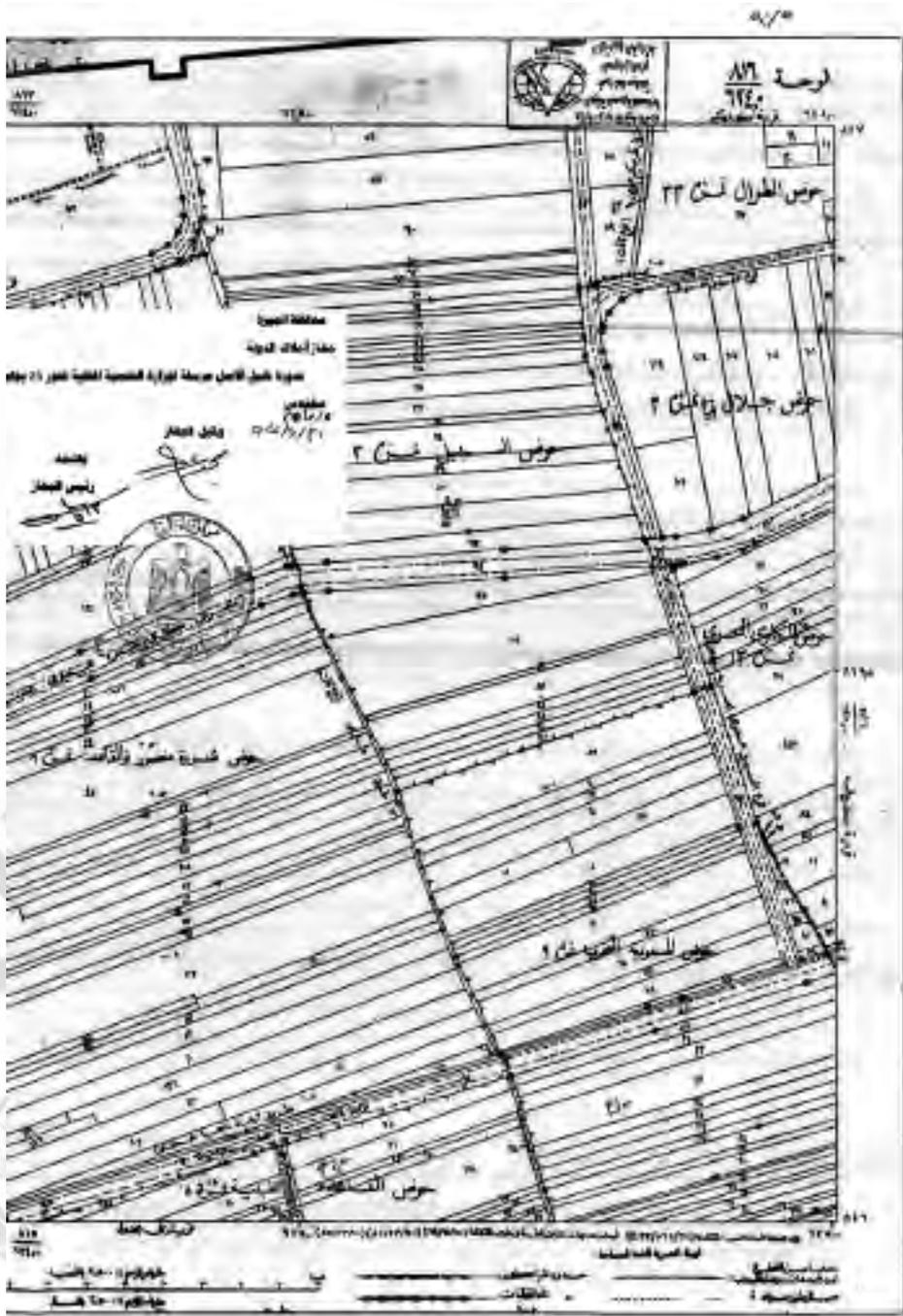
مدير المراقبة والتفتيش
د. محمد بن عبد العزيز بن عبد الله

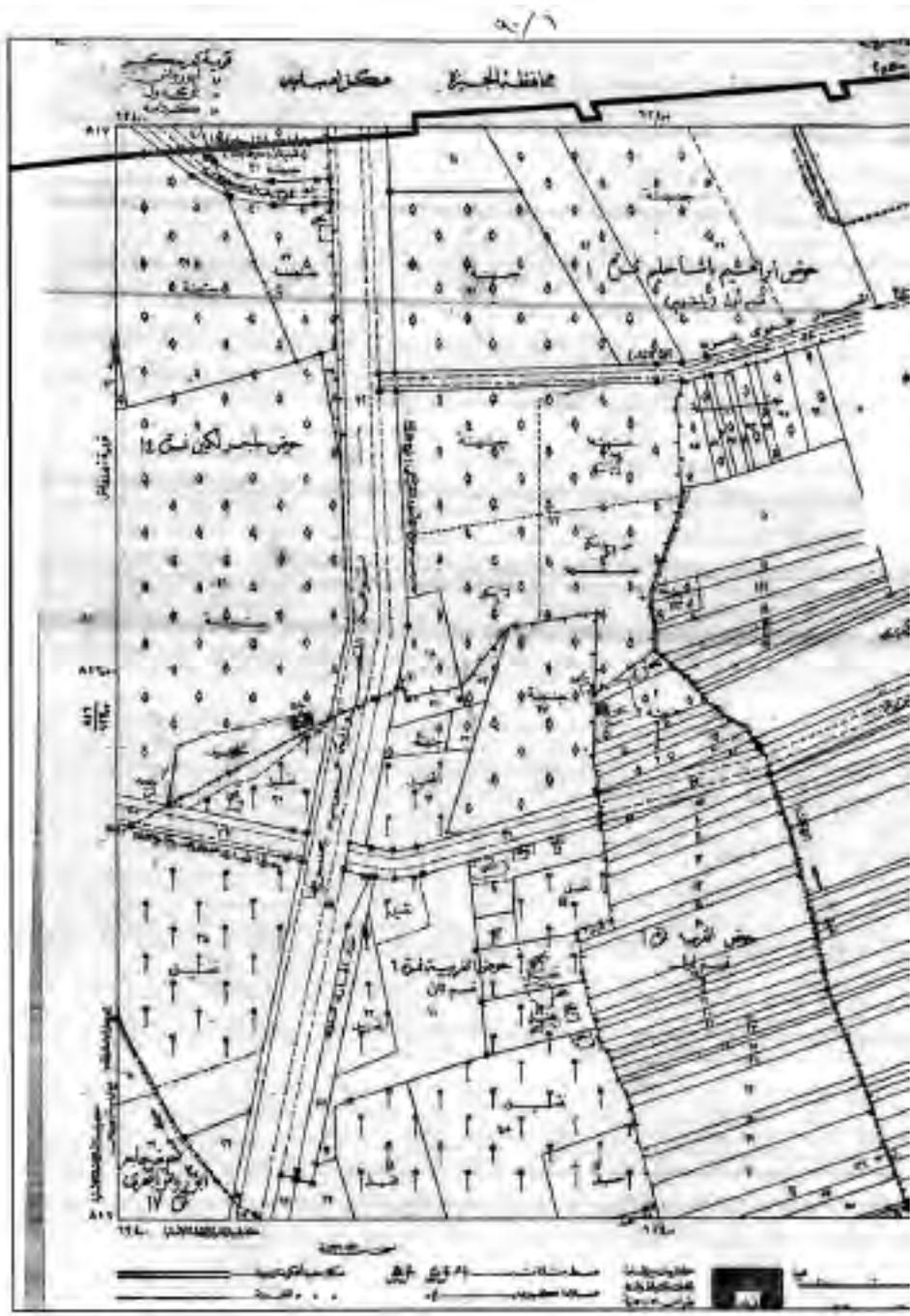
مدير المراقبة والتفتيش
د. محمد بن عبد العزيز بن عبد الله

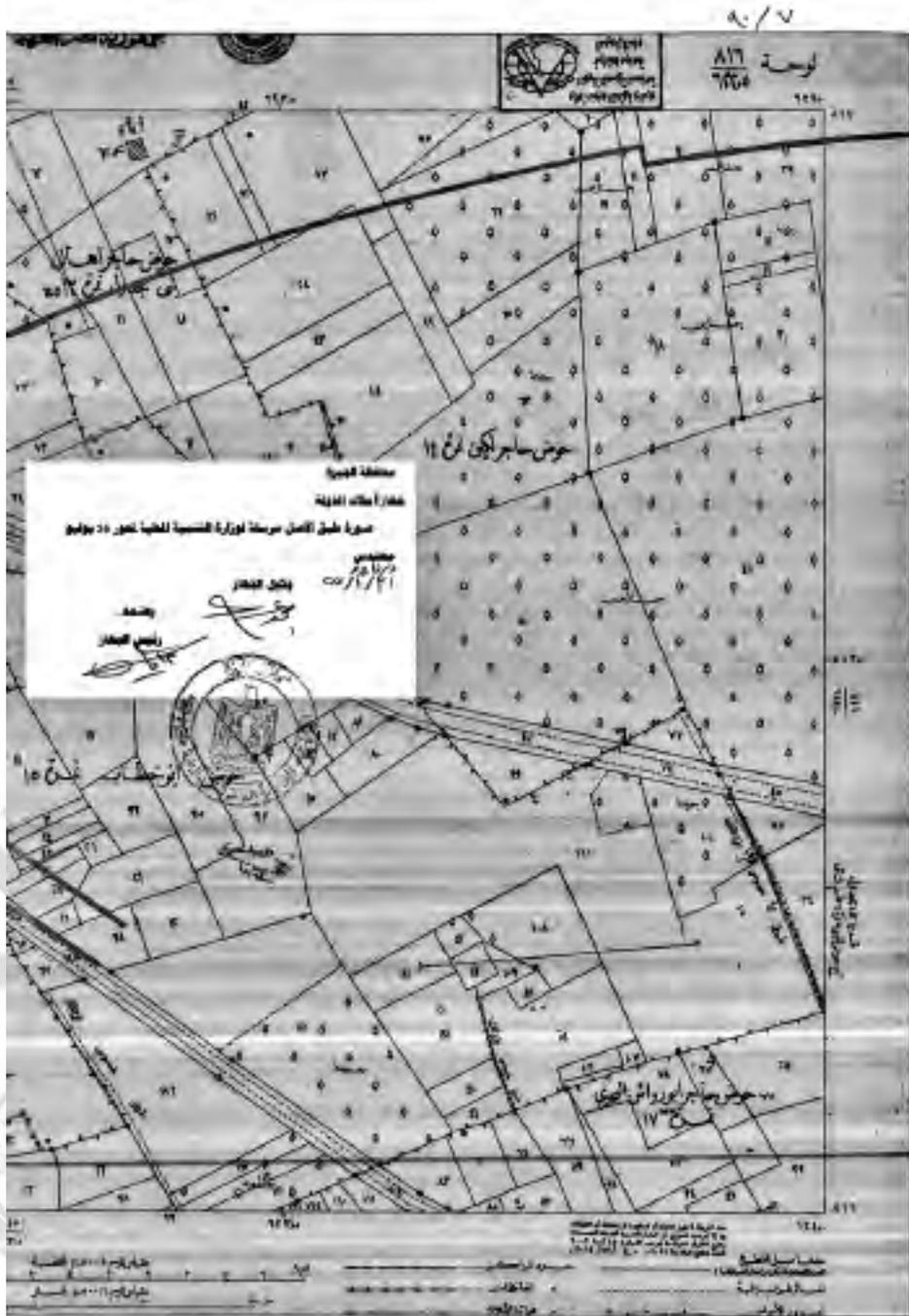


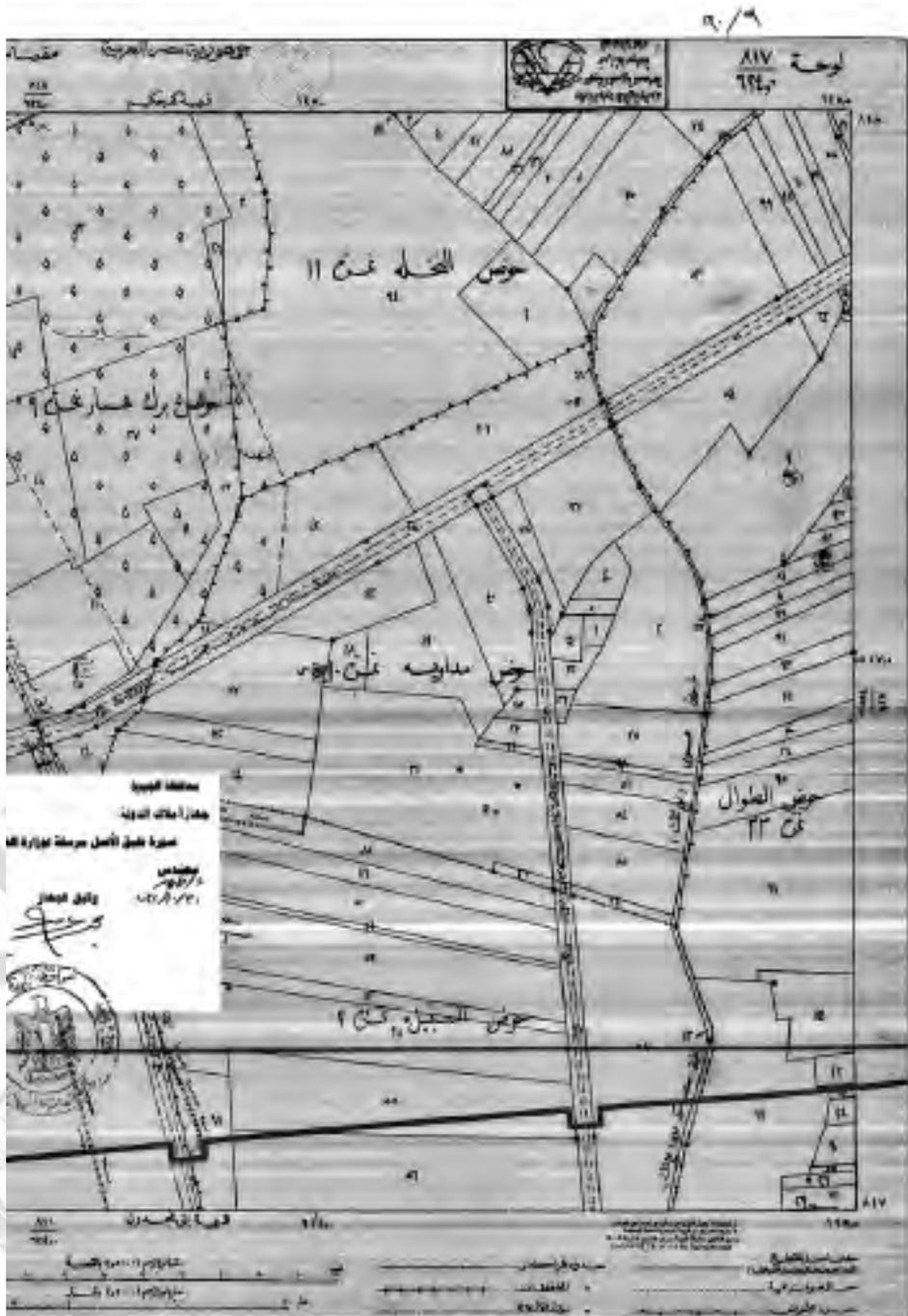


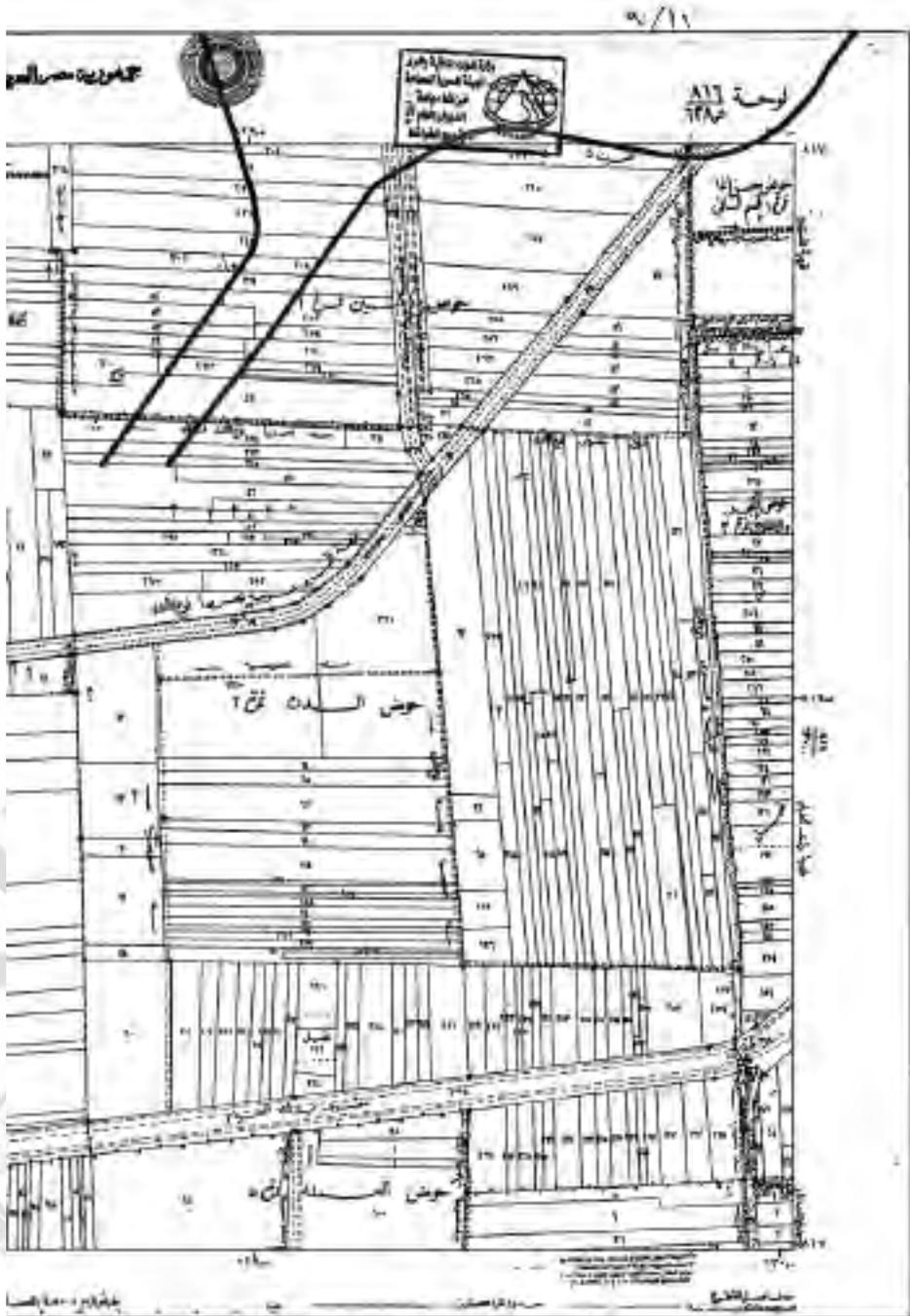


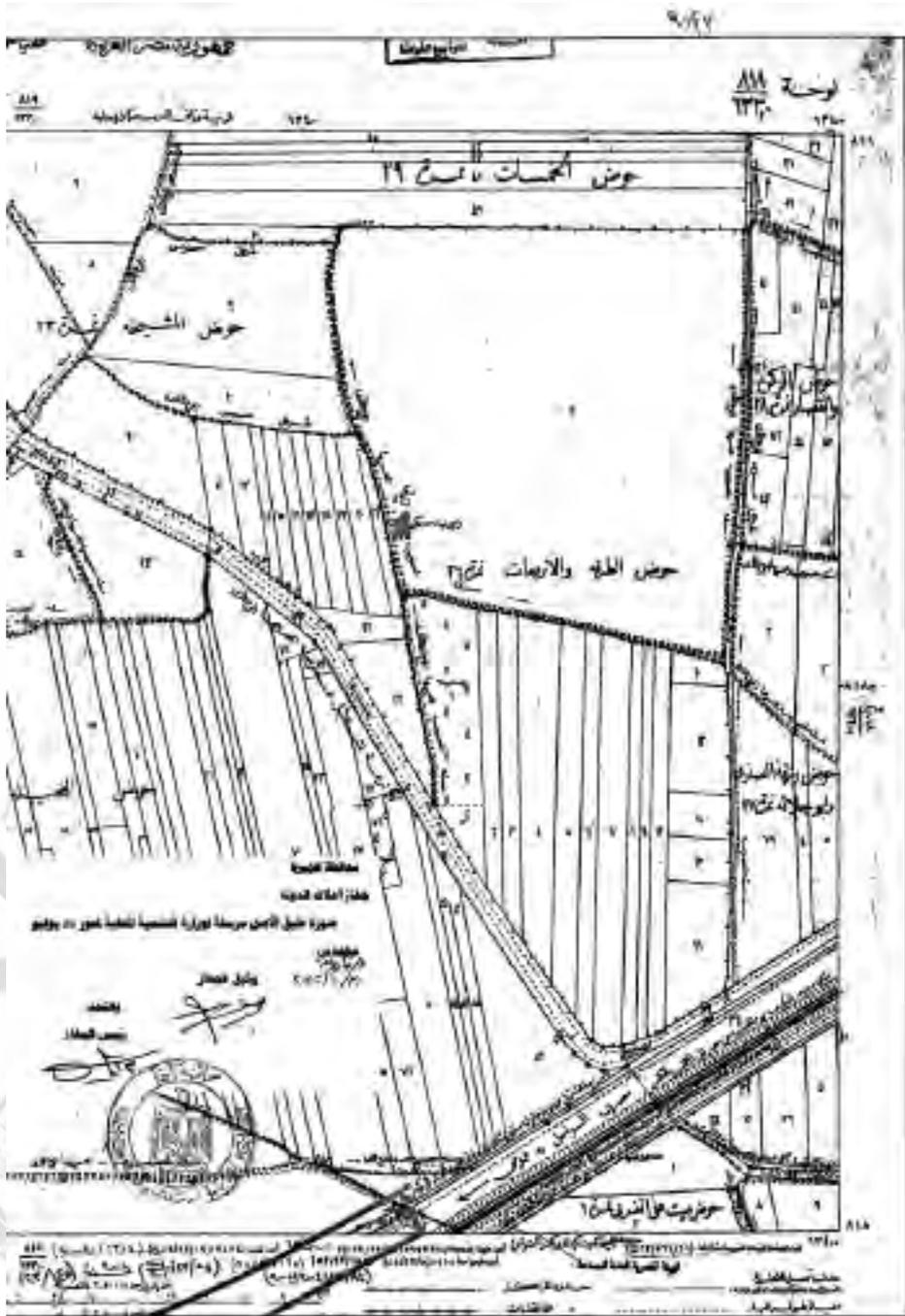


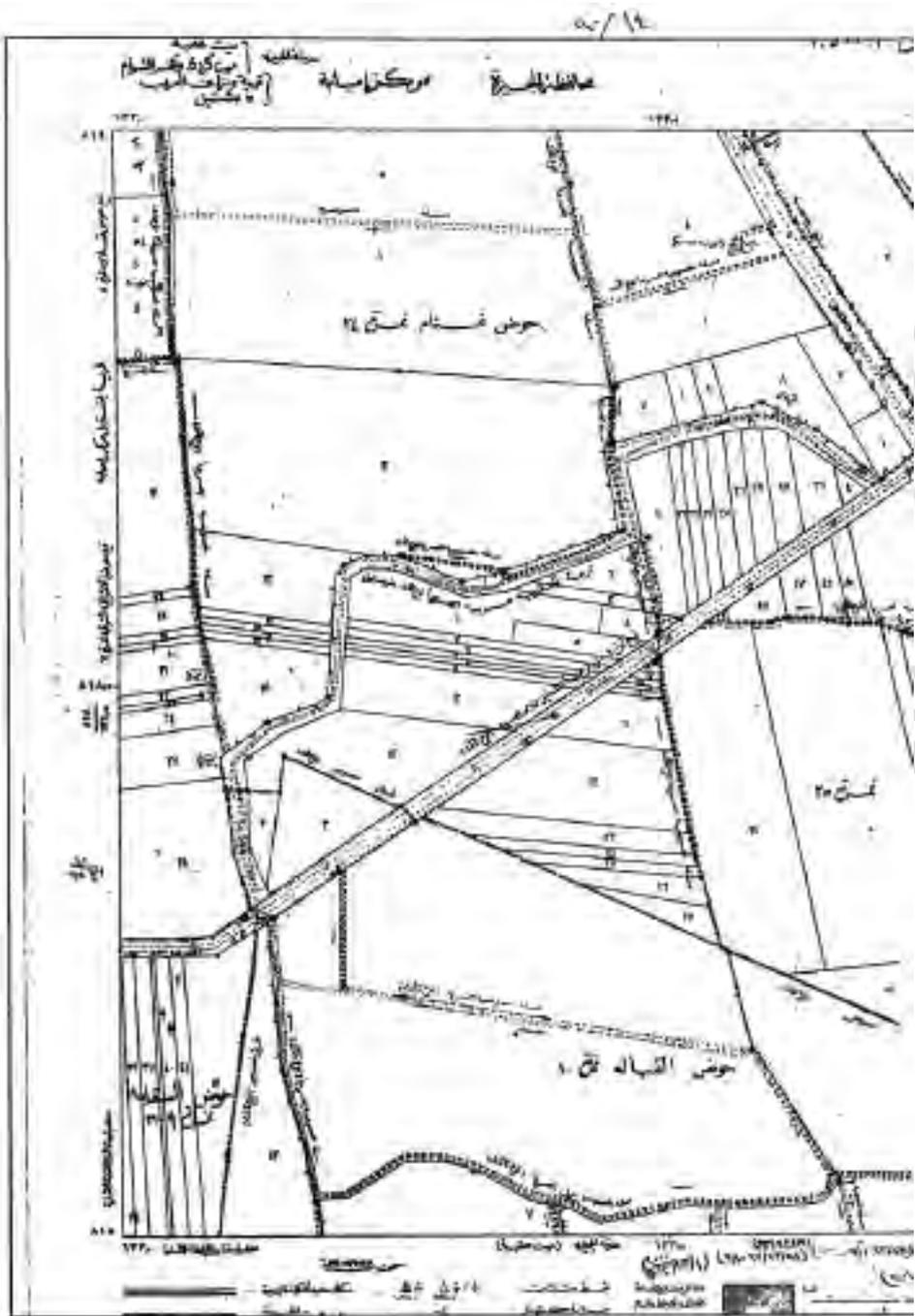




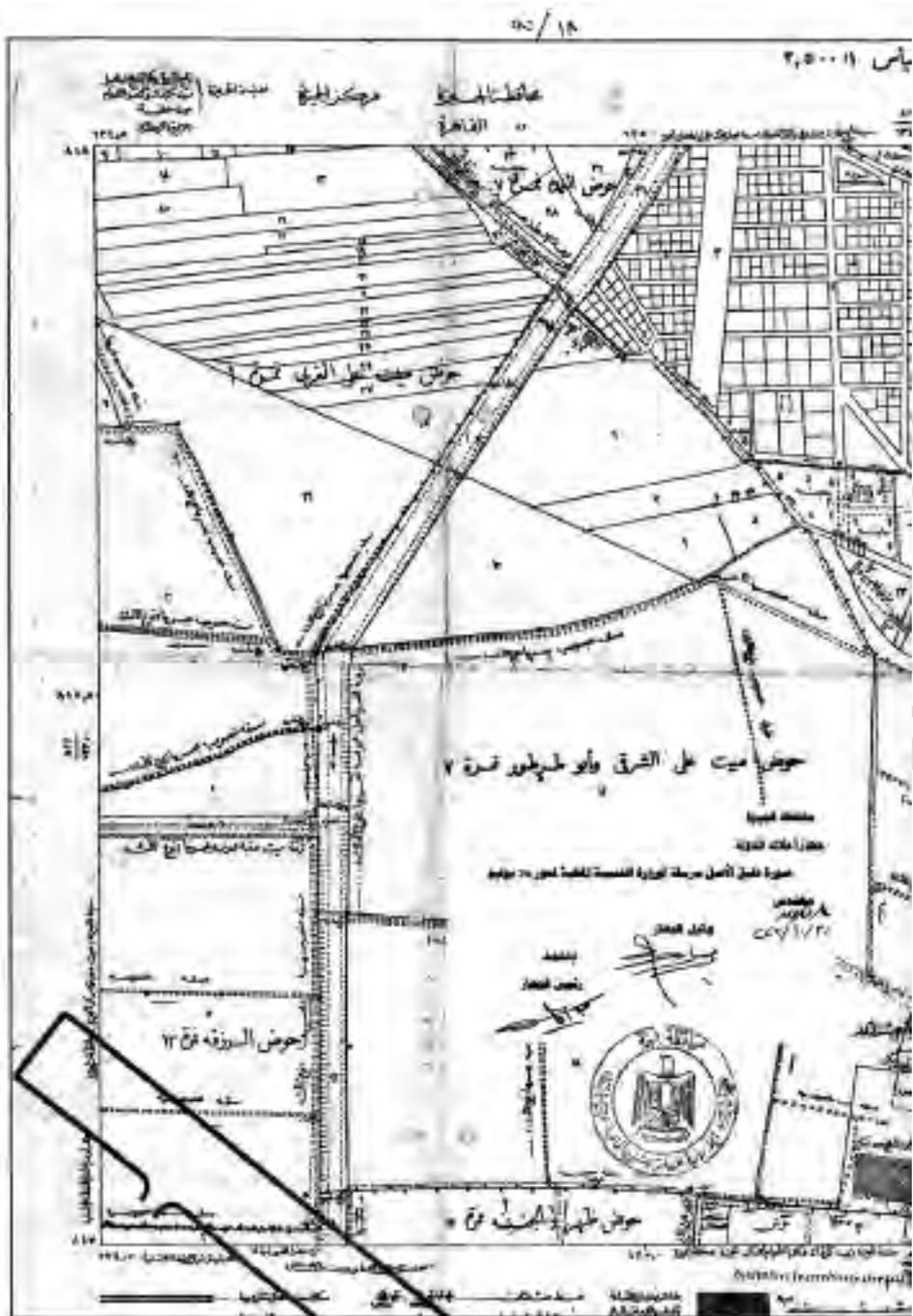




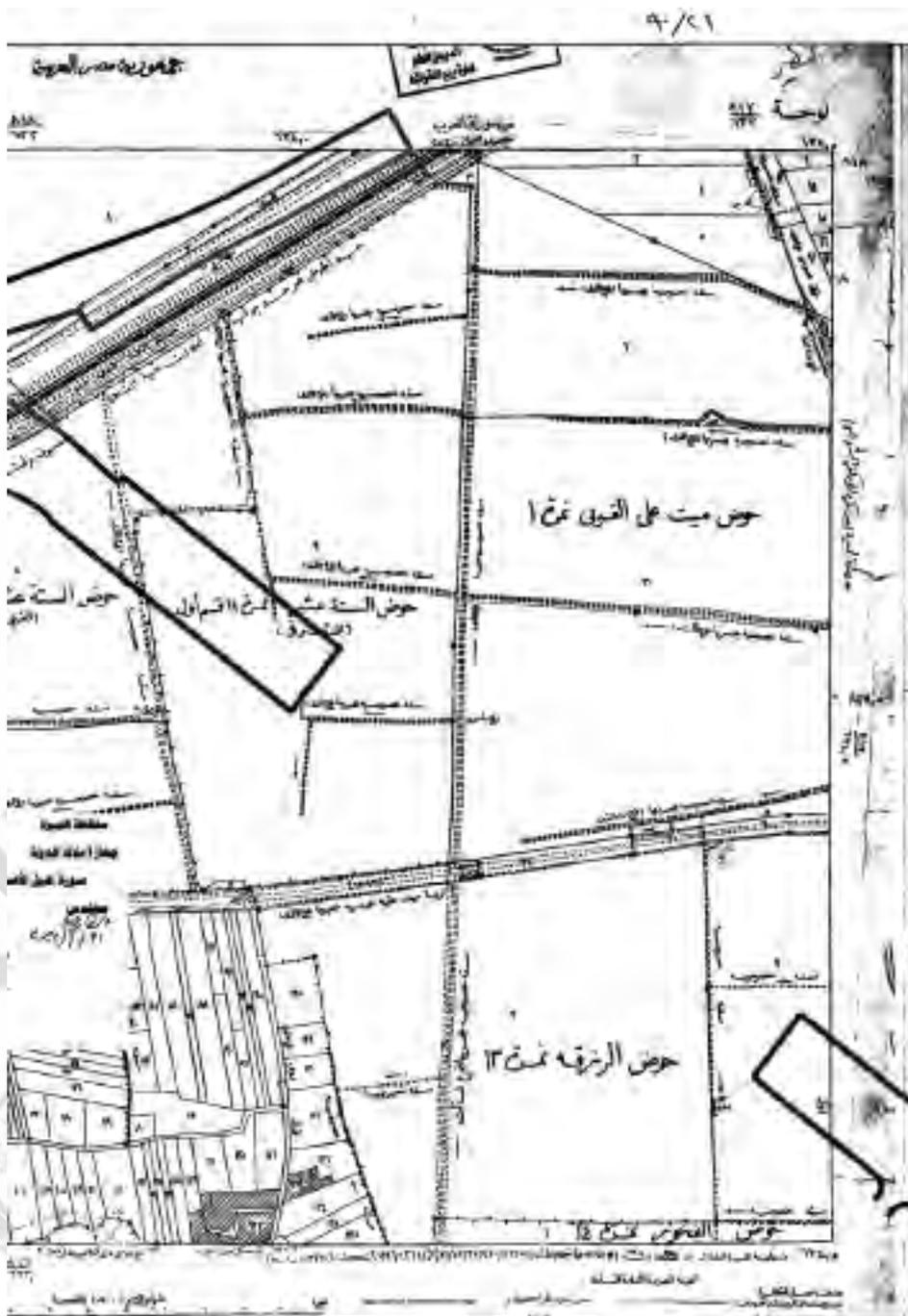


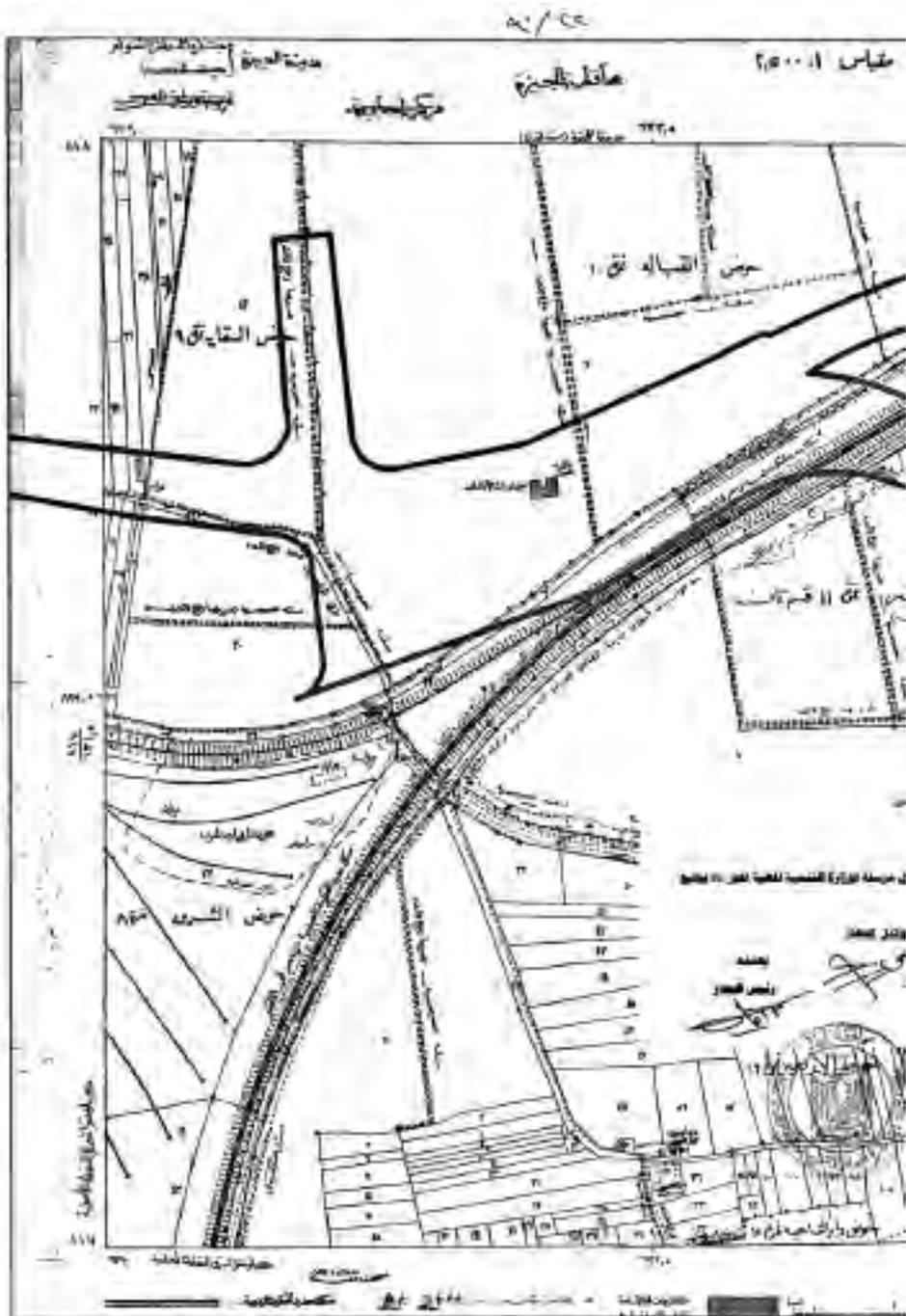


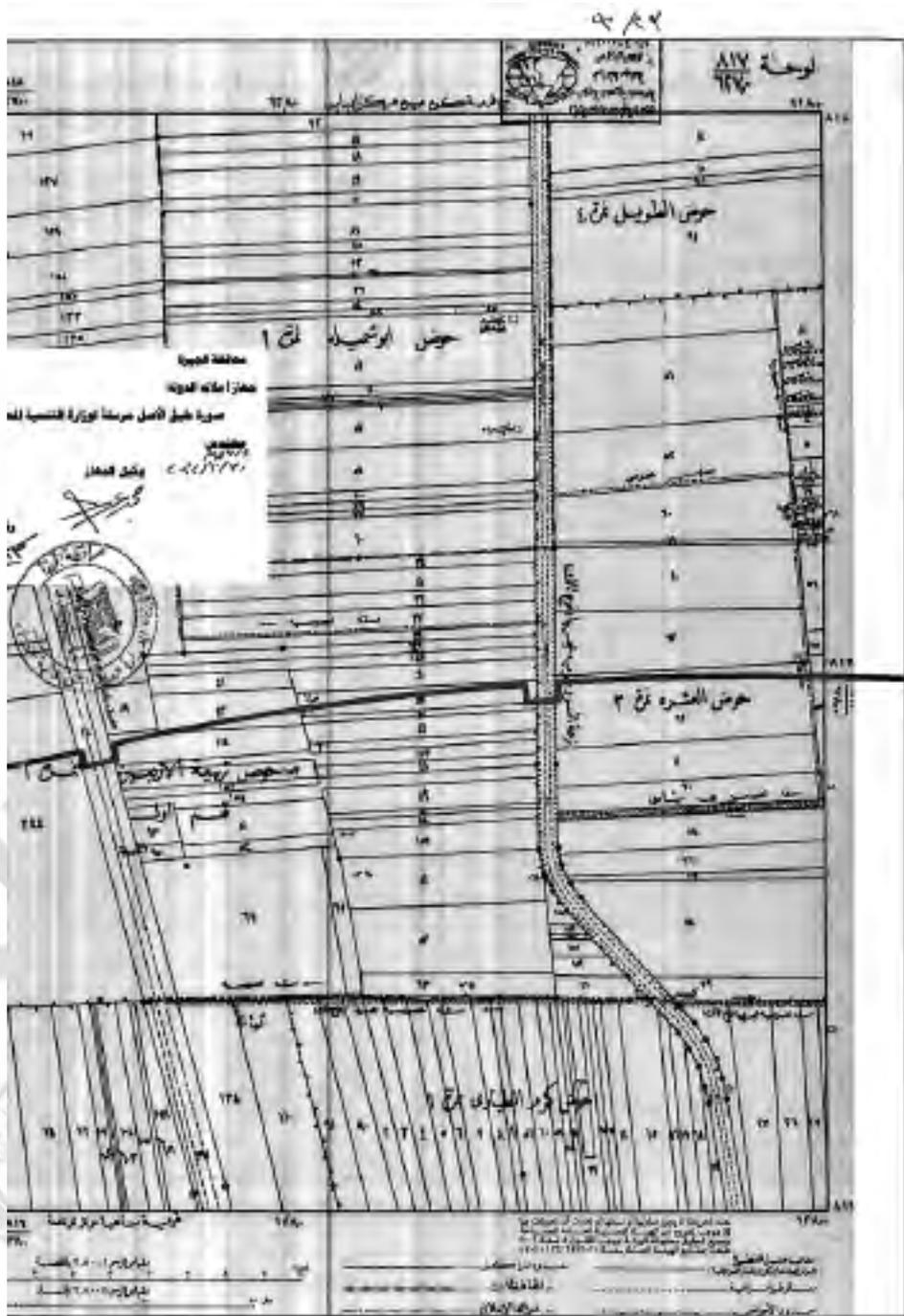


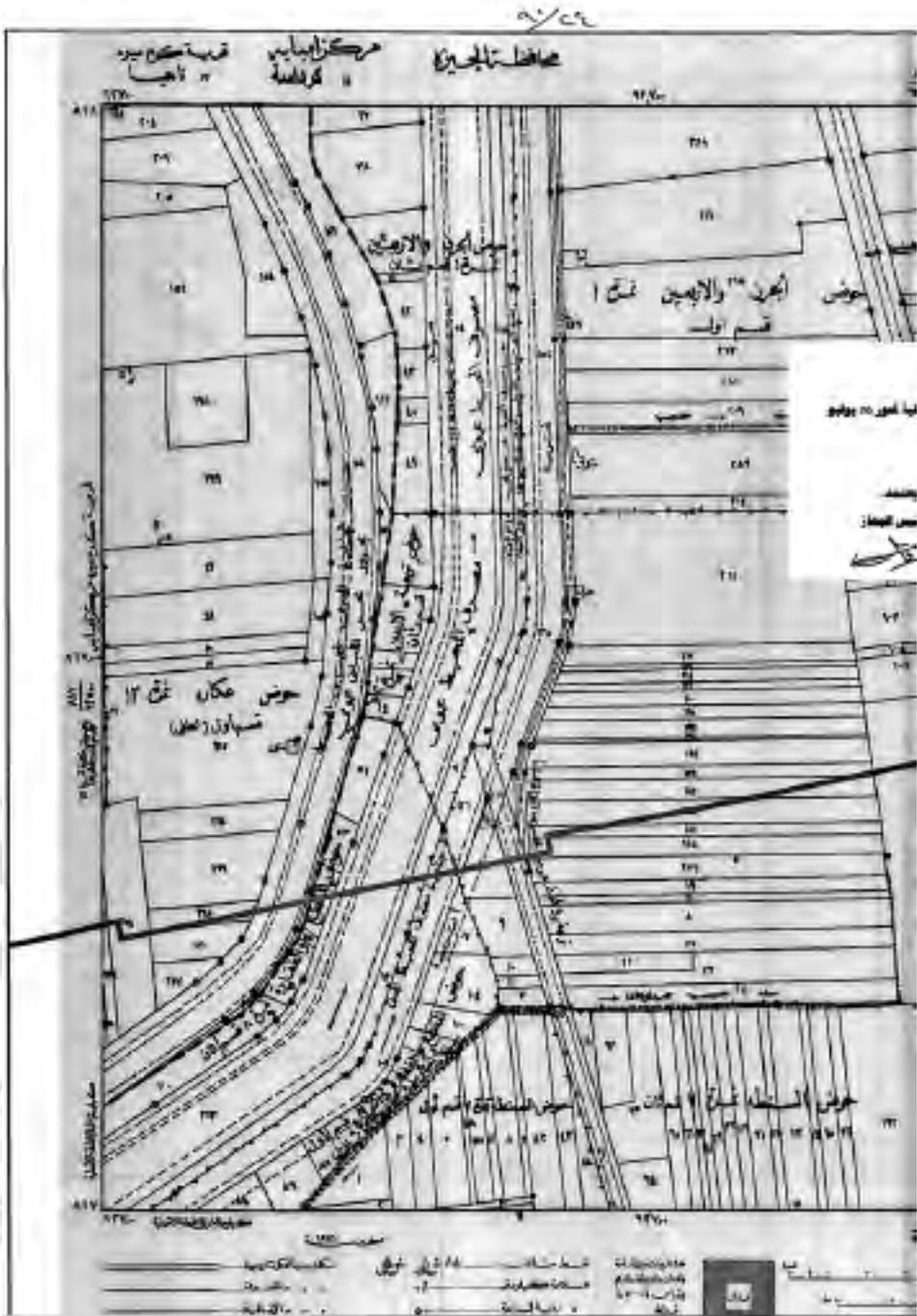


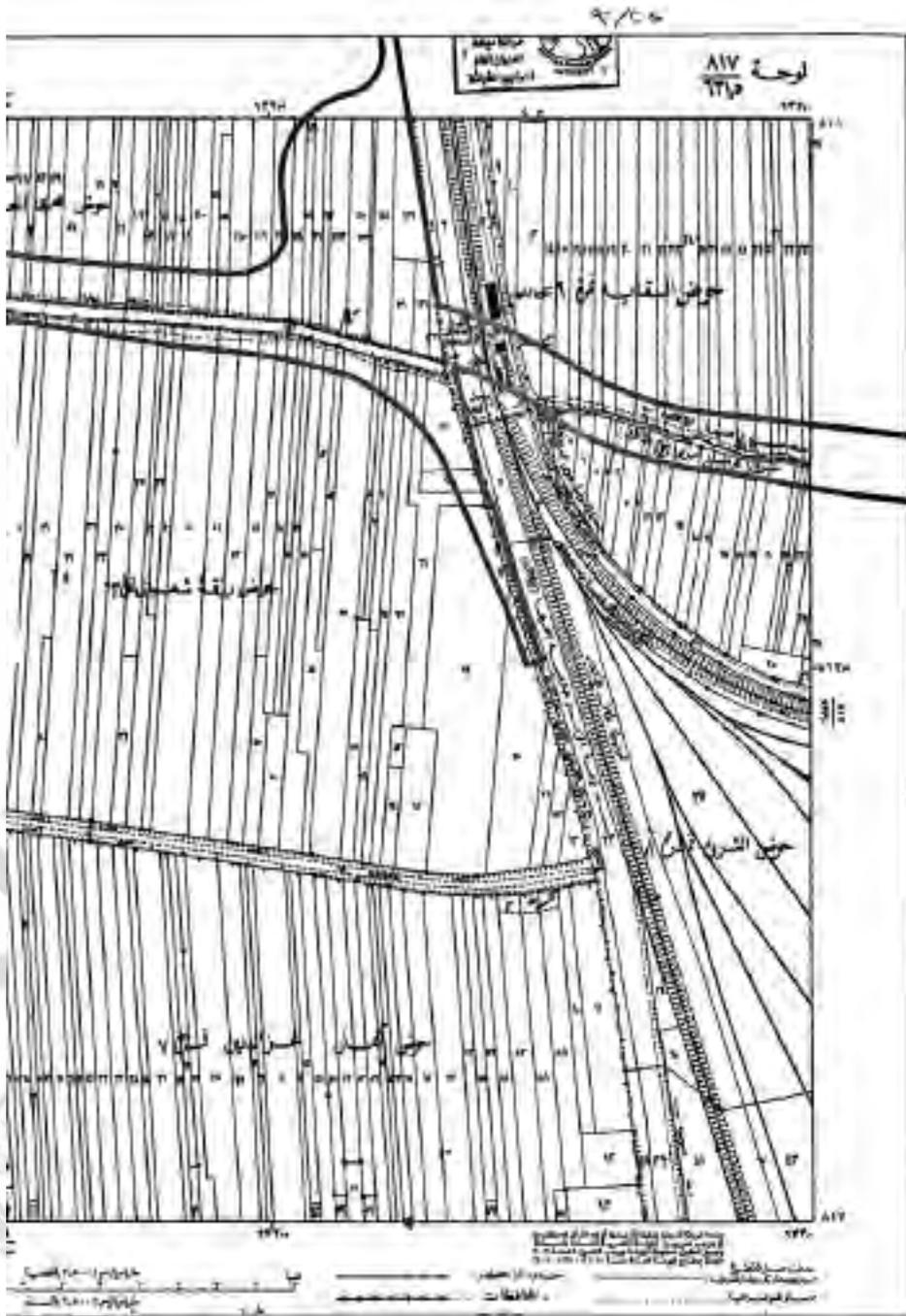


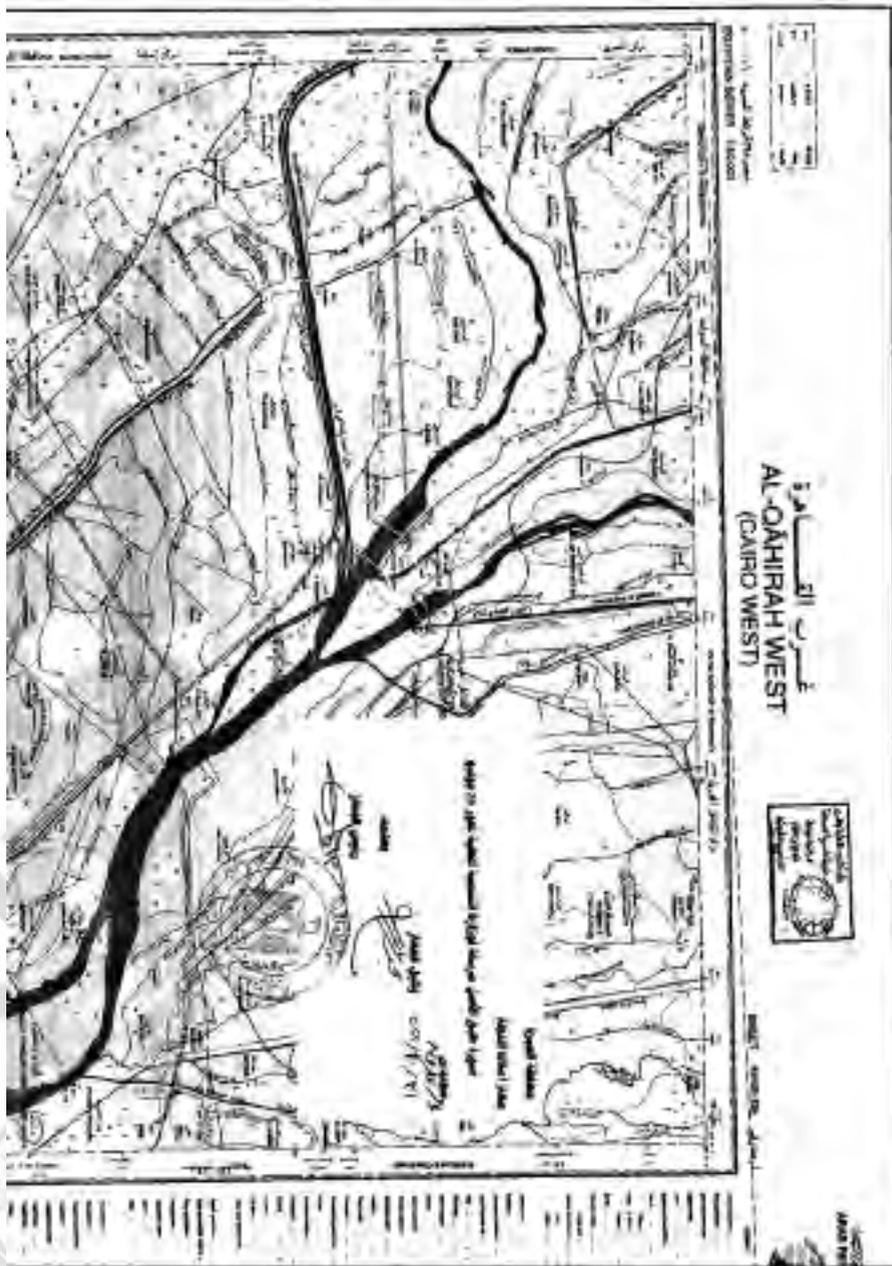












١٨/١٠



طبعت بالهيئة العامة لشؤون المطابع الأميرية

رئيس مجلس الإدارة

محاسب / أشرف إمام عبد السلام

رقم الإيداع بدار الكتب ٦٥ لسنة ٢٠٢٣

٧٠٩ - ٢٠٢٣/١/١٧ - ٢٠٢٢/٢٥٦١٤



صورة الكترونية لأصلها عند التأويل